



STRATEGIE ROZVOJE OBCE

ORLICKÉ PODHŮŘÍ
2021-2031

ZÁKLADNÍ ÚDAJE:

Objednatel: **Obec Orlické Podhůří**
Adresa: Dobrá Voda 4, 562 01 Orlické Podhůří
IČ: 00279293
E-mail: starosta@orlickepodhuri.cz
Telefon: + 420 465 588 119
Místo řešení: Orlické Podhůří
ORP: Ústí nad Orlicí
Kraj: Pardubický
Katastrální území: Dobrá Voda u Orlického Podhůří
Rviště
Říčky u Orlického Podhůří

Zpracovatel: **ENVIPARTNER, s.r.o.**
Adresa: Vídeňská 55, 639 00 Brno
IČ: 283 58 589
DIČ: CZ28358589
Kontaktní osoba: Ing. Kateřina Slezáčková
E-mail: slezackova@envipartner.cz
Telefon: + 420 737 540 655
Datum: únor 2020



Zastupitelé obce Orlické Podhůří na svém zasedání, které se uskutečnilo dne, schválili strategický dokument **Strategie rozvoje obce Orlické Podhůří 2021-2031**, usnesením číslo, Jedná se o základní plánovací dokument a zároveň nástroj pro řízení rozvoje obce na uvedené období.

OBSAH

1 ÚVOD	1
2 ANALYTICKÁ ČÁST	3
2.1 Charakteristika obce	3
2.1.1 Poloha obce	3
2.1.2 Přírodní podmínky	5
2.1.3 Historie obce	7
2.2 Obyvatelstvo	10
2.2.1 Počet a stáří obyvatel	10
2.2.2 Migrace	14
2.2.3 Rodinný stav	15
2.2.4 Náboženská a národnostní struktura	15
2.2.5 Vzdělanostní struktura	16
2.3 Ekonomika a trh práce	18
2.3.1 Podnikatelské subjekty	18
2.3.2 Vyjíždka do zaměstnání	19
2.3.3 Ekonomicky aktivní obyvatelstvo	19
2.3.4 Nezaměstnanost	19
2.4 Využití půdy a zemědělství	22
2.4.1 Zemědělská výroba	23
2.4.2 Půdní fond	24
2.4.3 Zdroje nerostů	24
2.5 Cestovní ruch	26
2.5.1 Atraktivita na území obce	26
2.5.2 Pěší turistika	27
2.5.3 Ubytování	28
2.5.4 Restaurace	28
2.5.5 Cyklodoprava	28

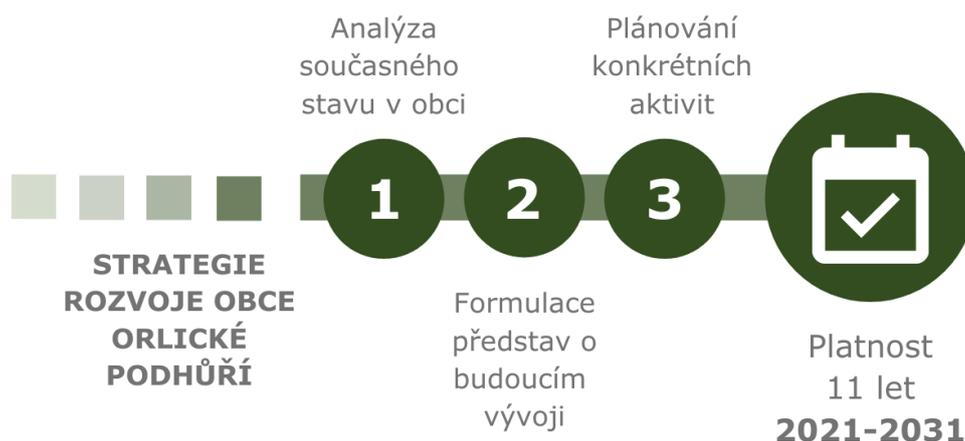
2.6	Technická infrastruktura a doprava	31
2.6.1	Zásobování pitnou vodou	31
2.6.2	Nakládání s odpadními vodami.....	31
2.6.3	Elektřina a vytápění.....	32
2.6.4	Odpadové hospodářství.....	32
2.6.5	Veřejné osvětlení	34
2.6.6	Dopravní obslužnost a infrastruktura	35
2.7	Občanská vybavenost a bydlení	38
2.7.1	Bydlení	38
2.7.2	Školství.....	39
2.7.3	Zdravotnictví	41
2.7.4	Kultura a sport.....	41
2.7.5	Organizace, sdružení, spolky	42
2.7.6	Služby	43
2.7.7	Sociální péče	44
2.7.8	Informační servis	44
2.8	Životní prostředí	46
2.8.1	Stav životního prostředí	46
2.8.2	Rizika	49
2.8.3	Ochrana přírody.....	52
2.9	Úřad obce a bezpečnost.....	57
2.9.1	Správa obce	57
2.9.2	Hospodaření a majetek	57
2.9.3	Bezpečnost.....	58
2.9.4	Příslušnost	59
2.9.5	Územně analytické podklady.....	60
2.10	SWOT analýza.....	63
2.11	Východiska pro návrhovou část.....	66
3	NÁVRHOVÁ ČÁST.....	70
	Strategická vize.....	70
	Strategické cíle	71
	Opatření a aktivity	71

4 IMPLEMENTAČNÍ ČÁST	77
Zpřístupnění dokumentu.....	77
Hodnocení plnění strategického plánu.....	77
CÍL 1: Zázemí a vybavenost obce	78
CÍL 2. Informovaný a aktivní občan	86
CÍL 3. Zachování hodnot prostředí	91
CÍL 4. Partnerství a spolupráce.....	97
SEZNAM ZKRATEK	98
SEZNAM OBRÁZKŮ	99
PŘÍLOHY	101

1 ÚVOD

Strategický plán rozvoje obce je základním plánovacím dokumentem podle zákona o obcích č. 128/2000 Sb. Strategie rozvoje obce Orlické Podhůří 2021-2031 představuje hlavní nástroj k efektivnímu řízení a plánování sociálně-ekonomického rozvoje obce.

Dokument formuluje představy o budoucnosti obce na základě analýzy současné situace, přispívá k definování specifické vize a k formulaci konkrétních cílů a budoucích aktivit obce.



Strategie rozvoje obce napomáhá k přehlednému řízení rozvojových činností zaměstnancům i zastupitelům obce. Dokument je využíván zejména při rozhodování zastupitelstva, tvorbě rozpočtů či přípravě projektů. Důležitým posláním strategie je také informování veřejnosti a místních podnikatelských subjektů o směřování obce v dalších letech.

Na zpracování strategického plánu rozvoje obce se podílela starostka, zastupitelé obce a veřejnost ve spolupráci s dodavatelskou společností. Všichni zúčastnění měli možnost vyjádřit svůj názor na nynější situaci v obci a formulovat své představy o budoucím vývoji Orlického Podhůří.

Při tvorbě strategického dokumentu byl kladen důraz na zapojení veřejnosti do celého procesu plánování.

Dokument se opírá o výsledky dotazníkového průzkumu veřejnosti, který probíhal v srpnu a září roku 2020. Následně se uskutečnila dvě veřejná projednání strategie – viz kapitola 2.11 Východiska pro návrhovou část.

Při tvorbě dokumentu byly uplatněny základní principy: princip partnerství, koncentrace, monitorování a vyhodnocování, rovnosti příležitosti a respektování udržitelného rozvoje.

Strategický rozvojový plán je zpracován na dlouhodobý časový horizont, tj. na 11 let. Plánovacím obdobím dokumentu jsou roky 2021–2031.

Začátek spolupráce při sestavování dokumentu je datován na červenec 2020.

2 ANALYTICKÁ ČÁST

Účelem analytické části je popis současné situace v Orlickém Podhůří. Na základě poznatků a zjištěných pozitivních, resp. negativních stránek obce lze vyvodit závěry a stanovit budoucí kroky významné pro rozvoj obce. Na základě výsledků analytické části bude formulována návrhová a implementační část tohoto dokumentu.

2.1 Charakteristika obce

Charakteristika obce obsahuje komplexní zhodnocení současné situace v obci. Analýza obce je zasazena do prostorového kontextu, kapitola tedy poskytuje náhled na fyzickogeografickou polohu obce či popis přírodních podmínek v území. Pro pochopení současných vazeb je v kapitole stručně popsána historie obce.

2.1.1 Poloha obce

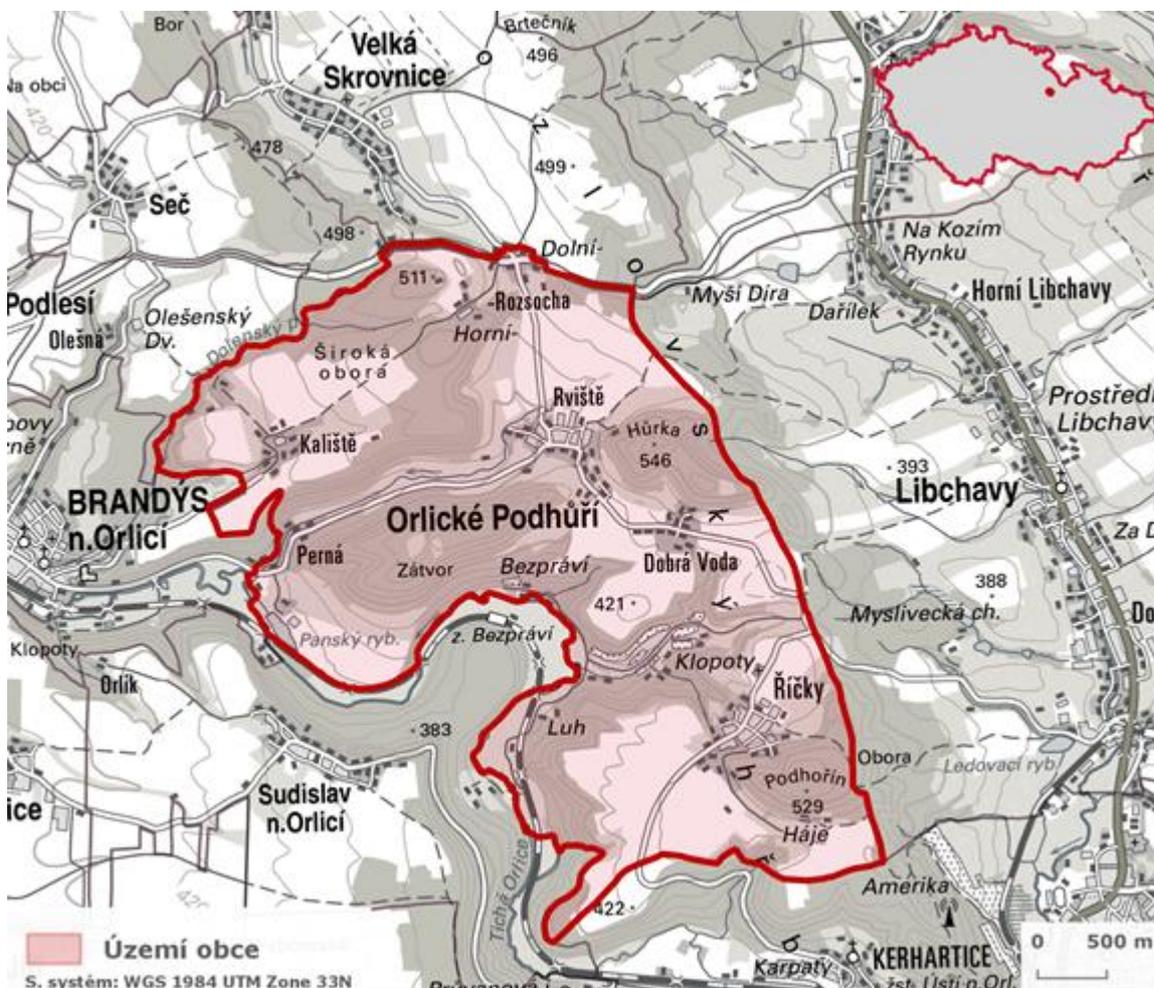
Orlické Podhůří je z hlediska územní příslušnosti součástí okresu Ústí nad Orlicí v Pardubickém kraji. Ústí nad Orlicí je pro obec pověřenou obcí a zároveň i obcí s rozšířenou působností.

Katastrální území zmiňovaného Ústí nad Orlicí přímo sousedí s katastrem obce. Z obecního úřadu do centra města je to přibližně 7 km. Krajské město Pardubice je pak asi 50 km směrem na západ.

Rozsáhlé katastrální území Orlického Podhůří (1352,85 ha) se nachází na pravém břehu řeky Tichá Orlice.

Obec Orlické Podhůří má šest částí a tři katastrální území¹:

- **Západní část Rviště**, kam patří i Kaliště, Perná a Horní a Dolní Rozsocha
- **Střední část Dobrá Voda**, kam patří i osady Bezprávi a Luh
- **Jihovýchodní část Říčky**, kam patří osada Klopoty a Háje



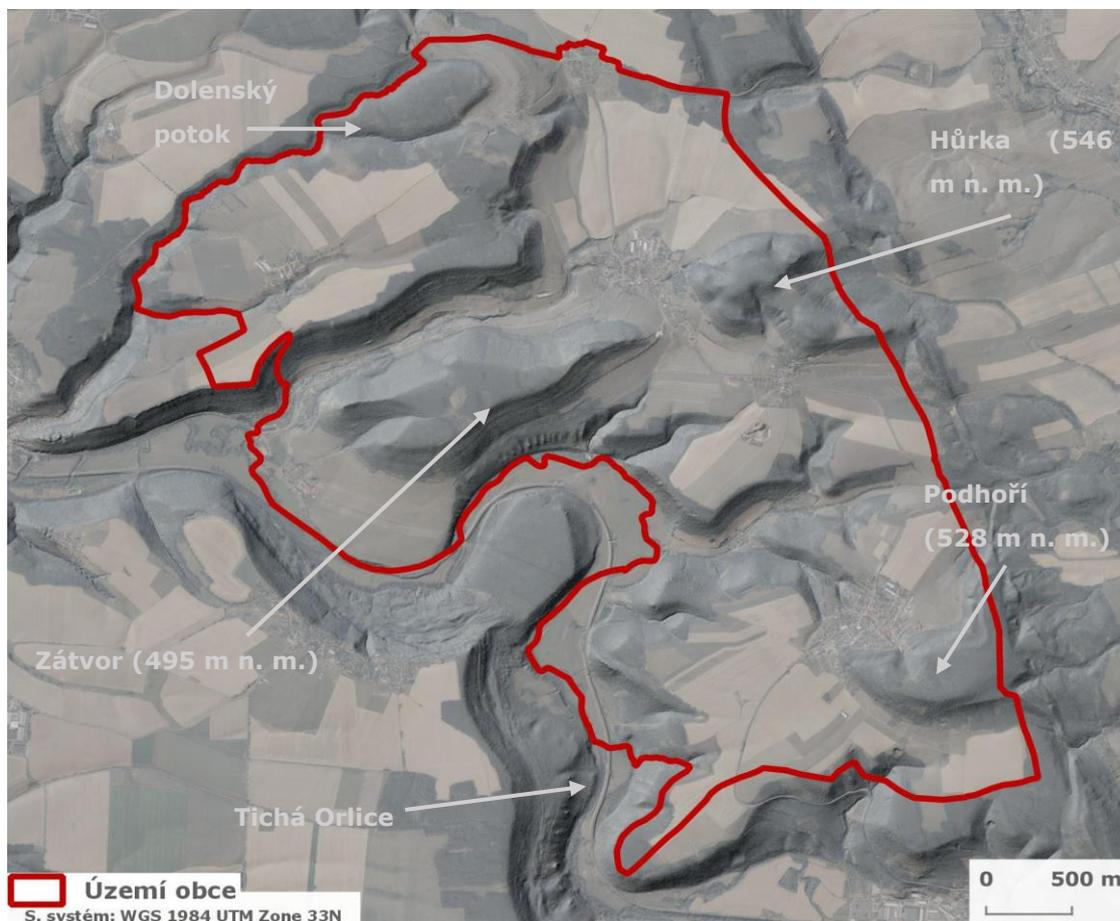
Obr. 1 Obec Orlické Podhůří

Orlické Podhůří (obr. 1) sousedí na severu s obcí Velká Skrovnice (298 obyvatel), na severozápadě s obcí Seč (156 obyvatel), na západě s městem Brandýs nad Orlicí (1316 ob.), na jihozápadě s malou obcí Sudislav (135 ob.). Na jihu se pak nachází město Ústí nad Orlicí (14 280 ob.), na východě obec Libchavy (1759 ob.) a České Libchavy (645 ob.). Obec je členem MAS Nad Orlicí a Svazku obcí Region Orlicko-Třebovsko.

¹ odpovídající původním obcím – viz. 2.1.3 Historie obce

2.1.2 Přírodní podmínky

Obec leží v kopcovité krajině v podhůří Orlických hor, v chráněném území Přírodního parku Orlice. Obcí protéká řeka Tichá Orlice.



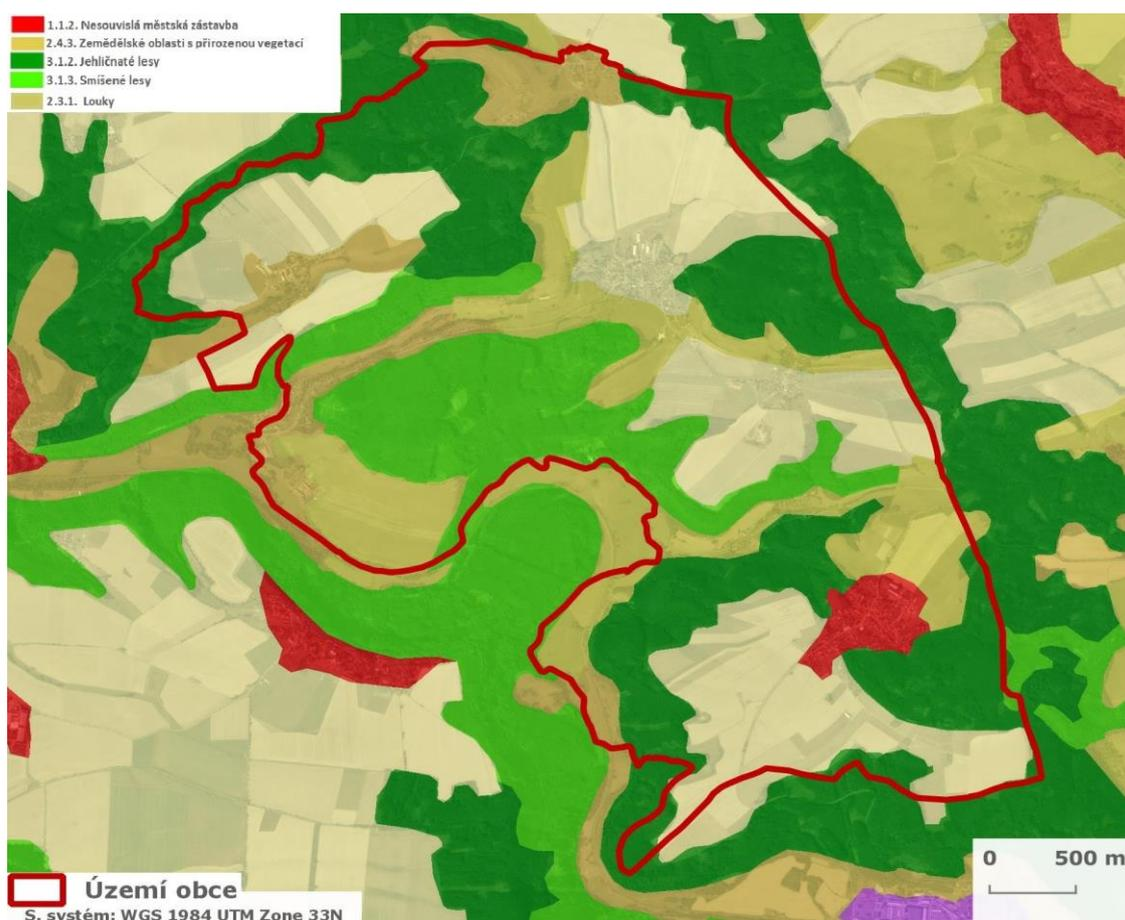
Obr. 2 Terén Orlického Podhůří

Geomorfologicky leží Orlické podhůří v provincii Česká vysočina, subprovincii Česká tabule, ve východní části oblasti Východočeská tabule, tedy v celku Svitavská pahorkatina. Tento celek je členitý, s vrchovinným územím ve východní části (kde leží Orlické Podhůří), na slínovcích, prachovcích a pískovcích svrchní křídly. Celkem prochází hlavní evropské rozvodí mezi úmořím Severního moře (Orlice) a Černého moře. Na nižších úrovních geomorfologického členění pak obec leží v podcelku Českotřebovská vrchovina, okrsek Kozlovský hřbet, podokrsek Řetovský hřbet.²

Kopcovitý terén s korytem řeky Tiché Orlice lze pozorovat na obr. 2.

² Demek, J., Macovčín, P. eds. (2006): Zeměpisný lexikon ČR

Podle **klimatické rajonizace** ČR (E. Quitt) patří téměř celé území Orlického Podhůří do chladné oblasti a malá část na západě do mírně teplé oblasti MT2. V chladné oblasti jsou typická krátká vlhká léta (s průměrnými teplotami 12–13 °C a srážkami 200–400 mm) a velmi dlouhé chladné zimy. V mírně teplé oblasti by mělo být přiměřeně teplé, velmi vlhké léto (s průměrnou teplotou 13–15 °C a srážkami >400 mm). Zimy by měly být v této oblasti dlouhé, chladné s dlouhou sněhovou pokrývkou (80–100 dní).



Obr. 3 Land Cover Orlického Podhůří

Obr. 3 zobrazuje pokryv území obce. Jak lze pozorovat, velké plochy zabírají lesy, jehličnaté a smíšené. V blízkosti sídel jsou pak rozsáhlé zemědělské oblasti s přirozenou vegetací, tedy trvalý travní porost, určený především k pastvě dobytka.

2.1.3 Historie obce

Obec vznikla sloučením tří samostatných obcí (Dobrá Voda, Říčky, Rviště). V roce 1949 byla spojena Dobrá Voda s Rvištěm, v roce 1960 byla připojena i obec Říčky a takto integrované obce byly pojmenované Rviště. Tento název však vyvolával nespokojenost, k 16. 12. 1961 byla tedy obec pojmenována neutrálním názvem Orlické Podhůří (dané geografickou polohou v kraji).

Z historického hlediska je vznik většiny míst tvořících dnešní Orlické Podhůří spjat s vrcholnou kolonizací, kterou na pravém břehu Tiché Orlice prováděli na přelomu 13. a 14. století příslušníci rodu z Brandýsa (jeho příslušníci pocházeli z hradu Brandis, nedaleko Lipska) a při níž bylo vytvořeno panství Brandýs nad Orlicí. Nelze ani vyloučit, že počátky některých míst, soudě dle celkového uspořádání vsi a její orné půdy, spadají již do období rané kolonizace (konec 12. - počátek 13. století) prováděné za účasti domácího obyvatelstva příslušníky družiny Kojaty Hrabšice a páni z Brandýsa budování těchto vsí jen dokončili a přivedli sem další osadníky pocházející sice ze Saska, ale pravděpodobně z původního slovanského obyvatelstva východních částí Saska (Srbové).

Jako příslušenství panství Brandýs n. Orlicí je poprvé v roce 1399 doloženo Rviště, v roce 1506 Bezpráví (tehdy jen mlýn), Dobrá Voda (uspořádání centra vsi v podobě tzv. lesní návěsí vsi – usedlosti uspořádány do kruhu kolem návsi, orná půda sem k nim připojuje v podobě paprsků – svědčí o starším původu), Kaliště, Luh a Perná.

Počátek Říček je zřejmě spjat již s ranou kolonizací prováděnou nižší šlechtou na přelomu 12. a 13. století, první písemná zpráva však pochází až z roku 1475, kdy se připomíná Václav Vrabec z Říček. Nejpozději vznikla ves Rozsocha. V roce 1544 se připomíná jen les „Rosocha“ jako součást panství Brandýs nad Orlicí, v roce 1685 se již připomíná stejnojmenná hospoda. Kolem hospody, ale i v dalších místech postupně káceného lesa, vznikala další obydlí, která položila základ dnešního sídliště.

Poněvadž část osídlení vznikla na pozemcích patřících ke Rvišti a část na pozemcích patřících k Velké Skrovnici (část této vsi byla rovněž příslušenstvím brandýského panství), dělila se Rozsocha až do roku 1961 na dvě části – rvištskou (tzv. 1. díl, dnes Horní Rozsocha) a skrovnickou (tzv. 2. díl, dnes Dolní Rozsocha).

Všechny dnešní části Orlického Podhůří s výjimkou Říček a Rozsochy 2. části sdílely až do zrušení roboty v roce 1848 osudy panství Brandýs nad Orlicí.

V roce 1654 měla Dobrá Voda 13 poddanských usedlostí, Kaliště 5 (z toho 2 byly pusté), Perná měla jen 2 pusté usedlosti a Rviště 13. Bezprávi ani Luh se nepřipomínají, Rozsocha tehdy ještě neexistovala.

Říčky do roku 1848 patřily postupně k panství Doudleby, Litice, Žamberk a od r. 1809 k panství Doudleby – Horní Jelení. Rozsocha 2. díl byla spojena až do roku 1960 s Velkou Skrovnicí.

Do vývoje Luhu a Bezprávi zasáhla v letech 1842–1845 výstavba olomoucko – pražské dráhy, která probíhala v údolí Tiché Orlice v těsné blízkosti těchto míst. Železniční zastávka v blízkosti Bezprávi však byla zřízena až za 2. republiky (v letech 1947–48). Po zřízení okresních úřadů v roce 1850 byly všechny části dnešního Orlického Podhůří s výjimkou Rozsochy - 2. části připojeny k soudnímu okresu Ústí nad Orlicí a politickému okresu Lanškroun. Perná však až do roku 1949 byla osadou Sudislavi nad Orlicí a teprve v uvedeném roce byla připojena ke Rvišti.

Původ názvů **Bezprávi** a **Dobrá Voda** nepotřebuje zvláštní komentář (ovšem není známo, jaké bezprávi dalo místu jméno). Název **Luh** byl dán polohou místa v lukách na břehu Tiché Orlice. **Kaliště** znamenalo ve staročeštině místo, kde byly bažiny. Název **Perná** bývá někdy vysvětlován tím, že při jejím vzniku museli lidé vykonávat namáhavou, pernou práci (druhý možný výklad je, že sem páni z Brandýsa nechali dovést první osadníky z města Pirna). Jméno **Rozsocha** je doloženo nejprve jako jméno lesa, které bylo zřejmě odvozeno od charakteru v něm rostoucích stromů (stromy s dvojitými větvemi). Název **Rviště** pravděpodobně znamená toponymum k „mýtebním jménům“. Obtížně vysvětlitelné je toponymum **Říčky** – mělo by označovat místo ležící nad nevelkou řekou – říčkou, což však v případě Říček neplatí, takže by snad onou „říčkou“ mohla být Tichá Orlice.

SHRNUTÍ ZA KAPITOLOU

2.1 CHARAKTERISTIKA OBCE

Obec s rozšířenou působností
Pověřený obecní úřad
Pracoviště finančního úřadu

Ústí nad Orlicí


Katastrální pracoviště
Matriční úřad

Počet
obyvatel

686
(2019)

Nadmořská výška

426 m n. m.



První písemná
zmínka o obci z
roku

1475

Katastrální plocha

1352,75 ha

Počet částí obce

6

2.2 Obyvatelstvo

Kapitola sleduje různé demografické ukazatele v obci Orlické Podhůří, z čehož lze komentovat i socioekonomické charakteristiky.

2.2.1 Počet a stáří obyvatel

K 31. 12. 2019 žilo v obci Orlické Podhůří celkem 686 obyvatel, z toho 339 mužů a 347 žen. Nejpočetnější skupinou byla věková kategorie 15–64 let, do které patřilo 441 občanů (do kategorie 0-14 se řadilo 142 ob., 65 a více bylo 103 obyvatelům – obr. 5).



Obr. 4 Vývoj počtu obyvatel v období 1991–2019

Na obrázku č. 4 je zobrazen vývoj počtu obyvatel od roku 1991 do současnosti (vždy k 31. 12.). Jak lze pozorovat, počet obyvatel konstantně roste. Nejvíce obyvatel bylo v obci v roce 2017, nejméně pak v roce 1991. Prognóza vývoje počtu obyvatel (obr. 5) předpovídá tři možné scénáře. Podle nich by v roce 2031 mohlo v obci žít při nejoptimističtější variantě až 816 obyvatel, dolní hranice počítá s 699 obyvateli a střední stav se 758 občany.



Obr. 5 Prognóza vývoje počtu obyvatel do roku 2031

V tab. 1 lze pozorovat rozdíl ve vývoji počtu obyvatel v jednotlivých částech obce. Jediná část obce, která zaznamenala úbytek obyvatel od roku 2010, je Kaliště. Tato část se v současnosti mění spíše na chatařskou oblast. Naopak největší přírůstek nastal na Rozsoše a v Říčkách, kde došlo k výstavbě nových rodinných domů.

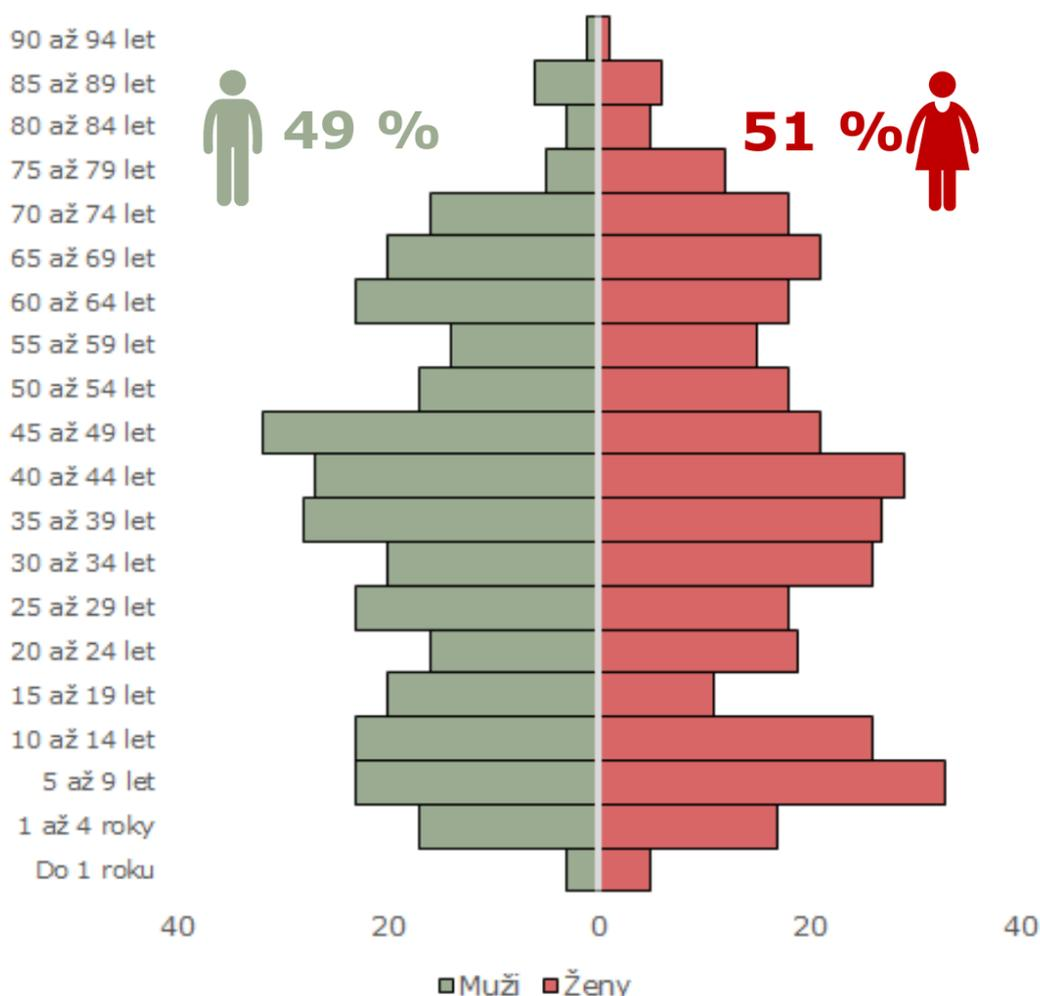
Tab. 1 Počet obyvatel v jednotlivých částech obce (k 31. 12.)

POČET OBYVATEL DLE ČÁSTÍ OBCE			
	2010		2020
Dobrá Voda	86	→	90
Kaliště	33	→	16
Perná	22	→	23
Rozsocha	47	→	71
Rviště	125	→	126
Říčky	318	→	355
CELKEM	631	→	681

Tab. 2 Srovnání indexu stáří

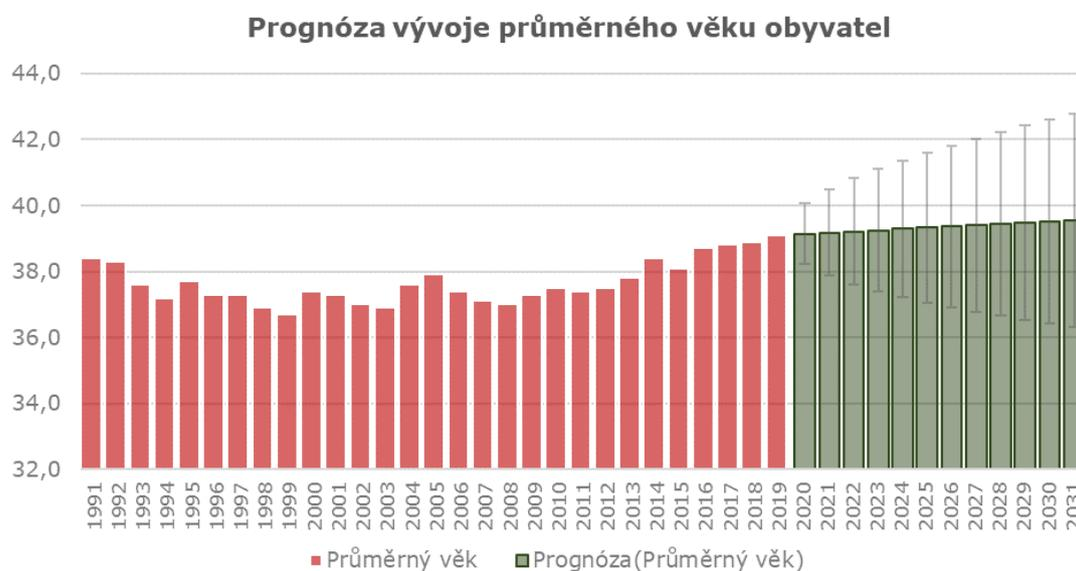
INDEX STÁŘÍ				
ROK	ČR	PAR. KRAJ	SO ORP Ú.n.O	ORL.PODHŮŘÍ
2017	122,1	124,9	131,7	80,7
2018	123,2	126,5	134,6	77,6

Nižší průměrný věk občanů obce, který je způsobený zejména rozvojem výstavby a přistěhováním mladých rodin s dětmi, ukazuje index stáří (tab. 2). Orlické Podhůří vykazuje výrazně nižší hodnoty než nadřazené správní jednotky. Index stáří je hodnota, která vyjadřuje poměr počtu osob ve věku 65 a více let na 100 osob ve věku 0-14 let.



Obr. 6 Věková pyramida v obci (k 31. 12. 2019)

Nízký index stáří a věková pyramida značí, že je v obci význačná skupina dětí – nejpočetnější skupinou obyvatel podle pětiletých věkových kategorií je kategorie 5–9 let a 40–44 let, což potvrzuje přítomnost mladých rodin v obci.



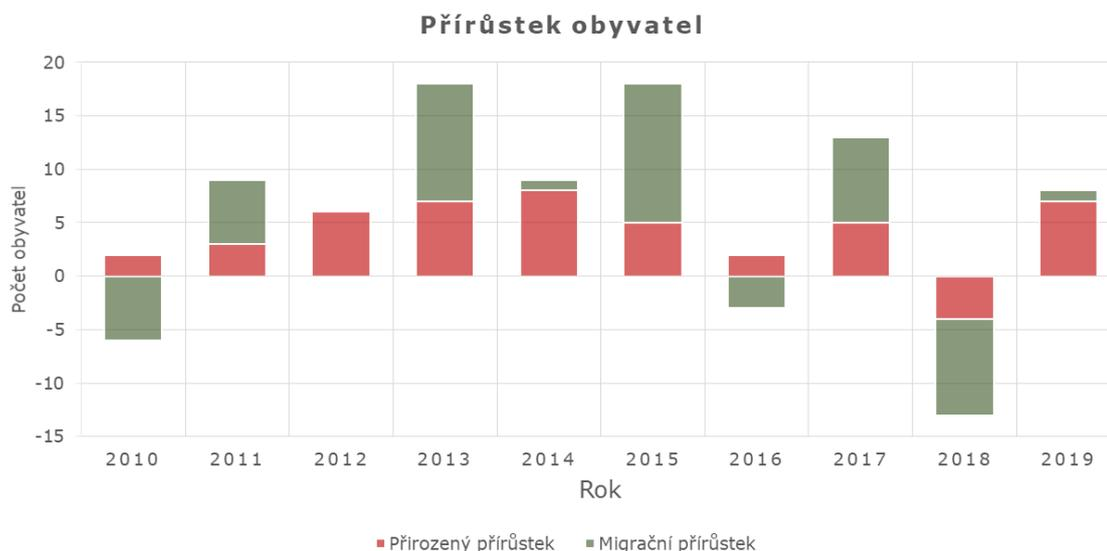
Obr. 7 Vývoj průměrného věku obyvatelstva

Na obr. 7 lze pozorovat konstantně narůstající průměrný věk občanů obce, nicméně průměrná hodnota zůstává stále relativně nízká. Z obr. 7 je patrné, že v roce 2019 byl průměrný věk občanů v obci vůbec nejvyšší za sledovanou dobu (39,1 let), ve srovnání s krajskými a celorepublikovými čísly je však stále podprůměrný (průměrný věk obyvatel Pardubického kraje v roce 2019 byl 42,4 let; průměrný věk v rámci ČR poté činil 42,3 let – viz tab. 2).

Z grafu na obr. 7 je rovněž patrná predikce vývoje průměrného věku obyvatel, kdy lze očekávat postupné stárnutí občanů. Prognóza počítá s nárůstem průměrného věku obyvatel na 39,5 let v roce 2031. Z vývoje průměrného věku občanů lze tedy usoudit, že dochází ke kopírování celospolečenských trendů stárnutí populace.

2.2.2 Migrace

Obec Orlické Podhůří nemá problémy s úbytkem obyvatel – naopak občanů postupně přibývá (obr. 8). Od roku 2010 je trend migračního salda pozitivní, největší přírůstek byl zaznamenán v letech 2013 a 2015, naopak největší úbytek v roce 2018.



Obr. 8 Přírůstek obyvatel za období 2010-2019

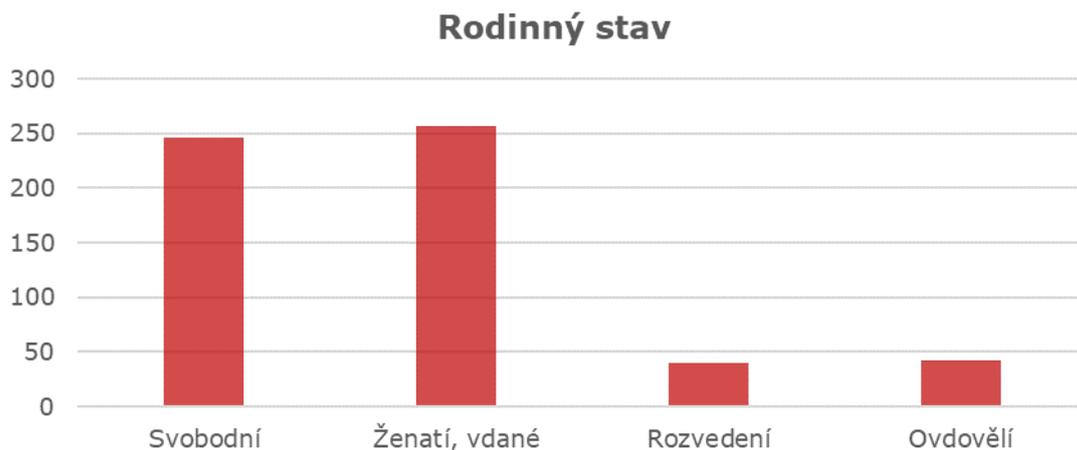
Jak již bylo zmiňováno, trend je dán stěhováním mladých rodin s dětmi do obce, tito lidé preferují bydlení na venkově. Tento fakt potvrzuje situace v okolních obcích a městech – například město Brandýs nad Orlicí má dlouhodobě problémy se záporným migračním saldem. Podobně negativní migrační saldo má i Česká Třebová, Choceň nebo Králíky, zároveň kladné saldo mají přilehlé obce jako například Řetová či Sudislav nad Orlicí.

Kladný přírůstek obyvatel způsobuje vysokou poptávku po zastavitelných plochách v obci.

Postoj obyvatel k rozvoji dalších zastavitelných ploch v Orlickém Podhůří je však značně rozporuplný, jak ukazují výsledky dotazníkového průzkumu. Někteří občané by uvítali nové zastavitelné plochy, ale zároveň se zde vyskytuje poměrně velká skupina odpůrců, kteří se proti výstavbě nových domů na nynější orné půdě vymezují.

2.2.3 Rodinný stav

Při posledním sčítání v roce 2011 žilo v Orlickém Podhůří celkem 585 obyvatel – z toho necelých 43,9 % tvořila kategorie sezdaných (ženatí, vdané). Dále 42,1 % bylo svobodných, 7,2 % vdov/vdovců a nejméně (6,8 %) bylo rozvedených. Na základě dat lze předpokládat zachování trendu i do současnosti.



Obr. 9 Rodinný stav občanů obce v SLDB 2011

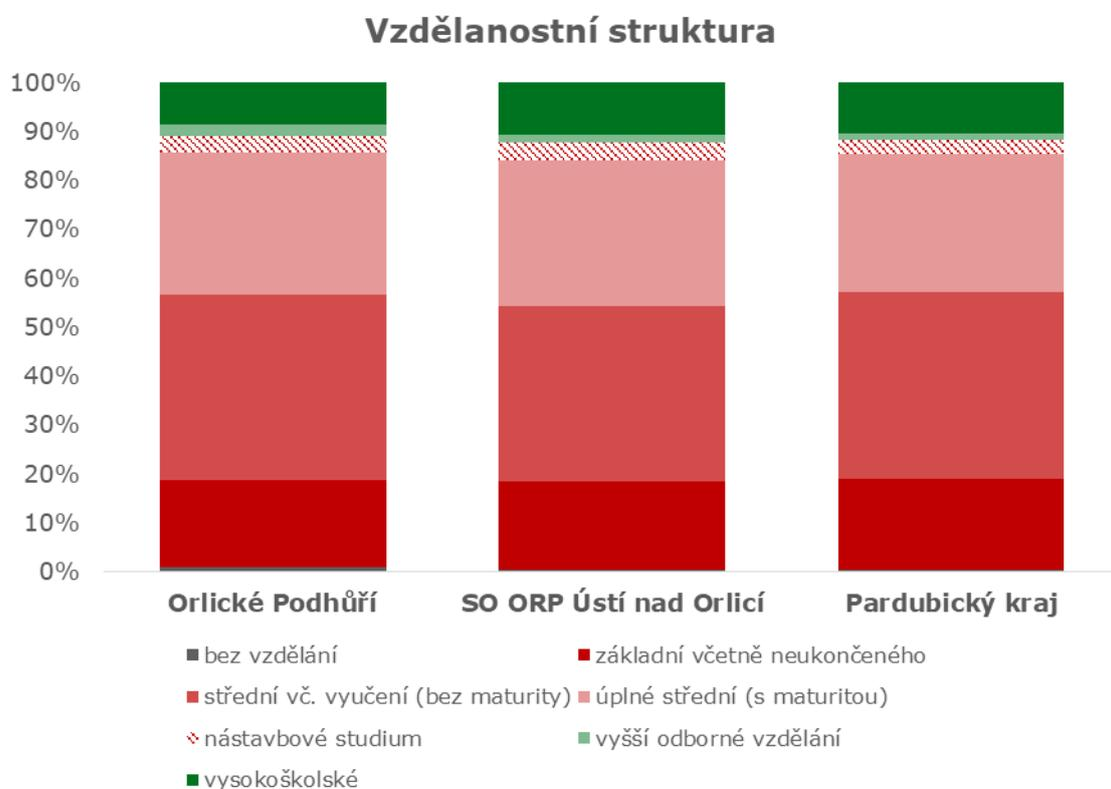
2.2.4 Náboženská a národnostní struktura

Při posledním sčítání lidu, domů a bytů (2011) se jako věřící označilo téměř 20 % občanů – z toho se hlásilo 13 % k římsko-katolické církvi. Bez vyznání bylo 33,9 % obyvatel a zbytek (více jak polovina) obyvatel obce svoje náboženské vyznání nevedlo.

Zároveň se téměř 70 % obyvatel hlásilo k české národnosti, přes 30 % svoji národnost nevedlo. Ze zbývajících národností byla zmíněna slovenská (0,5 %) a romská (0,2 %).

2.2.5 Vzdělanostní struktura

Podle údajů ze SLDB 2011 dosáhlo 38,0 % obyvatel obce středoškolského vzdělání včetně vyučení bez maturity, dalších 29,1 % dosáhlo středoškolského vzdělání úplného s maturitou. Pouze 8,6 % tvořili vysokoškolsky vzdělaní lidé, jejichž počet převažuje počet osob se základním vzděláním (17,7 %). Jak lze vidět na obr. 10, vzdělanostní struktura v Orlickém Podhůří se nikterak nevymyká oproti struktuře vyšších správních jednotek.



Obr. 10 Vzdělanostní struktura podle SLDB 2011

Orlickoústecko patří k regionům s nejvyšší úrovní vzdělanosti v Pardubickém kraji (podíl osob se středoškolským a vysokoškolským vzděláním činil 44,0 %), nicméně v Orlickém Podhůří je takový podíl 37,7 %.

SHRNUTÍ ZA KAPITOLOU

2.2 OBYVATELSTVO

339 mužů
347 žen




Počet
obyvatel

686
(2019)

Průměrný věk občana

39,1 let



sezdaných

44 %

věřících

20 %

česká národnost

70 %



Převažuje středoškolské
vzdělání u

38 %

pozitivní migrační
saldo od roku

2010

2.3 Ekonomika a trh práce

Kapitola se věnuje ekonomickým subjektům v obci a trhu práce v kontextu situace ve vyšších správních celcích.

2.3.1 Podnikatelské subjekty

V Orlickém Podhůří bylo k 31. 12. 2019 celkem 88 ekonomicky aktivních subjektů.

Převažující činností je činnost průmyslová (22,7 %). Druhou nejčastější aktivitou je velkoobchod a maloobchod (13,6 %) a následně kategorie zemědělství, lesnictví, rybářství (12,5 %). Počty podniků se zjištěnou aktivitou v jednotlivých odvětvích v obci jsou zobrazeny na obr. 11.



Obr. 11 Podnikatelské subjekty v obci

Největším zaměstnavatelem je Kovovýroba Syrový s.r.o., zabývající se zakázkovou kovovýrobou. Druhým největším subjektem je ZEMOS Orlické Podhůří a.s., které se zabývá zejména zemědělskou výrobou. Sídlo firmy je nicméně ve Velké Skrovnici.

Důležitými zaměstnavateli jsou také školská zařízení (MŠ, ZŠ) a i menší podnikatelé – například knižní vydavatelství Flétna, Pila Perná, truhlářství

Nejedlý atd. Většina obyvatel nicméně za prací dojíždí do okolních větších měst.

V současnosti je v územním plánu vymezena jedna plocha pro výrobu a skladování, respektive pro drobnou a řemeslnou výrobu v severovýchodní části Říček. Druhá plocha pro skladování a výrobu se pak podle aktualizace ÚP č. 1 nachází na Rozsoše.

2.3.2 Vyjížd'ka do zaměstnání

Podle SLDB 2011 do zaměstnání denně dojíždí 168 osob – z toho přes 75 % v rámci okresu a 8,1 % do jiného kraje. Z vyjíždějících žáků a studentů jezdí 91,2 % do jiné obce v rámci okresu.

Nejčastějším místem dojížd'ky je Choceň a Ústí nad Orlicí.

2.3.3 Ekonomicky aktivní obyvatelstvo

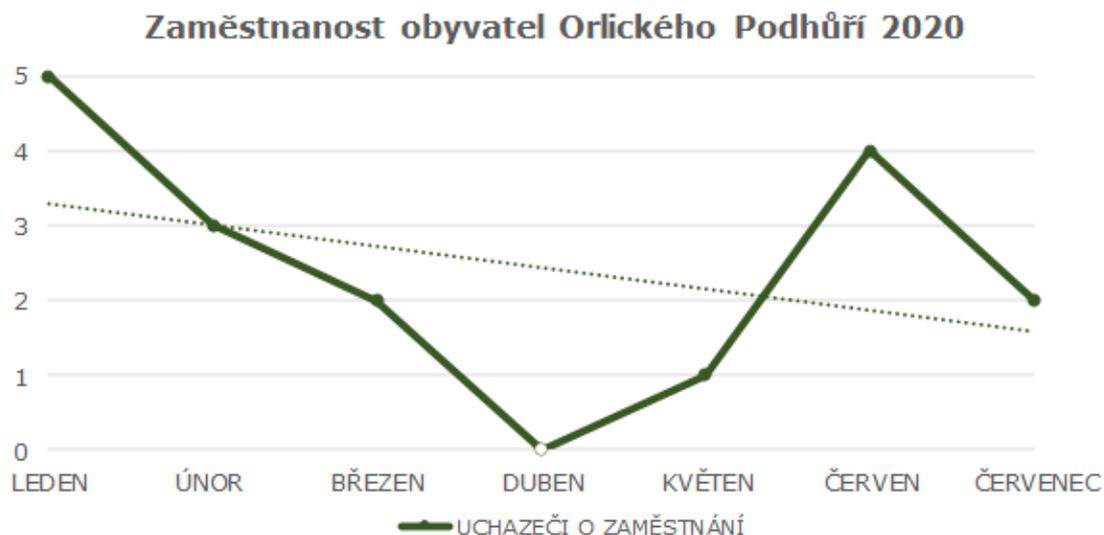
Podle posledního SLDB (2011) byla téměř polovina obyvatel obce ekonomicky aktivní (48,4 %), což je mírně pod republikovým průměrem (48,7 %). Z toho 92,4 % bylo aktivně pracujících. Počet ekonomicky aktivních mírně převažuje počet ekonomicky neaktivních, které tvoří z větší části děti a mladiství.

Index podnikatelské aktivity v obci činí 0,22. Index vyjadřuje podíl počtu podnikatelských subjektů k počtu trvale bydlících obyvatel.

2.3.4 Nezaměstnanost

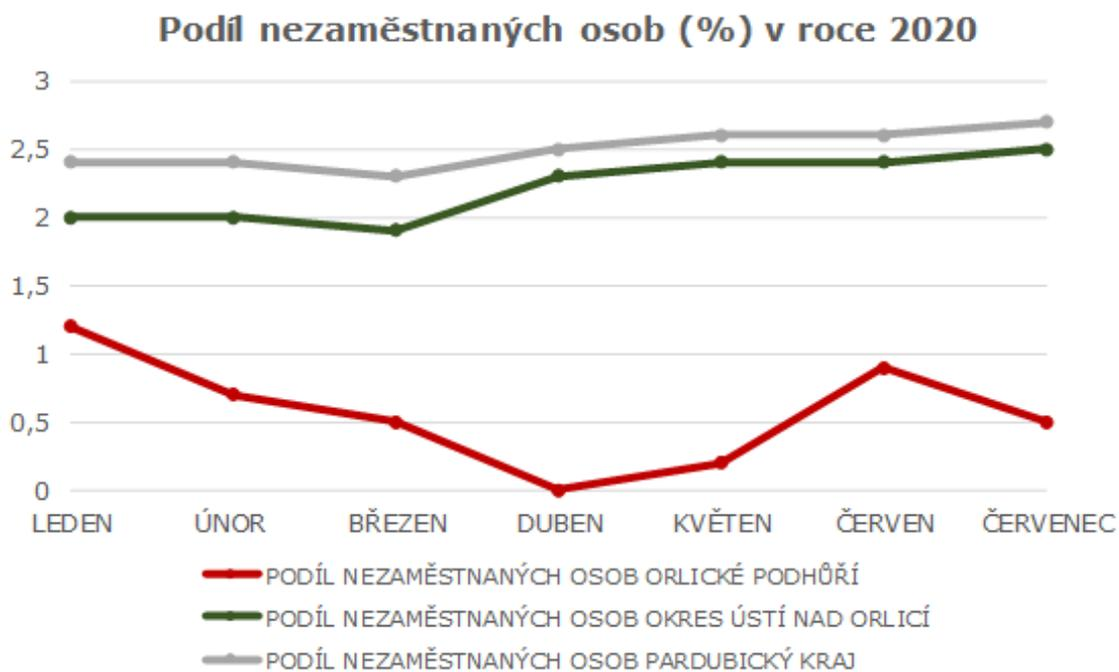
V červenci 2020 byli v obci celkem dva uchazeči o zaměstnání a podíl nezaměstnaných osob byl tedy 0,5 %. Zároveň bylo 10 volných pracovních míst.

Jak lze vidět na obrázku č. 12, v první polovině roku 2020 došlo k výkyvu uchazečů o zaměstnání. Důvodem byl počátek pandemie COVID-19 a s ní související ochranná opatření vlády. Nízká nezaměstnanost obyvatel obce je způsobena zejména jejich mladší věkovou skladbou.



Obr. 12 Počet osob ucházejících se o zaměstnání leden-červenec 2020

Nárůst podílu nezaměstnaných osob za první polovinu roku 2020 je znatelný i na obrázku č. 13. Nicméně hodnota v Orlickém Podhůří byla i je znatelně nižší, než v okrese a kraji.



Obr. 13 Podíl nezaměstnaných osob

SHRNUTÍ ZA KAPITOLOU

2.3 EKONOMIKA A TRH PRÁCE

Převažuje
průmyslová
činnost u
22,7 %
obyvatel

Ekonomicky
aktivních
subjektů

88
(2019)

Jiný
kraj
8 %

Vyjíždka do
zaměstnání
168 OSOB

V rámci
okresu
75 %

Kovovýroba
Syrový s.r.o.

.....
ZEMOS Orlické
Podhůří a.s.

Index podnikatelské
aktivity v obci
0,22

Nezaměstnaných v
obci (7/2020)
0,5 %

2.4 Využití půdy a zemědělství

Hospodaření v Orlickém Podhůří je silně ovlivněno geografickou polohou, velikostí katastru, přírodními podmínkami a historickým vývojem.

Na obrázku č. 14 jsou uvedeny procentuální hodnoty jednotlivých druhů pozemků. Nejvíce zastoupené jsou lesy (39 %) a orná půda (32 %). Toto plyne z polohy obce a velikosti jejího katastru, kdy v kombinaci s terénem jsou poskytovány dobré podmínky pro výskyt lesů, extenzivní zemědělství a chov dobytka na trvale travních porostech. Lesní porosty jsou ze $\frac{3}{4}$ tvořeny smrkem. Obec je těžší a prodává dřevo.



Obr. 14 Druhy pozemků v obci

Koeficient ekologické stability (poměr stabilních a nestabilních krajinnotvorných prvků v území)³ činí 2,27. Průměrná hodnota v České republice je téměř poloviční (v roce 2017 to bylo 1,08). Krajinu v území lze tedy označit jako stabilní.

³ KES = (chmelnice + vinice + zahrady + ovocné sady + TTP + pastviny + les + vodní plocha) / (orná půda + zastavěné plochy + ostatní plochy)

2.4.1 Zemědělská výroba

Na orné půdě jsou pěstovány zejména obiloviny, řepka ozimá, kukuřice, víceleté pícniny, trávy na semeno, léčivé rostliny. Krmné plodiny na orné půdě tvoří dobrou krmivovou základnu pro skot i jiné pasené býložravce a jsou stabilizujícím prvkem v krajině.



Obr. 15 Krajina Orlického Podhůří

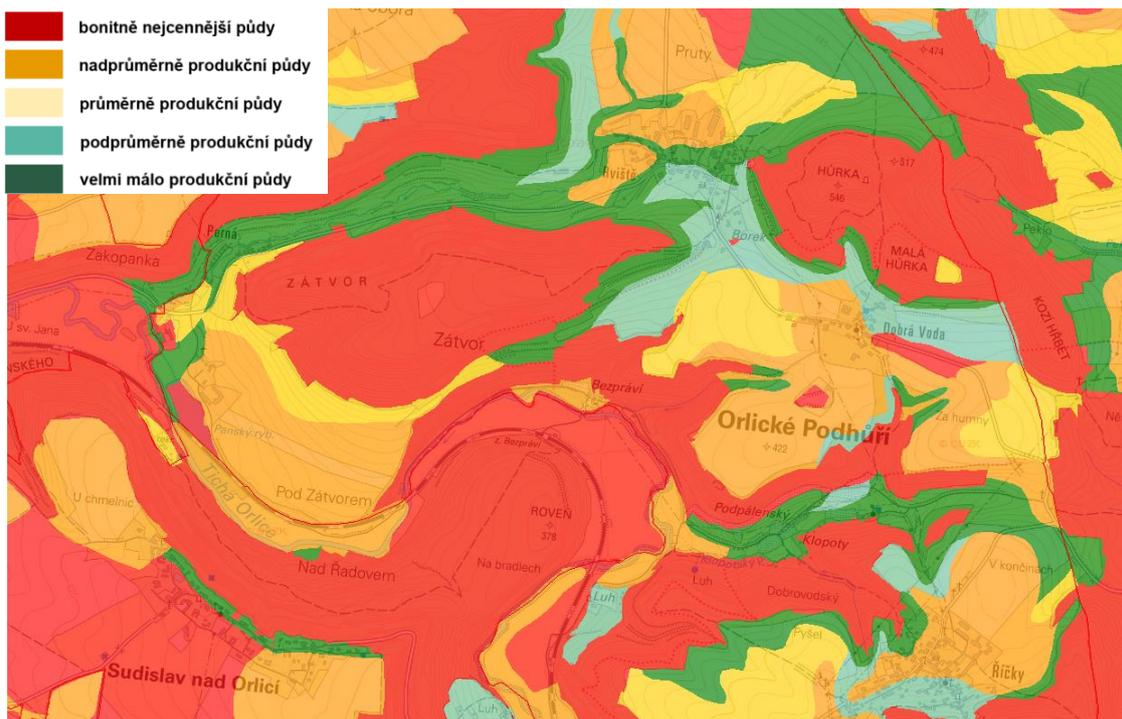
Orlické Podhůří a jeho okolí patří do řepařské výrobní oblasti⁴. Region je teoreticky vhodný pro pěstování kukuřice na zrno, cukrovky, pšenice, ječmene, vojtěšky, raných brambor, řepky olejné, hořčice, máku a zeleniny.

Nejvíce pozemků v katastru obce obhospodařuje ZEMOS Orlické Podhůří, a.s. Dále jsou zde drobní zemědělci – v Říčkách Petr Pávek a Antonín Pavlíček, v Perné Jindřiška Faltýnková. V části Perná se nachází i ekofarma, dále se v obci nachází Farma Kaliště s.r.o. V obci hospodaří i zemědělci z okolních obcí.

⁴ Situační a výhledová zpráva Půda (2009)

2.4.2 Půdní fond

Z katalogu bonitovaných půdně ekologických jednotek⁵ vyplývá, že většina půd v katastrálním území obce je ve vyšším stupni ochrany, jedná se tedy o půdy cenné a nadprůměrně produkční. Takové půdy se vyskytují hlavně pod lesními porosty. Na svazích se ale vyskytují i jednotky pro zemědělství postradatelné, s nízkým stupněm ochrany (obr. 16).



Obr. 16 Bonitované produkční půdy v obci

2.4.3 Zdroje nerostů

Podle surovinového informačního systému se v obci nenachází žádné zdroje nerostných surovin.

⁵ Výzkumný ústav meliorací a ochrany půd, v.v.i.

SHRNUTÍ ZA KAPITOLOU

2.4 VYUŽITÍ PŮDY A ZEMĚDĚLSTVÍ

Zastavěná plocha

1 %

Lesy

39 %

Orná
půda

32 %

Koeficient
ekologické
stability

2,27

Obiloviny

Řepka

Léčivé
rostliny

Kukuřice

Pícniny

77 %

lesů tvoří

**smrk
ztepilý**

ŘEPAŘSKÁ

výrobní
oblast



Výskyt bonitně
nejcennějších
půd

2.5 Cestovní ruch

Kapitola přináší výčet největších turistických atraktivit v obci a blízkém okolí, přehled ubytovacích a stravovacích zařízení nebo zhodnocení možností pro cyklodopravu v území.

2.5.1 Atraktivity na území obce

Sýpka (Perná)

Solitérní dvoupatrová zděná barokní sýpka z 18. století, původně součást panského dvora, je hodnotným příkladem vrchnostenské hospodářské stavby z 18. století, se zachovanou vnitřní dřevěnou sýpkovou konstrukcí. Technická památka.



Obr. 17 Sýpka (nalevo) a Zvonice (vpravo)

Kaple Korunování Panny Marie (Dobrá Voda)

Kaple se zvonicí tvořící dominantní prvek centrální návsi části Dobrá Voda.

Zvonice (Rviště)

Dřevěná venkovská návěsní zvonice, zřejmě z roku 1753, se štenýřovou konstrukcí a roubeným přízemím, představuje doklad dobového protipožárního opatření v prostředí dřevěné venkovské zástavby, vzniklého po tzv. Ohňovém patentu Marie Terezie.

Hájovna a pomník (Luh)

Klasicistní hájovna na samotě. Jde o hodnotný příklad zděné vesnické architektury z 19. století. S budovou je spojena odbojová činnost za druhé světové války, kterou připomíná pomník padlým obyvatelům hájovny před zahrádkou. Pomník hajného Čeňka Dolečka a jeho syna Oldřicha u hájovny na Luhu byl postaven v roce 1959. Oba byli za odbojovou činnost vyznamenáni Československým válečným křížem 1939 in memoriam, Oldřich Doleček jako nejmladší nositel tohoto vyznamenání.

Socha sv. Jana Nepomuckého (Říčky)

Pozdně barokní drobná pískovcová světecká socha zemského patrona z roku 1757, silně rustikalizovaného provedení, v kamenném ohrazení s rytou balustrádou, představuje kvalitní autorsky neurčené dílo regionální kamenosochařské dílny.

Kaple Panny Marie Pomocné (Klopoty)

Původně empírovou kapli postavil J. Růžička z pluku Reiner nad studánkou, jejíž voda byla považována za léčivou. Kaple byla obnovena v letech 1892 a 1946 a 2011.

Kaple Andělů strážných (Říčky)

Zbudovaná r. 1869 v neorománském slohu. Později stavebně upravována. Dnes tvoří jeden výrazných prvků architektury části Říčky. Na území obce se dále nachází několika drobných sakrálních památek, jako jsou především boží muka a další drobné kaple či pomníky.

2.5.2 Pěší turistika

Přes území obce prochází dvě značené turistické trasy. Modrá trasa, která propojuje Ústí nad Orlicí s Chocní přes Říčky, Dobrou Vodu a Rviště a červená trasa (JV Letohrad, JZ Choceň). Obcí prochází naučná stezka s názvem Po Stopách živé vody – Říčky, která je dlouhá cca 9 km a vede převážně po lesních nebo polních cestách. Na 8 zastávkách jsou uvedeny zajímavé informace o historii obce, o místní floře a fauně.



Obr. 18 Mobiliář pro turisty

2.5.3 Ubytování

V obci se nachází několik možností ubytování. Jedná se především o Penzion Pod Zátvorem v části Rviště, další možnost noclehu nabízí Hostinec Klopoty a Mlýn Klopoty. Případní návštěvníci si mohou pronajmout také několik chat na území obce.

2.5.4 Restaurace

Restaurační služby nabízí několik podniků. V části Říčky se nachází hospoda, v části Klopoty hostinec. Rychlé občerstvení nabízí zastavení U Pildy a možnost najíst se je i v Penzionu pod Zátvorem. Ve Rvišti se v minulosti také nacházela hospoda.

2.5.5 Cyklodoprava

Obec Orlické Podhůří nabízí četné možnosti pro cyklistickou dopravu. Přes území obce prochází značená národní cyklotrasa č. 18 spojující města Choceň a Ústí nad Orlicí, která je částečně vedena po samostatné cyklostezce s asfaltovým povrchem. Její průběh je doplněn přístřeškem. Přes obec dále prochází několik značených regionálních cyklotras – trasa č. 4046, č. 4054 a č. 4215. Přesto, že je síť značených cyklotras poměrně hustá, jedná se spíše o náročnější trasy, a to díky členitosti území celé obce. Výjimkou je cyklotrasa č. 18, která vede rovinným terénem podél toku Tiché Orlice.



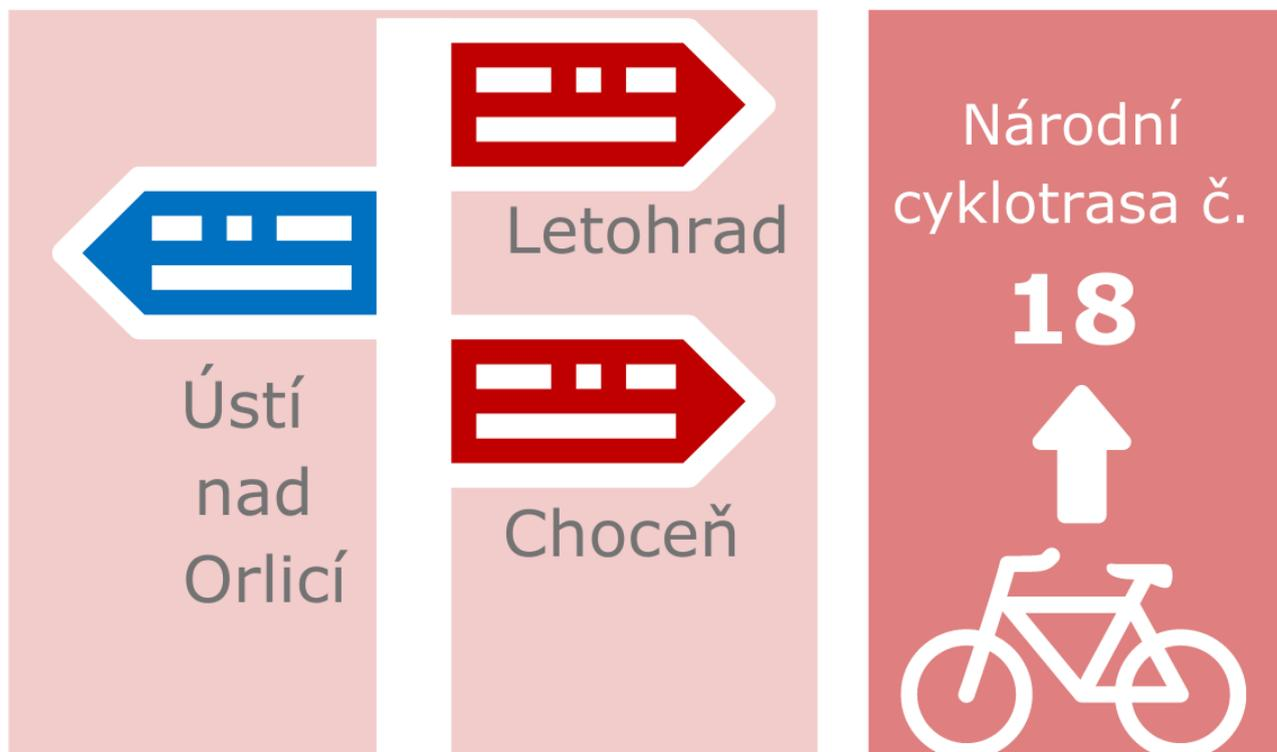
Obr. 19 Značení národní cyklotrasy č. 18 v obci



Obr. 20 Boží muka

SHRNUTÍ ZA KAPITOLOU

2.5 CESTOVNÍ RUCH



Map showing transport routes and a cycling route. A blue arrow points west to Ústí nad Orlicí. Two red arrows point east to Letohrad and Choceň. A red box on the right indicates National Cycle Route No. 18 with an upward arrow and a bicycle icon.

Ústí nad Orlicí

Letohrad

Choceň

Národní cyklotrasa č. **18**



Church and monument icons.

Kaple Korunování Panny Marie

Hájovna

Zvonice

Kaple Andělů strážných

Pomník

Sýpka



Penzion Pod Zátvorem

Hostinec Klopoty

"Po stopách živé vody"

Hospoda v Říčkách
Hostinec Klopoty
Občersvení U Pildy
Penzion Pod Zátvorem

2.6 Technická infrastruktura a doprava

V obci je vybudován vodovod, v části obce je splašková kanalizace s napojením na ČOV, popřípadě dešťová kanalizace. Obec je částečně plynofikována. Ve všech místních částech postupně probíhá oprava a zpevňování místních komunikací i chodníků.

2.6.1 Zásobování pitnou vodou

Zásobování pitnou vodou je realizováno převážně z vodovodu pro veřejnou potřebu, který se skládá ze tří samotných vodárenských skupin: Rviště – Rozsocha, Dobrá Voda a Říčky.

Vlastníkem a provozovatelem vodovodů v Orlickém Podhůří je VaK Jablonné nad Orlicí, a.s. Vodovod zásobuje pitnou vodou obyvatele a ostatní odběratele v sídelních jednotkách Rviště, Kaliště, Rozsocha, Dobrá Voda, Říčky a Klopoty. V části Rviště a Říčky byl vodovod uveden do provozu v roce 1935, v části Dobrá voda v roce 1950.

V roce 2020 byly zahájeny práce na Skupinovém vodovodu Brandýsko, který má propojit stávající dílčí vodovodní systémy v oblasti.

2.6.2 Nakládání s odpadními vodami

V současnosti je kanalizační síť s vyústěním na čistírnu odpadních vod vybudována v části Říčky a Rviště. V části Říčky se jedná o gravitační kanalizaci v kombinaci s výtlačky. V budoucnu by mělo dojít k napojení Dobré Vody na ČOV ve Rvišti.

V ostatních částech obce je nakládání s odpadními vodami zatím nedořešeno. Kvůli vysoké ekonomické náročnosti budování oddílné kanalizace v ostatních místních částech nabídla obec podporu pro budovy určené k trvalému bydlení v místních částech Bezpráví, Kaliště, Klopoty, Perná a Rozsocha ve formě pořízení projektové dokumentace na domácí čistírny odpadních vod (DČOV) a příspěvku na realizaci ve výši 50 % doložených výdajů, maximálně však do výše 50 tis.

2.6.3 Elektřina a vytápění

V Orlickém Podhůří je za provoz a distribuci elektřiny zodpovědná firma ČEZ, a.s. Elektřina a vytápění je ve všech částech obce. Objekty jsou v rámci obce vytápěny ekologickým palivem – zemním plynem, el. energií či palivovým dřevem a další biomasou. Říčky, Rviště, Dobrá Voda a Rozsocha jsou plně plynofikovány.

2.6.4 Odpadové hospodářství

V obci není zajištěn pravidelný odvoz komunálního odpadu od domů obyvatel z důvodu nevyhovujících svozových tras a nepřístupnosti některých lokalit pro sběrná vozidla. Směsný komunální odpad je tak shromažďován do velkoobjemových kontejnerů na několika místech v obci. Tyto kontejnery vyváží společnost EKOLA České Libchavy 26x ročně (pro rok 2020).

V každé části obce se nachází sběrná místa – v Dobré Vodě, Rvišti, Říčkách, Perné, Kališti i na Rozsoše.

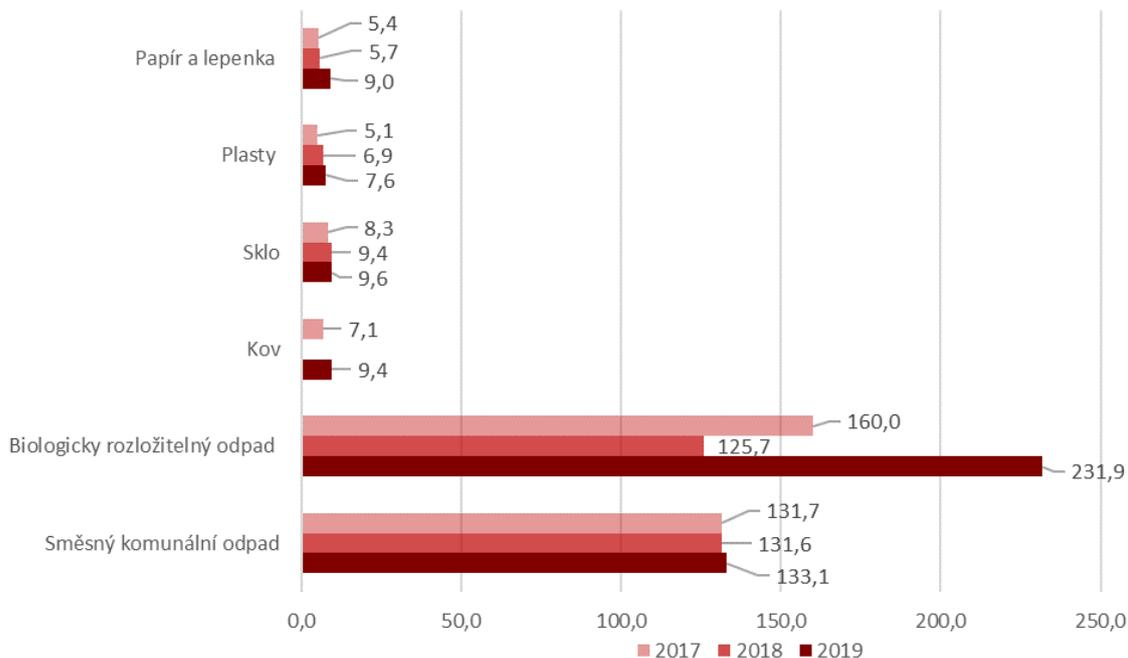
Komunální odpad se třídí na složky: papír, sklo (barevné, bílé), plasty (vč. PET lahví a nápojových kartonů). Třídí se také bioodpad.

Společnost EKOLA České Libchavy s.r.o. je provozovatelem skládky odpadu na území obce České Libchavy, kam sváží směsný komunální odpad.

Pro sběr odpadu od rekreačních objektů v obci je nepravidelně přistavován kontejner na směsný odpad.

Sběr a svoz nebezpečných složek komunálního odpadu je zajišťován minimálně dvakrát ročně na předem vyhlášených stanovištích.

Produkce odpadů v Orlickém Podhůří je na obr. 21. Z grafu je patrné, že každým rokem narůstá podíl tříděných složek odpadů, produkce směsného komunálního odpadu však neklesá. U zbylých odpadů se hodnoty nijak výrazně neměnily.



Obr. 21 Produkce odpadů [tuny] za roky 2017-2019 v obci

V roce 2020 činil místní poplatek za komunální odpady v obci 450 Kč za osobu nebo za rekreační objekt. Od poplatku jsou osvobozeni lidé starší 80 let nebo novorozenci.



Obr. 22 Sběrné místo v obci

2.6.5 Veřejné osvětlení

Veřejné osvětlení v obci prošlo v posledních letech rozsáhlou modernizací a doplněním chybějících úseků za úspornější světelné zdroje. Například na podzim roku 2020 měla být zahájena oprava veřejného osvětlení v Dobré Vodě. Stejně jako v Říčkách budou instalovány nové kovové stožáry a nová LED svítidla. Síť VO je vzhledem k rozptýlené zástavbě naistalována pouze v centrech jednotlivých částí obce.



Obr. 23 Náklady na provoz VO v tis. Kč

Komunikace spojující části obce osvětleny nejsou. Výdaje obce na VO od roku 2018 narůstají, v porovnání s rokem 2017 vzrostly téměř 2,5x – obr. 23. Tento fakt je do značné míry způsoben investicemi do modernizace VO.



Obr. 24 Noční osvětlení obce

2.6.6 Dopravní obslužnost a infrastruktura

V současnosti je významným faktorem v oblasti dopravy výstavba nového železničního koridoru. Jedná se o modernizaci stávající trati, v rámci které, dojde ke zrušení vlakové zastávky Bezpráví. Nicméně po dlouhých jednáních se SŽDC a Pardubickým krajem v roce 2020 bylo přislíbeno náhradní řešení místo rušené zastávky Bezpráví – a to výstavba nové zastávky „Luh“ anebo zavedení náhradní autobusové dopravy (která by potřebovala úpravu místní komunikace a vytvoření točny).

Silniční síť

Přes území obce prochází silnice III. třídy (č. 3121, č. 3122, č. 3123 a č. 3124) a částečně zasahuje také silnice II/312, která spojuje město Choceň, Žamberk, Králíky a Hanušovice přes pohoří Orlických hor. Na východ od obce prochází silnice č. 14 (I. třída), která vede Ústím nad Orlicí.

Dlouhodobým problémem v obci je nedodržování nejvyšší povolené rychlosti projíždějících vozidel. Zvláště na vytížené silnici II/312 vedoucí přes Rozsochu je situace nebezpečná. Na tuto skutečnost často upozorňovali respondenti v dotazníkovém šetření.

Místní komunikace v obci jsou v relativně dobrém technickém stavu, až na několik úseků, které vedou do odlehlejších lokalit obce. Převážná většina místních komunikací je tvořena asfaltovým povrchem, velkou měrou jsou ovšem zastoupeny také komunikace se střešovým či jinak nezpevněným povrchem, což zhoršuje dopravní dostupnost některých lokalit v rámci území obce.

Obec se snaží řešit i problém s parkováním – konkrétně u prodejny Hruška a ve Rvišti u obchodu. Před prodejnou Hruška například vznikla 3 parkovací místa, která slouží nejen k regulaci parkování, ale i ke snadnějšímu průjezdu autobusů. Místním nicméně vadí parkování vozidel na krajnici vozovky, což znesnadňuje přehlednost a také průjezd těžké zemědělské techniky.

Železniční síť

Poblíž osady Bezpráví je železniční zastávka. Tato zastávka je však na znamení a staví zde pouze osobní vlaky. V rámci rekonstrukce úseku trati mezi Ústím nad Orlicí a Brandýsem nad Orlicí, která má proběhnout v letech 2020–2022, se počítá se zrušením zastávky. Trať, která prochází územím má označení č. 010 a jedná se o I. železniční koridor Praha – Česká Třebová.

Druhým významným projektem, zasahujícím do dopravy obce je výstavba tunelů na koridoru, kdy železnice bude procházet mimo území obce a současná trať bude ponechána pouze pro regionální drážní dopravu.

Dopravní obslužnost

Obec je s okolními sídly spojena autobusovou dopravou. Integrovaná regionální doprava /IREDO/ je tarifní systém, ve kterém pracují všichni dopravci, kteří provozují veřejnou autobusovou a regionální železniční dopravu (po celém Pardubickém kraji).

Obcí projíždí jedna linka. Autobusy staví na šesti zastávkách a jejich frekvence je intenzivnější ráno a odpoledne. Po dvacáté hodině večer již spoje nejezdí. Celkem míří do Ústí nad Orlicí minimálně 9 spojů denně.

Problematické je spojení směrem na Brandýs nad Orlicí a Choceň. Autobus zde zajíždí do řady vesnic a cestovní doba je neúměrná ke vzdálenosti.

SHRNUTÍ ZA KAPITOLOU

2.6 TECHNICKÁ INFRASTRUKTURA A DOPRAVA

I. železniční koridor
Praha - Česká Třebová



.....
autobusová
doprava


Sběrná místa
odpadů

6



NEDOŘEŠENÁ KANALIZACE

v m. č. Rozsocha, Bezpráví,
Kaliště, Klopoty, Perná



SILNIČNÍ SÍŤ

II/312

III/3121

III/3122

III/3123

III/3124

BUS i železnice

IDS IREDO

Poplatek za odpad v
obci (2020)

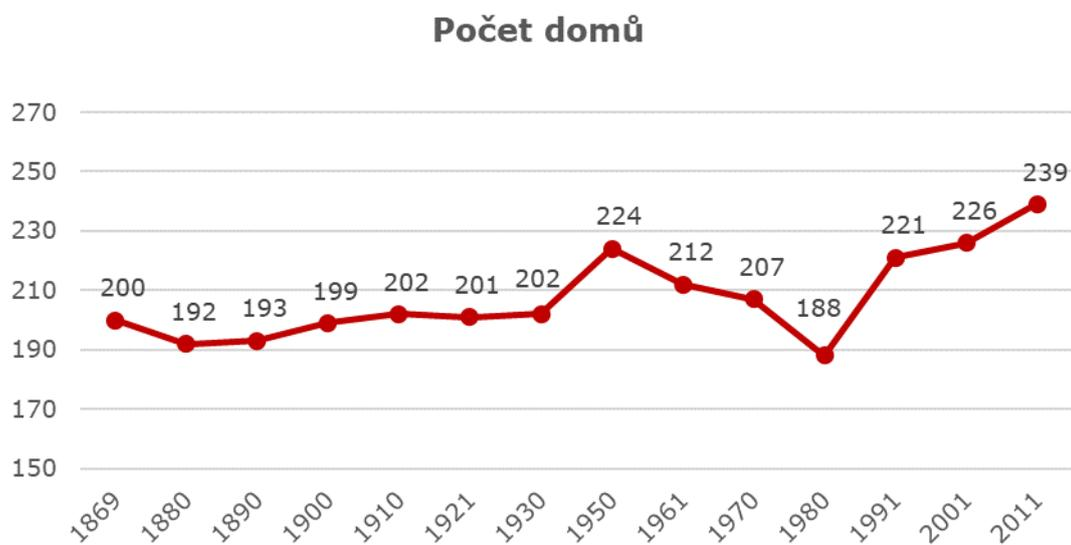
450 Kč / os.

2.7 Občanská vybavenost a bydlení

Kapitola přináší informace o bydlení, školství, zdravotnictví, kultuře či sportu. V kapitole jsou popsány také dostupné služby v obci, zajištění sociální péče, fungování zájmových organizací nebo informační servis obce.

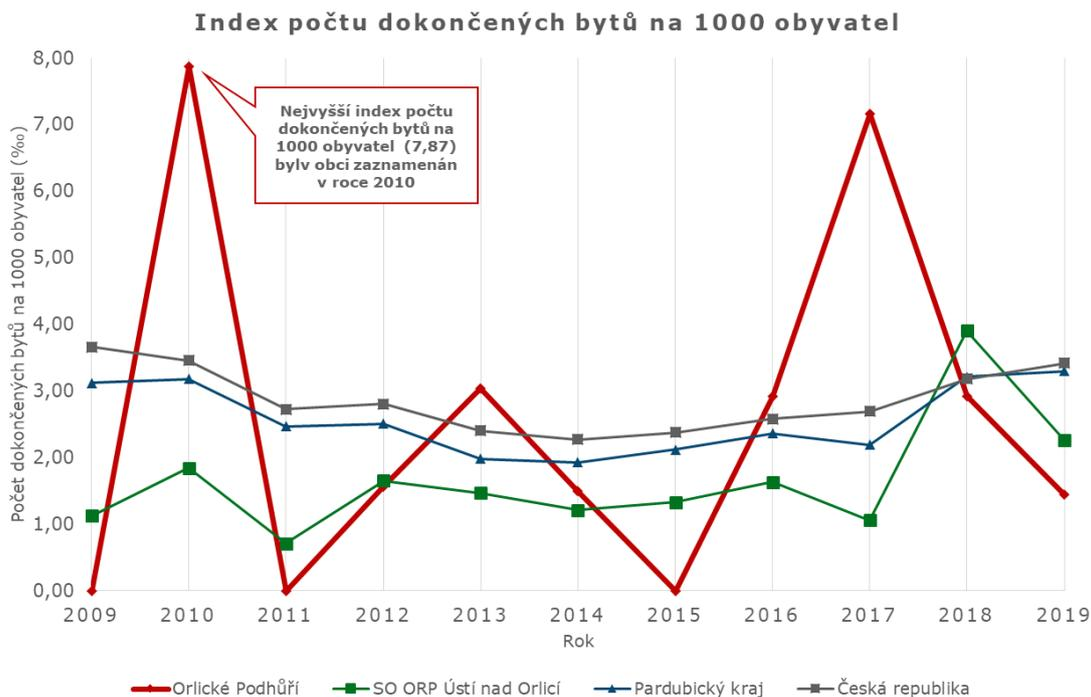
2.7.1 Bydlení

Vývoj počtu domů byl v rámci Orlického Podhůří velmi proměnlivý, a to především v průběhu 20. století, kdy až do roku 1950 docházelo ke kontinuálnímu růstu jejich počtu. Po roce 1950 nastal zlom a do roku 1980 počet domů poklesl o 36 na nejnižší zaznamenanou hodnotu 188 domů. Od konce 20. století a na počátku 21. století dochází k opětovnému nárůstu, zejména v posledních letech.



Obr. 25 Počet domů v obci

Podle SLDB bylo v obci v roce 2011 celkem 239 domů (165 obydlých). Z toho bylo 230 (96,2 %) rodinných obydlých domů. Bytových obydlých domů bylo 22 (9,2 %). 61,5 % veškerých domů patřilo fyzickým osobám a 3,8 % spoluvlastníkům bytů. Jen 0,8 % patřilo obci. Nejvíce bytů bylo evidováno v osobním vlastnictví (73,1 %), z toho 10,6 % tvořily byty v bytových domech. Dále bylo 5,8 % bytů nájemních. Index počtu dokončených bytů na 1000 obyvatel zaznamenal nejvyšší hodnoty v roce 2010 (7,87) a 2017 (7,16) – obr. 26.



Obr. 26 Počet domů v obci

2.7.2 Školství

Základní škola, dále jen ZŠ, je umístěna v budově v Říčkách, spolu se školní družinou a jídelnou (resp. výdejnou). Do ZŠ ve školním roce 2020/2021 chodilo 33 žáků, na jejichž vzdělávání se podíleli 4 pedagogové. Žáci jsou rozděleni do tří tříd a pocházejí převážně z Říček, případně ze Rviště, Dobré Vody a Rozsochy.

V budově školy jsou tři kmenové třídy a ateliér. V přízemí se nachází dvě kmenové třídy, kdy v jedné třídě probíhá po skončení výuky činnost školní družiny, druhá třída slouží i jako jídelna, ateliér slouží k výuce při dělení předmětů a jako prostor k mimoškolním aktivitám. V celém přízemí je škola bezbariérová. Celková kapacita školní družiny je 21 dětí.

V nevyužitém podkroví byla vybudována třetí kmenová třída, sklad učebních pomůcek, dále sborovna, ředitelna a sociální zázemí pro pedagogy a provozní zaměstnance školy.

Žáci kromě vybavených tříd využívají šatnu, vstupní halu, sociální zázemí a přilehlý školní pozemek s obecním parkem (výuka, relaxace).

K výuce a k dalším aktivitám také slouží venkovní učebna.

Aktuálně je v plánu vytvoření nové místnosti ve volných půdních prostorách školy, která by sloužila jako zázemí pro školské poradenské pracoviště, knižní koutek a malý sklad.



Obr. 27 Budova MŠ ve Rvišti

ZŠ zajišťuje i řadu kroužků (keramika, tvoření, hra na flétnu, zpívánky, anglický klub), včetně letní prázdninové školy. ZŠ spolupracuje s místními spolky – s myslivci a hasiči.

Mateřská škola, dále jen MŠ, je umístěna v budově ve Rvišti. V roce 2020/21 ji navštěvovalo 25 dětí, na jejichž vzdělávání se podíleli tři pedagogičtí pracovníci. Děti mají k dispozici jednu třídu. Do MŠ chodí převážně děti z Říček, Rviště, Dobré Vody, Rozsochy a z Velké Skrovnice. V přízemí budovy MŠ je šatna pro děti, jídelna školy a vývařovna firmy Zemos. V patře se nachází dvě třídy, sociální zázemí, přípravná jídel a kabinet. Přípravná jídel byla nově zrenovovaná, oddělena příčkou a vybavena nerezovým nábytkem. Třída (herna, ložnice, tělocvična) je moderně zařízena. Pro pobyt venku slouží dětem přilehlá zahrada s herními prvky. Ve školním 2020/21 roce byly na zahradě vyměněny herní prvky pro děti.

2.7.3 Zdravotnictví

V obci se nenachází žádné zdravotní zařízení či ordinace praktického nebo specializovaného lékaře. Obyvatelé za zdravotními službami tak nejčastěji dojíždí do Ústí nad Orlicí nebo Brandýsa nad Orlicí.

Lékařská pohotovost je dostupná ve všech blízkých městech – Ústí nad Orlicí, Litomyšl, Pardubice, Svitavy. Nejbližší výjezdové stanoviště zdravotnické záchranné služby je v Ústí nad Orlicí.

2.7.4 Kultura a sport

Kultura

Nejvýznamnější zázemí pro kulturní účely na území obce poskytuje kulturní dům v Říčkách, ve kterém se konají především akce, jako jsou plesy, knižní dny, divadla či setkání seniorů aj.

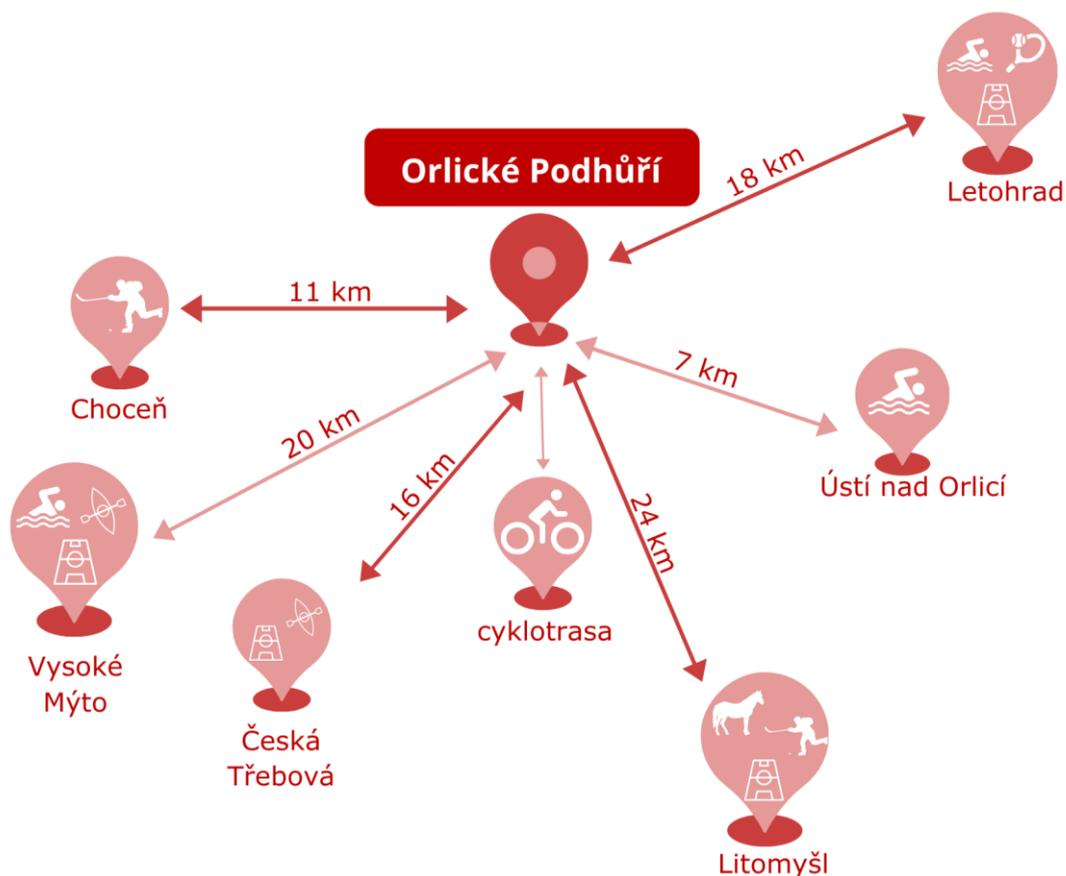
Pravidelně konanými událostmi jsou především Tradiční hasičský ples, Maškarní rockový bál, několik akcí pro děti. Významnou kulturní akcí jsou také Svatomartinské knižní dny, které se pořádají v KD Říčky.

V rámci regionu patří mezi významné akce především Živé Ústí.

Sport

I z hlediska sportu a pohybu se na území obce nachází několik míst se sportovním zázemím. V okolí obce jsou možnosti pro pěší turistiku i cyklistiku. Ze sportovních zařízení mohou občané využívat asfaltovou plochu v bezprostřední blízkosti KD Říčky, dále hřiště v části Rviště a mladší generace mohou využít herních prvků na několika místech v obci. V letním období je využívána požární nádrž v části Rviště, jako koupaliště. Mezi sportovní akce, konající se v obci, patří především Hasičská soutěž či pochod Via Longa.

Okolní města a příroda nabízí široké sportovní vyžití. Ve většině z nich se nachází sportovní areály, koupaliště, v Litomyšli a Chocni dokonce i zimní stadion – viz obr. 28.



Obr. 28 Příklady sportovních možností v okolí obce

Dětský pohyb

V obci se nachází dvě dětská hřiště, konkrétně v části Říčky a Rviště s několika herními prvky. Hřiště pro starší děti dosud chybí, jeho realizace je uvažována v části Říčky.

2.7.5 Organizace, sdružení, spolky

Myslivecký spolek Orlické Podhůří

Tento spolek byl založen v roce 1993. Myslivecký spolek Orlické Podhůří sdružuje myslivce z obce a okolí k výkonu práva myslivosti v pronajaté stejnojmenné honitbě o výměře 1200 ha, jejímž držitelem je Honební společenstvo Orlické Podhůří. V rámci své činnosti realizuje také Myslivecký kroužek, který se věnuje výchovné a vzdělávací činnosti dětí.

SDH Říčky - Orlické Podhůří

Největším a nejvýznamnějším spolkem působícím v obci je sbor dobrovolných hasičů, který působí od roku 1897 a v současnosti má 42 členů. Kromě působení v rámci požární ochrany obce je sbor jedním z hlavních hybatelů společenského a kulturního života v obci.

Myslivecký spolek Kaliště

Spolek byl založen v roce 1993. Myslivecký spolek Kaliště sdružuje myslivce z obce a okolí k výkonu práva myslivosti v pronajaté stejnojmenné honitbě o výměře 780 ha, jejímž držitelem je Honební společenstvo Kaliště. Hlavní činností spolku je péče o zvěř a spolupodílí se na chodu mysliveckého kroužku v obci.

2.7.6 Služby

V obci se nachází obecní úřad (viz kapitola 2.9 Úřad obce a bezpečnost). V obci se dále nachází dvě maloobchodní prodejny potravin v části Rviště a Říčky, na jejichž provoz přispívá obec i kraj. Pro obyvatele je k dispozici také obecní knihovna v části Rviště, která spolupracuje s knihovnou v sousedním Brandýse nad Orlicí.



Obr. 29 Prodejna potravin ve Rvišti

V části Říčky se nachází hospoda, v části Klopoty hostinec, možnost stravování nabízí také Penzion pod Zátvorem. Rychlé občerstvení nabízí občerstvení U Pildy.

2.7.7 Sociální péče

Obec nezajišťuje vlastní sociální služby. Na jejím území ale působí několik poskytovatelů těchto služeb – především z Ústí nad Orlicí. Územní působnost zde má i pečovatelská služba Brandýs nad Orlicí. Obec těmto poskytovatelům přispívá na provoz.

Pečovatelská služba poskytuje pomoc při zvládnání běžných úkonů, při hygieně, při zajištění chodu domácnosti a pomáhá zajišťovat a poskytovat stravu. Lze sjednat i fakultativní služby, jako přeprava osob či doprovod na procházky.

Péči zajišťuje oblastní charita Ústí nad Orlicí a také Centrum sociální péče města Ústí nad Orlicí.

2.7.8 Informační servis

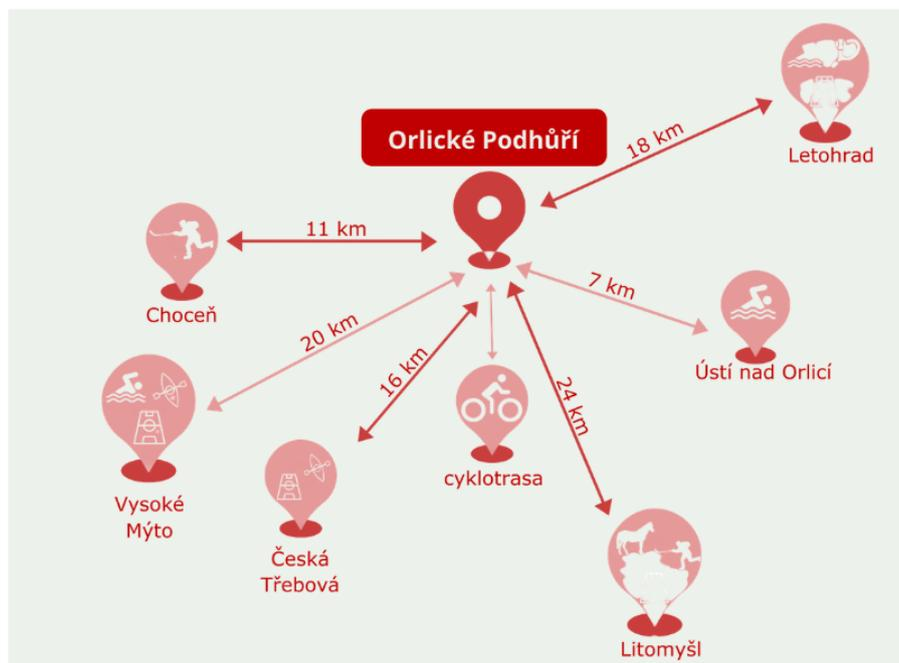
Nejrychlejším a nejspolehlivějším komunikačním kanálem v obci je rozesílání SMS zpráv, ke kterým je v současnosti přihlášeno 210 telefonních čísel (v roce 2020). Dále obec využívá úřední desky a webové stránky. Zároveň obec používá nový rozhlas a portál GObec. Vedení obce také třikrát do roka vydává zpravodaj s názvem Občasník zastupitelstva obce. Obec nemá oficiální zastoupení na sociálních sítích.



Obr. 30 Rozhlas v obci

SHRnutí ZA KAPITOLOU

2.7 OBČANSKÁ VYBAVENOST A BYDLENÍ



Domů v
obci
239



MŠ Rviště

ZŠ Říčky

25 dětí

33 žáků

šk. rok 2020/2021

Úřední deska
Webové stránky
Rozhlas
GObec
Občasník
zastupitelstva

SDH
Myslivecké spolky

**2 OBCHODY
V OBCI**

2.8 Životní prostředí

Koeficient ekologické stability je v obci vyšší, což značí vysoký podíl stabilních ploch. Celkově lze označit stav ŽP v oblasti jako velice uspokojivý. Kvalitní životní prostředí Orlického Podhůří je jeho silnou stránkou, kterou oceňují všichni občané.

2.8.1 Stav životního prostředí

Ovzduší

Na území obce nepůsobí žádný významný znečišťovatel ovzduší. Přesto jsou měřené hodnoty NO_x, SO₂, Co, PM₁₀ i PM₂₅ průměrné, respektive kvalita ovzduší v obci je průměrná. Například roční průměrná koncentrace PM₁₀ byla mezi 2012-2016 20,1 µg/m₃, roční průměrná koncentrace SO₂ byla 9,9 µg/m₃. Tyto hodnoty jsou v pořádku, nepřibližují se limitním hodnotám.

Kvalitu ovzduší samozřejmě ovlivňuje kromě dopravy a průmyslové činnosti i chování občanů, pálení nedovolených látek či způsob hospodaření.

Voda

Obcí protéká řeka Tichá Orlice. Území Orlického Podhůří patří podle nařízení vlády č. 85/1981 Sb. do CHOPAV Východočeská křída (Chráněná oblast přirozené akumulace vod).

V katastru obce se nenachází žádná oblast s vazbou na vodu vymezená pro ochranu stanovišť nebo druhů.

V obci se nachází několik ochranných pásem vodních zdrojů – vrt CH-1 (Choceň) u toku Tiché Orlice, vrt S-1 nad Klopoty a pramenní jímka u Malé Hůrky.

Z hlediska hydrogeologického náleží území do rajónu č. 427 Vysokomýstská synklinála. V závislosti na množství spadlých atmosférických srážek v okolí zájmového území a na stavu vody v Tiché Orlici dochází ke značnému kolísání hladiny podzemní vody v mělké, průlinové kvartérní zvodni.

V zájmovém území a širším okolí jsou vyvinuty dva puklinově propustné křídové kolektory spodního a středního turonu.

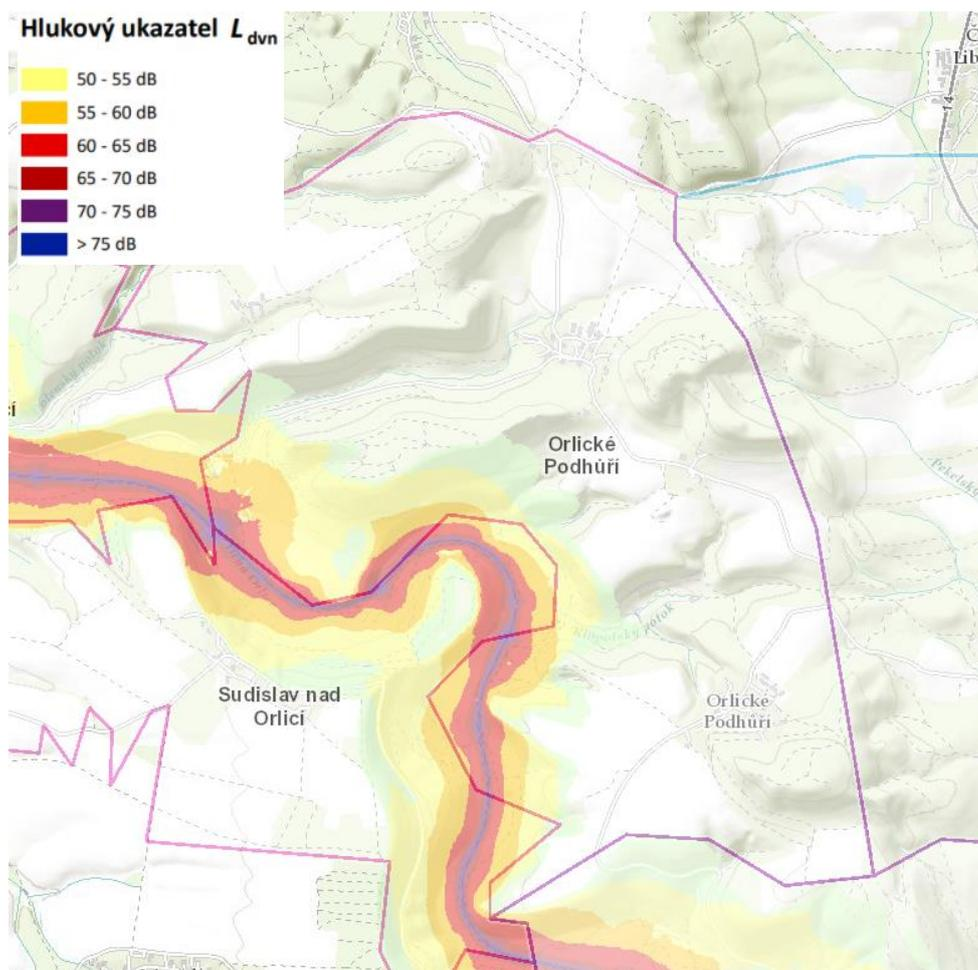
Zeleň obce

Ve Rvišti v roce 2019 byla provedena výstavba parčíku na návsi, nově zde vzniklo posezení a roste tu vánoční strom. Dále v roce 2019 byla vysazena alej 53 ovocných stromů podél polní cesty ze Rviště do Pekel.

V územním plánu je vymezený systém sídelní zeleně na tři kategorie, podle způsobu využití – na zeleň soukromou a vyhrazenou, zeleň přírodního charakteru a na zeleň veřejných prostranství. Plochy veřejné zeleně, tedy veřejně přístupná zeleň pro rekreaci obyvatel, nicméně nejsou tolik v ÚP zastoupeny – konkrétně jsou vymezeny tři plochy v Dobré Vodě a jedna ve Rvišti na návsi. K rekreaci občanům tak slouží zejména okolní příroda.

Hluk

Hlavním zdrojem hluku na území obce je bezpochyby železniční koridor. Jak lze vidět na obrázku č. 31, na části katastrálního území je hluková zátěž. Nejbližší trati je interval decibelů nejvyšší možný ($> 75\text{db}$).⁶



Obr. 31 Hluk na území obce

⁶ Hlukové mapy 2017, Ministerstvo zdravotnictví ČR

Biota

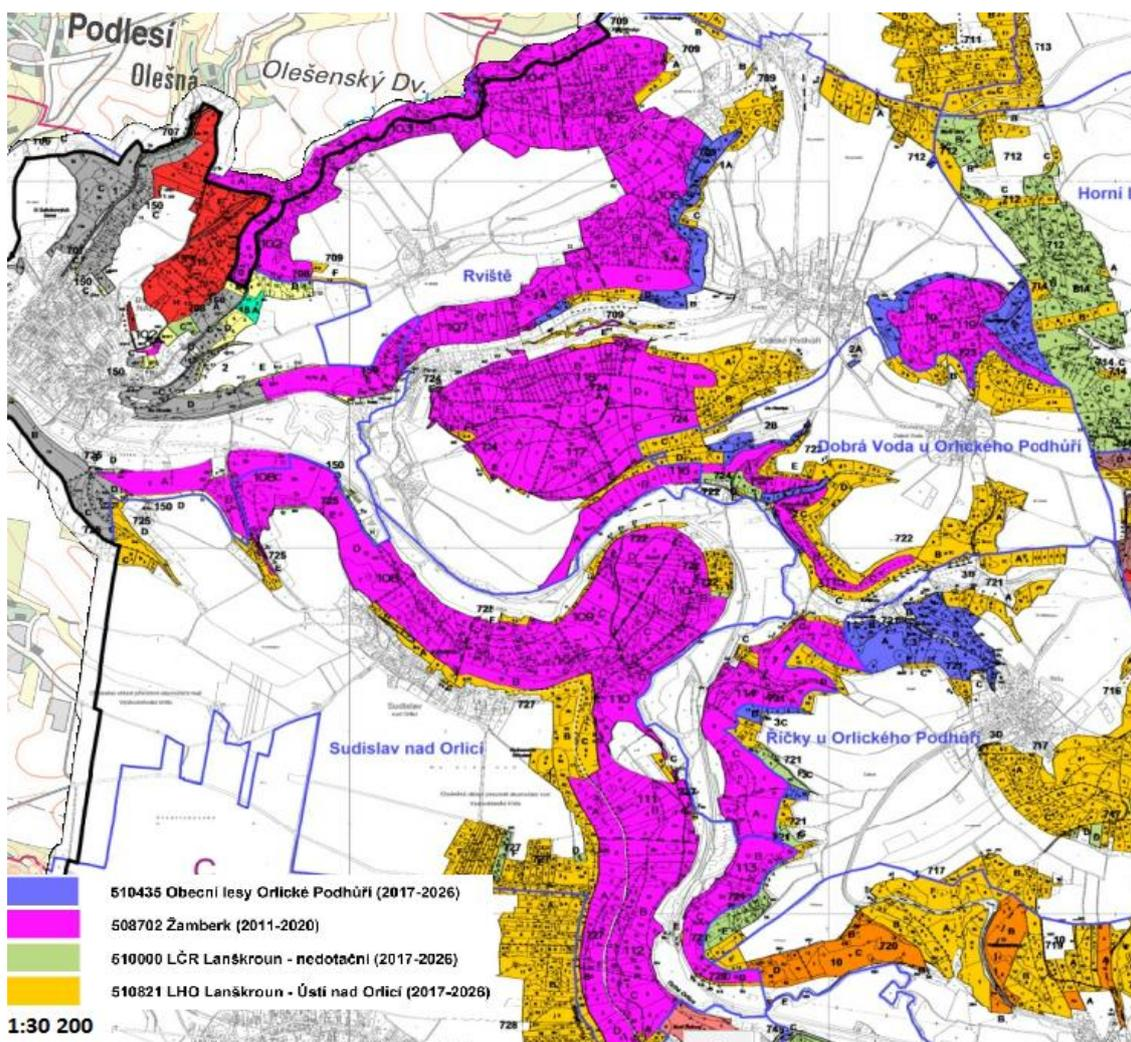
Z hlediska regionálně fyto geografického členění patří území Orlického Podhůří do Českomoravského mezofytika, Českomoravského mezihoří, Středního Poorličí (63c). Tento fyto geografický obvod zahrnuje stupeň suprakolinní (kopcovitý) a submontánní (podhorský, vrchovinný).

Biogeograficky leží obec ve Svitavském bioregionu (1.39) v Hercynské podprovincii. V tomto bioregionu převažuje 4. vegetační stupeň.



Obr. 32 Pohled na zalesněnou část Orlického Podhůří

Na území obce se nachází dostatek lesů. Podle lesních hospodářských plánů jsou největší plochy ve správě Správy Parishových lesů se sídlem v Žamberku a LHO Lanškroun – Ústí nad Orlicí. Lesy, které patří přímo Orlickému Podhůří, se pak vyskytují spíše lokálně. Největší les obce je severně od Říček. Obecní lesy se potýkají s kůrovcem, nicméně problém je díky dostatku vody a značné části listnatých stromů v lese mírný. Navíc jsou dřeviny těženy a prodávány. O tyto lesy se stará lesní odborný hospodář.

Obr. 33 Lesy na území obce⁷

2.8.2 Rizika

Povodně

Území obce Orlické Podhůří náleží k povodí Labe. Hlavním tokem této oblasti je řeka Tichá Orlice, která tvoří část západní hranice katastrálního území obce. Obec má zpracovaný povodňový plán, dle kterého se na území obce nachází 2 ohrožené objekty v částech Bezpráví a Perná. Evakuačními místy na území obce jsou KD Říčky a ZŠ Říčky.

V posledních letech se na území obce Orlické Podhůří také čím dál častěji objevují lokální bleskové povodně. Jsou způsobené intenzivními srážkami, případně jarním táním sněhu.

Doporučení ohledně vodohospodářské problematiky jsou zpracována v rámci dokumentu Koncepce hospodaření s vodou obce Orlické Podhůří.

⁷ Zemědělství a lesní hospodářství, Pardubický kraj

Sucho a eroze

Nejbližší meteorologickou stanicí ČHMÚ s kontinuálním měřením je stanice Ústí nad Orlicí, která se nachází zhruba 4 km jihovýchodně od obce Orlické Podhůří. Ve vývoji teploty vzduchu je zřejmý rostoucí trend. Rok 1965 byl v pozorovaném období rokem s nejnižší průměrnou roční teplotou vzduchu (5,7 °C), naopak roky s nejvyšší průměrnou roční teplotou vzduchu (9,8 a 9,6 °C) byly roky 2018 a 2019.

Srážkově nejchudším rokem byl rok 2018, kdy roční úhrn srážek dosáhl pouze 530,3 mm.

Doporučení pro zmírnění projevů sucha a eroze v katastrálním území obce jsou zpracována v rámci dokumentu Koncepce boje se suchem obce Orlické Podhůří.



Obr. 34 Zemědělská krajina

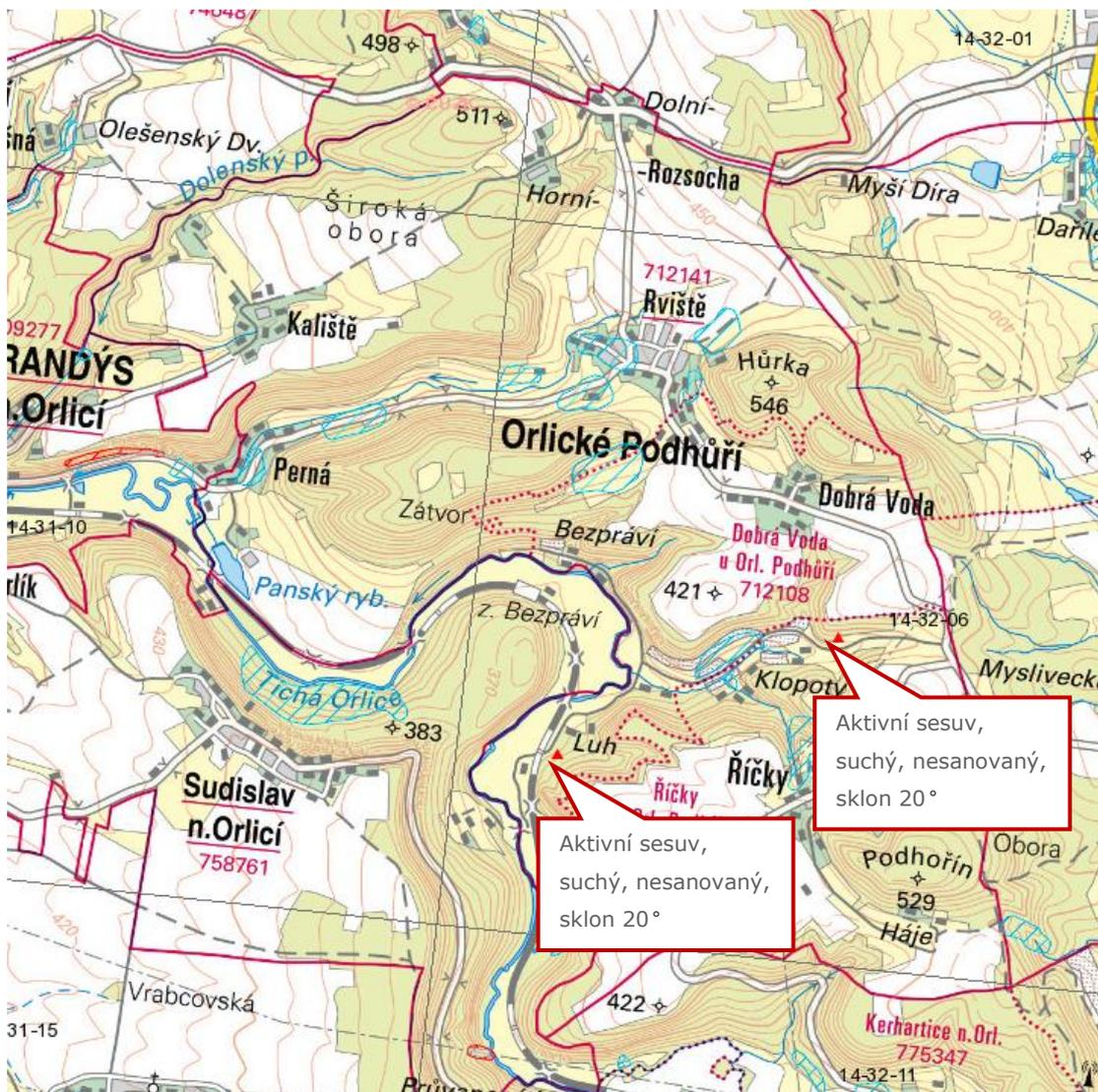
Radon

Zvýšená koncentrace radonu může výrazně ovlivňovat zdraví obyvatelstva, byť se jedná o riziko, jež není patrné a primárně nezhoršuje kvalitu života. V řešeném území převažuje radonový index 1, tedy nízké riziko. Pravděpodobnost překročení směrné hodnoty objemové aktivity radonu v ovzduší staveb je rovněž velice nízká (0,19), nicméně je třeba dbát na stavebně-technická opatření, aby nedocházelo ke zvyšování rizik.

Nestability

Vzhledem ke kopcovitému terénu Orlického Podhůří je v území registrováno relativně velké množství svahových nestabilit (obr. 34).

Nacházejí se především kolem komunikací, nicméně většina z nich je suchých potencionálních. Poblíž Klopot se pak nachází dva aktivní sesuvy, nesanované, na svahu se sklonem 20°.



Obr. 35 Svahové nestability na území obce

2.8.3 Ochrana přírody

Na území obce se nachází několik přírodních lokalit, které je potřeba chránit. Mimo uvedené prvky územní ochrany je nyní v procesu návrhu Přírodní park Hůrka. Dále byly zahájeny projektové práce na Obnovu malé vodní nádrže na Kališti.

Přírodní park Orlice

Přírodní park má za úkol chránit zachovalé říční a nivní ekosystémy a celkový ráz krajiny v okolí toku. Tichá, a přitom divoká Orlice je jednou z mála českých řek, která nebyla ve svém dolním toku v dlouhých úsecích regulována, má přirozený a nadále se vyvíjející charakter.

V podloží převládají opuky, což se projevuje i v druhovém bohatství lesního podrostu. Flóra zahrnuje prvosenku vyšší, náprstník velkokvětý, vranec jedlový, hlístník hnízdák, lýkovec jedovatý či áron plamatý, na prameništích se vyskytuje i bledule jarní.

Orlice je v každé části obývána charakteristickými ptačími druhy. Na dolním toku jsou to kulík říční a písík obecný hnízdící v říčních nánosových březích. Ledňáček říční si vyhrabává hnízdni noru do obnažených břehových nádrží. Na středním a horním toku Orlice hnízdí na pobřežních skalách a pod mostky skorec vodní a konipas horský. Trvalým obyvatelem přírodního parku je vydra říční, jejíž početní stavy stoupají.

V posledních letech byl zaznamenán, především podél toku, značný výskyt invazních druhů rostlin. Jejich šíření přispívá k degradaci původních společenstev rostlin a živočichů.

Evropsky významné lokality (EVL)

Na území obce je jedna evropsky významná lokalita s názvem 5531 Brandýs, nacházející se jižně od Tiché Orlice. Lokalita byla vymezena s cílem chránit chasmofytickou vegetaci vápnitých skalních svahů. Převážnou část EVL tvoří lesní porosty. Nejvýznamnější jsou suťové lesy (L4), jejichž výskyt je vázán na svahy se suťovou dynamikou povrchových vrstev půdy. Vyskytují se na strmých svazích na levém břehu Tiché Orlice prakticky po celé délce toku. Lesní porosty jsou ohroženy nešetrným lesnickým hospodařením, i svažité partie jsou postupně přeměňovány na smrkové monokultury.

Územní systém ekologické stability

Územní systém ekologické stability představuje nepravidelnou síť ekologicky stabilnějších segmentů krajiny, které jsou v ní účelně rozmístěny na základě funkčních a prostorových kritérií.

V územním plánu Orlického Podhůří a v Zásadách územního rozvoje Pardubického kraje je proto vymezeno několik prvků, které slouží nejen k podpoře rozmanitosti původních biologických druhů a jejich společenstev.

Biocentra:

A) Lokální

- LC 01 U Podlesí – lesní funkční biocentrum, zahrnující lesní porosty v údolí Dolenského potoka, podporující přirozené dřevinné skladby (2,46 ha)
- LC 03 Rviště – lesní funkční biocentrum, komplex bučin, podporující přirozené dřevinné skladby (8,68 ha)
- LC 05 Perná niva – mokřadní a nivní funkční biocentrum, jež zahrnuje mokřady u Panského rybníka, cílem je ovlivnit vliv chovu zvířat a podpořit přirozený litorál rybníka (3,97 ha)
- LC 09 Tichá Orlice – lesoluční funkční biocentrum, chránící smrčiny a rudimenty dubohabřin, jež si klade za cíl chránit (9,46 ha)
- LC 10 Borovice – lesní funkční biocentrum, jež má za cíl přeměnit současné druhotné smrčiny na dubobučiny (6,97 ha)
- LC 11 Bezpráví – lesní funkční biocentrum, zachovalá dubobučina na svahu, klade za cíl podporovat obnovu listnáčů (6,30 ha)
- LC 12 Perná – bučina – lesní funkční biocentrum, zachovalá bučina na svahu, cílem je obnova buku (4,10 ha)
- LC 860 01 Říčky – lesní funkční biocentrum, na úbočí vrchu Podhoří, cílem podpora dřevinné skladby (7,38 ha)

B) Regionální

- RC 458 Hůrka – lesní funkční biocentrum na úpatí Hůrky, cílem podpora přirozené dřevinné skladby (25 ha)
- RC 458 Zátvor – lesní a nivní funkční biocentrum, se zachovalými bučinami, dubobučinami a lipojavorovými dubobučinami na skalnatých svazích, s cílem podpořit přirozené dřevinné skladby v nevyhovujících smrkových porostech (39 ha)

Biokoridory:

A) Nadregionální

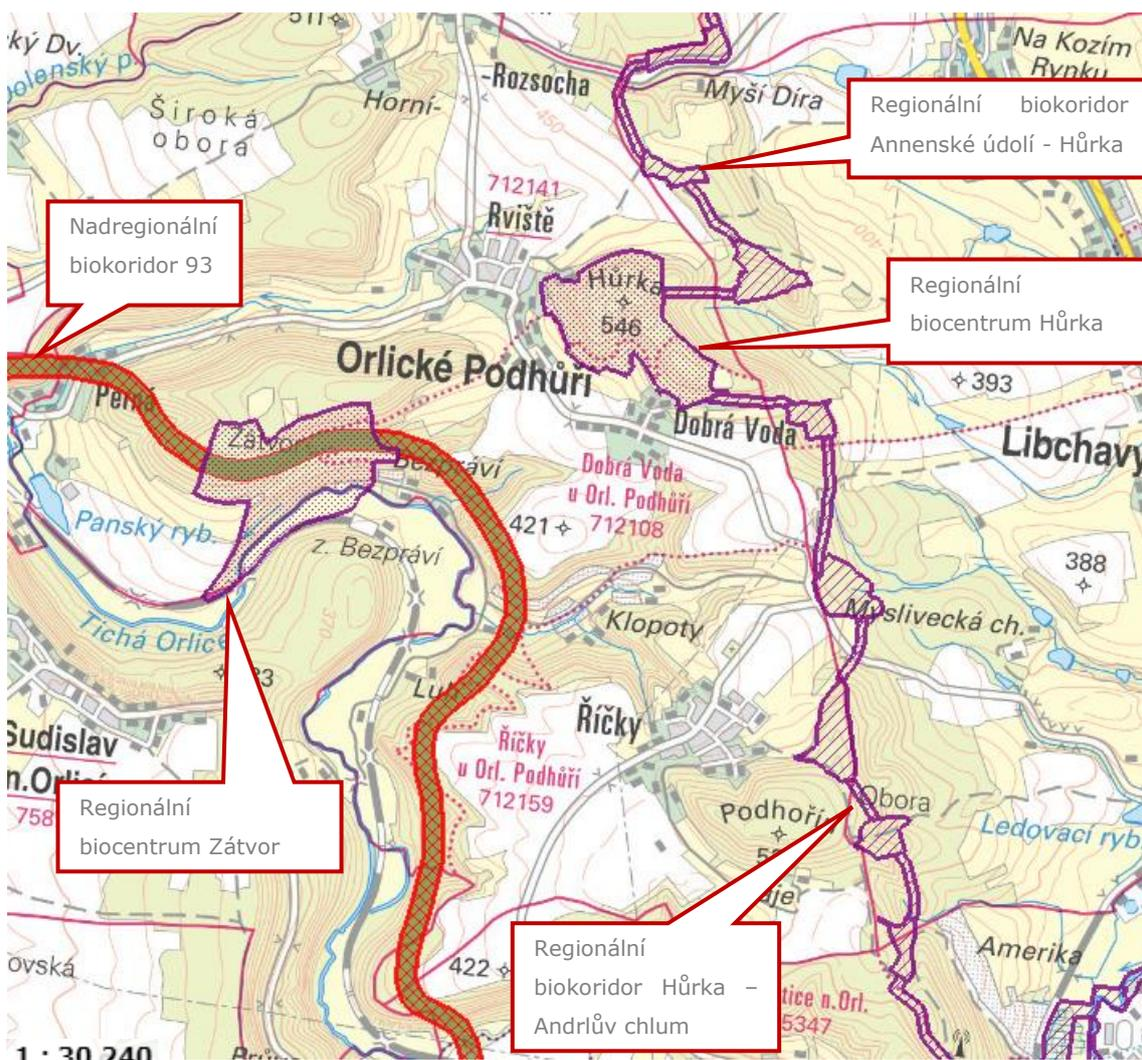
- NBRK K93 – lesní funkční biokoridor, o min. šířce 40 m, charakteristický svažitémi lesními porosty (3,10 ha)

B) Regionální

- RK 811 - lesní funkční biokoridor, o min. šířce 40 m, charakteristický svažitémi lesními porosty (0,78 ha)
- RK 860 - lesoluční funkční biokoridor, o min. šířce 40 m, se svažitémi lesními a trvale travními porosty v prostoru Hůrky (0,45 ha)

C) Lokální

- LK 01 – lesní funkční biokoridor, o min. šířce 15 m, vedený lesními porosty podél Dolenského potoka, s cílem ponechat přirozené koryto a pomoci přeměně smrčín na bučiny 0,89 ha)
- LK 02 – lesoluční funkční biokoridor, o min šířce 20 m, tvořený lesními a trvale travními porosty, podporující přirozenou druhovou skladbu (2,40 ha)
- LK 03 – vodní funkční biokoridor, o min. šířce 20 m, vedený tokem Tiché Orlice a doprovodnými břehy a nivami, s cílem zachovat koryto a břehovou zeleň (2,65 ha)



Obr. 36 Územní systém ekologické stability



Obr. 37 Ekofarma Perná


SHRnutí ZA KAPITOLOU

2.8 ŽIVOTNÍ PROSTŘEDÍ

Svahové
nestability
v území

Hluková
zátěž až
>75 db

**TICHÁ
ORLICE**



PP Orlice

ÚSES

EVL Brandýs

Východočeská
křída

CHOPAV

Českomoravské
mezofytikum

**Svitavský
bioregion**

2.9 Úřad obce a bezpečnost

Kapitola přináší přehled o správě a bezpečnosti obce, hospodaření a majetku obce nebo o členství obce v různých společenstvích.

2.9.1 Správa obce

Obec Orlické Podhůří je jako územní samosprávná jednotka v souladu se zákonem č. 128/2000 sb., o obcích, v platném znění ke dni 12. 4. 2000 a dle § 2 tohoto zákona vystupuje v právních vztazích svým jménem a nese odpovědnost z těchto vztahů vyplývajících, tedy je právnickou osobou ve smyslu zákona č. 89/2012 Sb., občanského zákoníku, v platném znění, a to právnickou osobou s plnou právní subjektivitou. Posláním obce je zajištění veřejné správy na svém území, případně výkon státní správy v územním obvodu, za podmínek stanovených právními předpisy.

Zastupitelstvo obce je tvořeno devíti členy.

Obec je zřizovatelem příspěvkových organizací Základní škola a Mateřská škola. Pod obec oficiálně patří i knihovna.

2.9.2 Hospodaření a majetek

Obec Orlické Podhůří má na rok 2020 ve schváleném rozpočtu rozepsané příjmy ve výši 12,5 milionů korun a výdaje 17,5 milionů korun.

Celková finanční bilance je v posledních 9 letech kolísavá. Orlické Podhůří v roce 2020 evidovalo majetek v hodnotě 97,81 milionů korun. Na rok 2020 je vyšší rozpočet především s ohledem na plánované investiční akce, kdy největší plánovanou akcí je komunitní centrum Rviště.

Příspěvky obce na provoz příspěvkových organizací jsou uvedeny v tab. 3. Například na rok 2020 byl v rozpočtu obce schválen příspěvek 438 000 Kč pro mateřskou školu a 445 000 Kč pro základní školu. Tyto částky v průběhu let kolísají, podle potřeby na opravy a modernizace zařízení.

Tab. 3 Schválené roční příspěvky obce příspěvkovým organizacím [Kč]

SCHVÁLENÉ PŘÍSPĚVKY PŘÍSPĚVKOVÝM ORGANIZACÍM [Kč]				
Rok	2017	2018	2019	2020
MŠ + ZŠ	350 000	419 000	400 000	512 000

2.9.3 Bezpečnost

Orlické Podhůří spadá pod působnost obvodního oddělení Policie ČR Ústí nad Orlicí. Míra kriminality v obci je nízká, řeší se pouze menší přestupky. Výjezdová základna zdravotnické záchranné služby je rovněž nejbližší v Ústí nad Orlicí.

V obci se nachází Sbor dobrovolných hasičů Říčky. Zásahovou jednotku zřizuje obecní úřad a zodpovídá se přímo starostovi obce pod dohledem Hasičského Záchraného Sboru Pardubického Kraje. Sbor je podporován i obcí - v roce 2019 došlo k opravě hasičské zbrojnice v Říčkách, nákupu vybavení (helmy, obleky, obuv, rukavice), včetně vybavení pro hasičský kroužek.

Bezpečnost obce není z hlediska dopravy zatím více řešena. Postupně dochází k úpravě dopravního značení – např. v prostorách před obchodem, hasičárnou, Mateřskou školou ve Rvišti. Dále byla instalována například zrcadla na Perné, Rozsoše, Dobré Vodě a v Říčkách.



Obr. 38 Křižovatka u MŠ

Chybí však zpomalovací prvky a měřiče rychlosti. Od roku 2007 bylo v Orlickém Podhůří policií evidováno 86 nehod, z toho 31 nehod s ublížením na zdraví. Sedm nehod bylo těžkých, velká část z nich se odehrála v okolí Perné. V roce 2008 došlo k nehodě v Dobré Vodě, jejímž následkem zemřela jedna osoba. Problematický úsek je rovněž křižovatka u MŠ, kde byly v minulosti instalovány alespoň dopravní zrcadla, viz obr. 38. Dále zde byla snížena nejvyšší povolená rychlost na 30 km/hod a vyznačena opticko-psychologická brzda a značka Pozor děti.

2.9.4 Příslušnost

Místní akční skupina Nad Orlicí

Orlické Podhůří je členem MAS Nad Orlicí. Tato místní akční skupina sdružuje 58 obcí na pomezí Královéhradeckého a Pardubického kraje, podél řeky Orlice.

MAS sdružuje podle principu partnerství a v Leaderovském duchu venkovské podnikatele, hospodáře, spolky a obce s cílem dosáhnout lepšího rozvoje venkova v kraji tří Orlic.

V programovém období 2007 - 2013 bylo v obci realizováno s pomocí MAS 5 projektů - dětská hřiště, parkoviště před MŠ, obnova drobných památek, vybavení školy a kroužků, naučná stezka. Následně pak v programovém období 2014-2020 MAS přispěla MAS na obnovu stezky v Orlickém Podhůří z Říček do Pazderny. Jedná se o vrchní část stezky, která vede z místní části Říčky do údolí Klopotského potoka. Po stezce je značena modrá turistická trasa a naučná stezka „Po stopách živé vody“. Součástí obnovy stezky je i nová lávka přes bezejmenný potok. Výsledkem projektu je rekonstruovaná stezka pro pěší z místní části Říčky obce Orlické Podhůří do Klopot.

Dalším projektem, který by se mohl realizovat za přispění MAS, jsou stavební úpravy v MŠ nebo pořízení zásahového vybavení pro jednotku JPO v SDH Orlické Podhůří. Dále byl přes MAS z programu IROP realizován projekt Odborná učebna pro školní a mimoškolní vzdělávání, v rámci projektu byla pořízena IT technika a robotické stavebnice. V realizaci (v roce 2020-2021) je projekt Škola pro všechny - ZŠ a MŠ Orlické Podhůří. Žádosti o příspěvky z MAS podávají i příspěvkové organizace a spolky v obci. MŠ například získalo dotaci na vybavení školní kuchyně nebo obnovení herních prvků na zahradě MŠ. Sbor dobrovolných hasičů získal příspěvek z MAS na vybavení pro hasičský kroužek a audiovizuální techniku na akce pro veřejnost. Myslivecký spolek Orlické Podhůří pak požaduje dotaci na rozšíření zázemí myslivecké chaty v Říčkách.

Z MAS jsou v rámci dotačních projektů podporováni i místní zemědělci a drobní podnikatelé.

Svazek obcí Orlicko-Třebovsko

Obec je členem Svazku obcí Regionu Orlicko-Třebovsko, který vznikl v roce 1999 a jako právnická osoba podle § 20 f) a násl. občanského zákoníku byl registrován v únoru 2000. V roce 2001 došlo k transformaci sdružení na svazek obcí podle zákona č. 128/2000 Sb., o obcích.

Zájmové území svazku obcí leží ve střední a jižní části okresu Ústí nad Orlicí, v povodí Tiché Orlice a Třebovky. Zaujímá plochu okolo 290 km², na které ve 3 městech a 21 obcích žije 47 573 obyvatel (údaj k 31. 12. 2019). Svazek je regionem venkovského charakteru přilehlého ke dvěma dominantním městům, k okresnímu městu Ústí nad Orlicí a k městu Česká Třebová. Region vznikl jako přirozený a vnitřně spjatý celek, zejména geograficky, infrastrukturou i ekonomickými a socio-demografickými vazbami.

Předmětem činnosti svazku obcí je realizace strategického plánu trvale udržitelného rozvoje regionu a dalších aktivit v oblasti: ekonomického rozvoje, rozvoje venkova, kvality života, ochrany životního prostředí, rozvoje cestovního ruchu, propagace regionu a vytváření příznivých vnitřních a vnějších vztahů, schválených orgány svazku obcí.

Nejvýznamnějším společným projektem Svazku bylo vybudování páteřní cyklostezky v údolí Tiché Orlice.

2.9.5 Územně analytické podklady

Politika územního rozvoje ČR (PÚR)

V PÚR ve znění aktualizací č. 1, 2 a 3 je vymezen železniční koridor ŽD7 Choceň – Ústí nad Orlicí. Cílem je vytvoření podmínek pro zvýšení rychlosti v úseku (Ústeckoorlicko) s jejím propadem a tím zvýšení kapacity I. tranzitního železničního koridoru zařazeného do dohody AGC pro naplnění jejich standardů v maximálně možné míře a do evropské železniční sítě TEN-T s nároky na případné změny vedení koridoru v území. Rozvoj dálkové dopravy šetrné k životnímu prostředí. Tento záměr má přímý dopad na dopravu v Orlickém Podhůří a jeho okolí.

Vliv na obec bude mít i rozvojová osa OS8 Hradec Králové / Pardubice – Moravská Třebová – Mohelnice – Olomouc – Přerov, která je vymezena s výraznou vazbou na významné dopravní cesty, tj. rychlostní silnici R35,

silnici I/35, koridor připravované rychlostní silnice R35 a železniční trať č. 010 a 270. Důvodem jejího vymezení je území ovlivněné rychlostní silnicí R35 v úseku Mohelnice – Olomouc a její připravovanou částí v úseku Sedlice – Moravská Třebová – Mohelnice, připravovanou rychlostní silnicí R55 v úseku Olomouc – Přerov, železničními tratěmi č. 010 v úseku Pardubice – Česká Třebová (I. tranzitní železniční koridor), č. 270 Česká Třebová – Přerov (III. tranzitní železniční koridor) a spolupůsobením center Vysoké Mýto, Litomyšl, Ústí nad Orlicí, Česká Třebová, Svitavy, Moravská Třebová, Zábřeh a Mohelnice.

Zásady územního rozvoje Pardubického kraje (ZÚR)

V ZÚR je navrhován koridor pro umístění stavby D100. D100 zahrnuje železniční trať Choceň – Ústí nad Orlicí včetně souvisejících staveb a opatření. Tento záměr se přímo týká Orlického Podhůří. V dokumentu je vymezen i nadregionální biokoridor K93 Uhersko - K132.

Územní plán a rozvojové plochy v obci

Dne 3. 10. 2018 byl Zastupitelstvem obce Orlické Podhůří schválen Územní plán Orlického Podhůří, který nabyl účinnosti dne 24. 10. 2018. Územní plán je uložen na stavebním úřadě Městského úřadu Ústí nad Orlicí, na OÚ v Orlickém Podhůří a na Krajském úřadě Pardubického kraje.

V ÚP obce je vymezeno několik ploch, určených pro zástavbu. Na Rozsoše jsou navrhovány plochy pro rozvoj bydlení – v rodinných domech venkovské, v prostoru mezi Dolní a Horní Rozsochou (zastavitelné plochy Z1a/BV, Z2/BV a Z3/BV) a na jihovýchodním okraji Dolní Rozsochy (plocha Z4a/BV). Ve Rvišti je také navržen rozvoj ploch bydlení v rodinných domech – na jihovýchodním okraji (Z6/BV), na severovýchodním okraji (Z7/BV), na jižním okraji (Z9/BV). Na západním okraji je pak navržena jedna plocha pro doplnění hospodářského zázemí (Z5/VK).

V Říčkách je nejvíce rozvojových ploch. V severovýchodní části je vymezen stabilizovaný areál zemědělské výroby, pro drobnou a řemeslnou výrobu (P3/VD). Pro bydlení je na severozápadě vymezena plocha Z13/BV a Z15a/BV, na jihu Z18/BV, Z19a/BV a plocha přestavby P4.

V části Klopoty jsou vymezeny plochy pro rozvoj rekreace, konkrétně pro rodinnou rekreaci – Z10/RI, Z11/RI, Z12a/RI.

SHRnutí ZA KAPITOLOU

2.9 ÚŘAD OBCE A BEZPEČNOST

Policie ČR

**Ústí nad
Orlicí**

Zdravotní
záchranná
služba

MAS Nad Orlicí

Svazek obcí
Orlicko -
Třebovsko

ÚP z roku
2018

Příspěvkové
organizace obce

MŠ a ZŠ

Dopravních
nehod v obci

86

od r. 2007

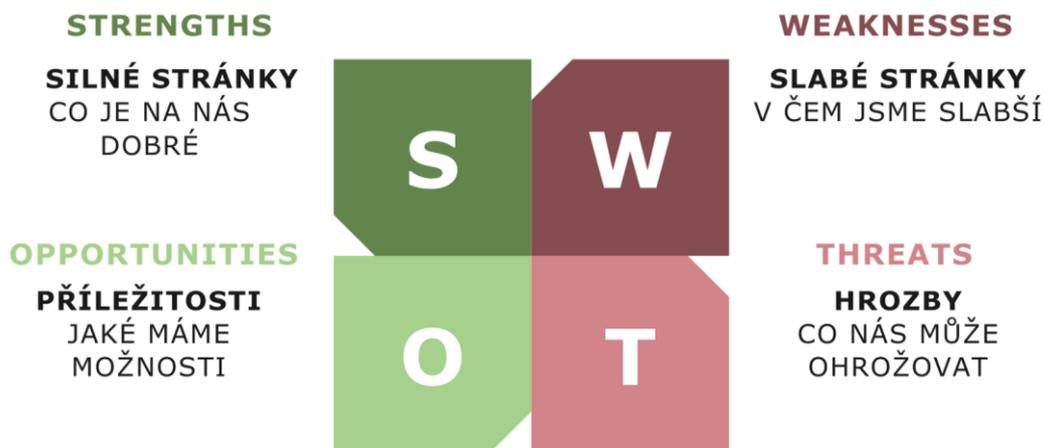
9

členů zastupitelstva

SDH Říčky -
Orlické Podhůří

2.10 SWOT analýza

SWOT analýza je dnes již standardní analytickou metodou nejen regionálního rozvoje, jejíž podstatou je odhalení a současně vzájemné porovnávání vnitřních silných a slabých stránek a vnějších podmínek působících na obec. Jedná se o analýzu hlavních tendencí současného a budoucího vývoje obce.



Smysl SWOT analýzy spočívá v akceptování silných stránek a odstraňování (nebo alespoň omezování) stránek slabých, čímž se zvyšuje pravděpodobnost budoucí realizace příhodných možností, a naopak se omezuje dopad pojmenovaných hrozeb.

Výsledky SWOT analýzy slouží jako základ pro další analyzování obce, vymezení problémových oblastí a zaměření rozvojového plánu obce.

S

- Poloha obce (blízkost okresního města)
- Nízký index stáří
- Růst počtu obyvatel
- Velikost katastrálního území
- Ekonomicky aktivní obyvatelstvo
- Školská zařízení v obci
- Komunitní život
- Restaurační a ubytovací zařízení
- Nízká míra kriminality
- Aktivní vedení obce
- Absence významného znečišťovatele ŽP
- Vysoký KES
- Cenné druhy půd
- Zachovalý krajinný ráz
- Roztříštěnost obce
- Hluk od železnice
- Velké zemědělské lány
- Horší dopravní spojení
- Nebezpečný úsek cyklostezky u Perné
- Nedořešený způsob nakládání s odpadními vodami v některých částech obce
- Překračování maximální povolené rychlosti vozidel v obci
- Absence chodníků v Dobré Vodě a na Rozsoše
- Menší počet volnočasových spolků
- Svoz odpadů (neprobíhá od domů)
- Chybějící a nekonceptní propagace obce
- Nedostatečné volnočasové zázemí v obci



- Zájem mladých rodin o bydlení v obci
- Změna systému odpadového hospodářství
- Blízkost plánované D35 – zlepšení dopravní infrastruktury
- Agroturismus
- Rozvoj cyklodopravy
- Zvýšení turistické atraktivity
- Ochrana a realizace prvků ÚSES
- Ochrana významných krajinných prvků
- Získávání finančních prostředků z dotačních titulů

- Narušování krajinného rázu novou výstavbou
- Pokračující zábor ZPF pro výstavbu RD
- Nárůst intenzity dopravy
- Eroze v důsledku hospodaření
- Ohrožení povodněmi (zejména část Bezpráví a Perná)
- Půdní sesuvy
- Zrušení železniční stanice Bezpráví
- Občané trávící volný čas mimo obec
- Zánik služeb v obci (např. obchod)
- Nezájem obyvatel o dění v obci
- Nedostatek finančních prostředků na rozvoj obce



2.11 Východiska pro návrhovou část

Pro zpracování kvalitních dokumentů byl od počátku kladen důraz na participaci široké veřejnosti do celého procesu plánování. V průběhu srpna a září roku 2020 proto bylo provedeno dotazníkové šetření veřejnosti. Občané se mohli vyjádřit v elektronických i papírových dotaznících a pocitových mapách, které byly přístupné přes odkaz na webu obce. Vzor dotazníku i závěrečná zpráva o výsledcích dotazníkového šetření je součástí tohoto dokumentu v Příloze.

V rámci přípravy strategického plánu rozvoje obce proběhla i dvě **veřejná projednání** za účasti veřejnosti, přístup byl umožněn všem občanům. První projednání se konalo 23. 9. 2020 v Kulturním domě Říčky. Zúčastnilo se asi 20 občanů.



Druhé projednání se konalo 24. 9. 2020 na hřišti ve Rvišti. Zúčastnilo se zhruba 30 občanů.



Občané byli seznámeni s principy strategického plánování, s výstupy analýzy (pomocí SWOT analýzy) a s výsledky dotazníkového šetření. V průběhu projednání byly postupně představovány a diskutovány tři strategické dokumenty, které jsou pro Orlické Podhůří zpracovávány – Strategický plán rozvoje obce, Koncepce hospodaření s vodou a Koncepce boje se suchem. V každé fázi projednání byli občané podněcováni k diskusi a k vyjádření svých názorů. Připomínky mohli zúčastnění vyjadřovat i na tematických papírech na stolech a ke konci projednání i ve fyzické pocitové mapě.

Aktivní diskusí s občany došlo ke specifikaci konkrétních problémů, které jsou podle nich klíčové. Důležitá hesla a problémy, které byly v projednání zmiňovány, byly rozděleny do sedmi kategorií podle tématu.

- V tématu **Služby v obci** bylo nejčastěji zmiňované jako důležité zachování obchodu a autobusového spojení s okolními městy a obcemi i o víkendu.
- V oblasti **Doprava a bezpečnost** byla velmi diskutovaná rychlost v obci a její řešení. Dalšími tématy pak byly cyklostezky mezi částmi obce a zřízení parkovacích ploch ve Rvišti.
- V kategorii **Technická infrastruktura** bylo občany nejčastěji zmiňováno heslo „odkoupení JZD“, dále byla zmíněna například rekonstrukce autobusové zastávky Rozsocha.

- Diskutovány byly i **volnočasové aktivity**. Hesla, která občané napsali, se týkala hlavně organizovaného cvičení pro dospělé, tanečních kurzů, herních prvků pro děti a mobiliáře (např. laviček, odpadkových košů).
- V oblasti **životního prostředí** byly zmiňovány například lesní cesty a vodní hospodářství (zadržování vody v krajině, regulace vodních toků).
- Co se týče **vzhledu obce**, hojně diskutována byla nová zástavba – především její lokace a vzhled. Dále bylo zmiňováno odpadové hospodářství a čistota lesů a silnic.
- Posledním okruhem problémů bylo **bydlení**, které souvisí se vzhledem obce – opakovalo se téma umístění a vzhledu nové zástavby.

V pocitové mapě pak občané označovali pomocí barevných špendlíků místa, kde se jim v obci líbí (zelená), nelíbí (černá) a kde jim něco chybí či by chtěli něco změnit (žlutá).

Kladně hodnocené na mapě bylo například Bezprávi, výhledy na Zátvor, Háje anebo Hůrka. Negativně hodnocené bylo JZD v Říčkách i Rvišti a kontejnery za kapličkou v Dobré Vodě.





3 NÁVRHOVÁ ČÁST

Návrhová část vychází z poznatků analytické části a SWOT analýzy. Reflektuje témata, která jsou pro další rozvoj obce stěžejní. Návrhová část postupuje od strategických cílů ke konkrétním opatřením.

Strategická vize

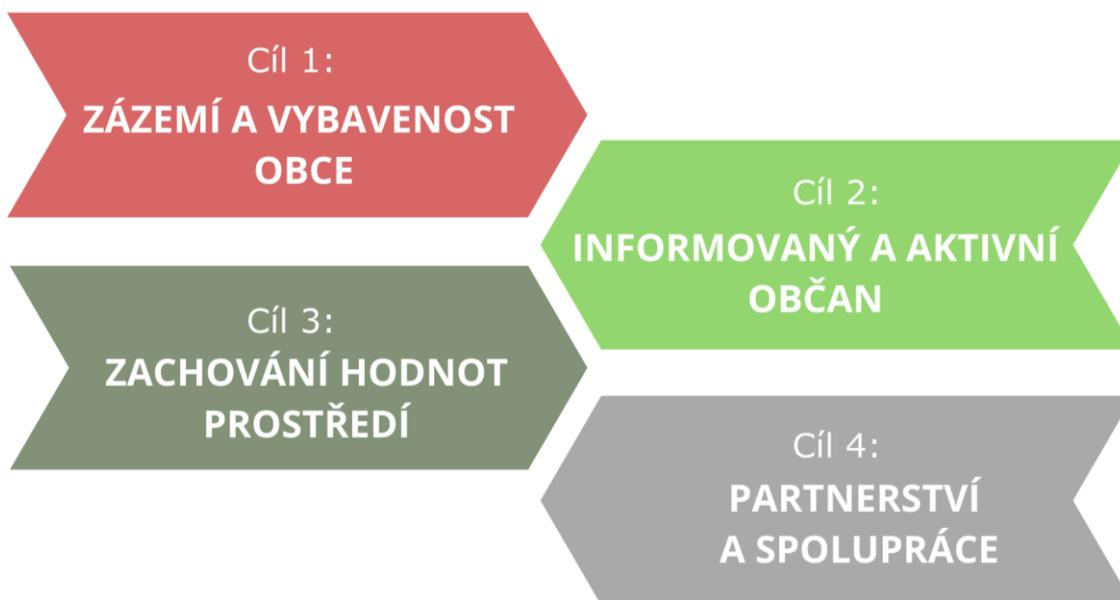
Dlouhodobá vize určuje představu o budoucnosti obce, vyjadřuje, jak se bude obec rozvíjet a měnit. Strategická vize vychází z poznatků analytické části a z nápadů občanů. Realizace strategických cílů napomůže k naplnění této vize a zajistí tak kvalitní životní prostor pro obyvatele Orlického Podhůří.

Vize rozvoje obce Orlické Podhůří

Obec Orlické Podhůří i nadále těží ze své výhodné polohy v podhůří Orlických hor, čistého životního prostředí a dostatečné občanské vybavenosti. Poskytuje vhodné místo pro klidné rodinné bydlení s kvalitním zázemím v infrastruktuře a velké množství volnočasových aktivit pro své občany. Okolí obce nabízí dostatečnou nabídku pracovního uplatnění a Orlické Podhůří si tak uchovává trend nízké míry nezaměstnanosti obyvatel. Představitelé obce podporují rozvoj podnikání na svém území.

Strategické cíle

Obec Orlické Podhůří si stanovila strategické cíle, kterých chce dosáhnout do roku 2031. Strategické cíle tedy vyjadřují žádoucí stav, kterého by mělo být do roku 2031 dosaženo. Strategické cíle vedou k naplnění vize rozvoje obce.



Opatření a aktivity

Opatření a aktivity formulují konkrétní přístup k řešení strategických cílů. Opatření budou naplněna realizací konkrétních rozvojových aktivit.

CÍL 1: ZÁZEMÍ A VYBAVENOST OBCE

Priorita 1.A Dopravní infrastruktura

- Opatření 1.A.1 Rekonstrukce autobusových zastávek
- Opatření 1.A.2 Rekonstrukce místních komunikací
- Opatření 1.A.3 Oprava a výstavba chodníků
- Opatření 1.A.4 Obnova vlakové zastávky Bezpráví/Luh
- Opatření 1.A.5 Rozšíření místní komunikace Klopoty pro zajíždění autobusů
- Opatření 1.A.6 Oprava mostu přes řeku Orlici (Kubátův most)
- Opatření 1.A.7 Oprava silnice Brandýs n. O. - Kaliště
- Opatření 1.A.8 Jednání s přepravní společností o zvýšení četnosti autobusových spojů
- Opatření 1.A.9 Parkování v obci

Priorita 1.B Technická infrastruktura

- Opatření 1.B.1 Splašková kanalizace v Říčkách
- Opatření 1.B.2 Postupná modernizace veřejného osvětlení
- Opatření 1.B.3 Napojení m. č. Dobrá Voda na ČOV ve Rvišti
- Opatření 1.B.4 Vyřešení nakládání s odpadními vodami
- Opatření 1.B.5 Dokončení stavby Skupinového vodovodu Brandýsko
- Opatření 1.B.6 Vysokorychlostní internet v obci

Priorita 1.C Bezpečnost v obci

- Opatření 1.C.1 Řešení vysoké rychlosti projíždějících vozidel
- Opatření 1.C.2 Místa pro přecházení
- Opatření 1.C.3 Pořízení zásahového vybavení pro SDH
- Opatření 1.C.4 Nová hasičská zbrojnice
- Opatření 1.C.5 Oprava požární nádrže Dobrá Voda

Priorita 1.D Služby v obci

Opatření 1.D.1 Podpora zachování provozu obchodů

Opatření 1.D.2 Udržení a posílení sociální péče

Opatření 1.D.3 Rekonstrukce prodejny v Říčkách

Priorita 1.E Vzdělávací zařízení

Opatření 1.E.1 Oprava a modernizace školských zřízení

Opatření 1.E.2 Vybudování tematických učeben na ZŠ

Opatření 1.E.3 Podpora žáků se speciálními potřebami

Priorita 1.F Veřejná správa

Opatření 1.F.1 Vytváření zásobníku investic a projektů

Opatření 1.F.2 Hospodaření obce a aktivní dotační politika

Opatření 1.F.3 Digitalizace veřejné správy

Priorita 1.G Výstavba v obci

Opatření 1.G.1 Regulace typu výstavby

Opatření 1.G.2 Infrastruktura pro výstavbu

Opatření 1.G.3 Výkup pozemků pro výstavbu RD

CÍL 2: INFORMOVANÝ A AKTIVNÍ OBČAN

Priorita 2.A Efektivní komunikace

Opatření 2.A.1 Pravidelná aktualizace webových stránek

Opatření 2.A.2 Zřízení Facebookových stránek obce

Opatření 2.A.3 Zveřejňování informací z jednání zastupitelstva na webu obce

Priorita 2.B Podpora aktivního života

Opatření 2.B.1 Vybudování hřiště pro starší děti

Opatření 2.B.2 Rekonstrukce bývalé hospody ve Rvišti

Opatření 2.B.3 Pořádání kulturních a sportovních akcí pro veřejnost

Opatření 2.B.4 Aktivity pro seniory

Opatření 2.B.5 Podpora spolků

Opatření 2.B.6 Fotbalové hřiště Říčky

Opatření 2.B.7 Údržba herních prvků pro děti

Opatření 2.B.8 Organizované aktivity pro dospělé

Opatření 2.B.9 Čištění vody v požární nádrži ve Rvišti

Opatření 2.B.10 Cyklostezky mezi jednotlivými částmi obce

Opatření 2.B.11 Místo pro setkávání na Rozsoše

Opatření 2.B.12 Místo pro setkávání na Perné

Priorita 2.C Cestovní ruch

Opatření 2.C.1 Řešení nebezpečného úseku cyklostezky na Pernou

Opatření 2.C.2 Revitalizace a údržba drobných památek

CÍL 3: ZACHOVÁNÍ HODNOT PROSTŘEDÍ

Priorita 3.A Údržba cest v přírodě

Opatření 3.A.1 Výsadba alejí

Opatření 3.A.2 Zapojení do projektu Uklidme Česko

Opatření 3.A.3 Údržba lesních a polních cest

Priorita 3.B Odpadové hospodářství

Opatření 3.B.1 Čipové karty ke sběrným místům

Opatření 3.B.2 Navýšení kapacit sběrných míst, častější svoz

Opatření 3.B.3 Dovybavení technických služeb

Opatření 3.B.4 Informovanost občanů o třídění a předcházení vzniku odpadů

Priorita 3.C Zlepšení stavu krajiny

Opatření 3.C.1 Řešení kůrovcové kalamity

Opatření 3.C.2 Diskuse se zemědělci o způsobech hospodaření

Opatření 3.C.3 Údržba prvků ÚSES

Opatření 3.C.4 Obnova remízků

Opatření 3.C.5 Sanace svahových nestabilit

Opatření 3.C.6 Zřízení PP Hůrka

Priorita 3.D Funkční a vzhledný veřejný prostor

Opatření 3.D.1 Odkoupení zemědělského areálu v Říčkách

Opatření 3.D.2 Doplnění obecního mobiliáře

Opatření 3.D.3 Revitalizace veřejného prostranství před obchodem v Říčkách

Opatření 3.D.4 Revitalizace zeleně na návsi v Říčkách

Opatření 3.D.5 Doplnění veřejné zeleně v okolí bus. zastávky na Rozsoše

Opatření 3.D.6 Oprava hřbitova Říčky

Priorita 3.E Vodohospodářské aktivity

Opatření 3.E.1 Zadržování vody v krajině

Opatření 3.E.2 Obnova malé vodní nádrže Kaliště

Opatření 3.E.3 Ochrana před povodněmi

CÍL 4: PARTNERSTVÍ A SPOLUPRÁCE

Priorita 4.A Členství v MAS a Svazku obcí

Opatření 4.A.1 Aktivní členství v MAS

Opatření 4.A.2 Aktivní členství ve Svazku obcí

Priorita 4.B Spolupráce s místními aktéry

Opatření 4.B.1 Spolupráce s příspěvkovými organizacemi obce

4 IMPLEMENTAČNÍ ČÁST

Účelem implementace je zajistit úspěšné zavedení strategického plánu do praxe řízení obce.

Strategický rozvojový plán byl sestaven v souladu s cíli následujících strategických dokumentů:

- Program rozvoje Pardubického kraje (2011)
- Strategie regionálního rozvoje ČR 21+
- Strategie MAS Nad Orlicí 2014-2020

Zpřístupnění dokumentu

Dokument je zveřejněn na internetových stránkách obce Orlické Podhůří a zároveň je k nahlédnutí, případně i k zapůjčení v listinné podobě na obecním úřadě.

Hodnocení plnění strategického plánu

Plnění strategického plánu bude kontrolováno průběžně, bude vyhodnoceno, do jaké míry byly naplánované záměry skutečně realizovány, či z jakých důvodů případně realizovány být nemohly. Současně budou přehodnoceny jednotlivé záměry z hlediska možnosti a potřeby jejich realizace a bude také zkontrolováno nastavení priorit záměrů.

CÍL 1: ZÁZEMÍ A VYBAVENOST OBCE

Zázemí a vybavenost obce je oblast, která zahrnuje především základní infrastrukturu, jak dopravní, tak i technickou, zajištění bezpečnosti v obci a potřebných služeb pro obyvatele.

Priorita 1.A Dopravní infrastruktura

Opatření 1.A.1 Rekonstrukce autobusových zastávek

POPIS OPATŘENÍ	Účelem opatření je rekonstrukce autobusových zastávek v místních částech Rozsocha, Perná a Říčky.
HARMONOGRAM	2021-2027
ODPOVĚDNOST	Obec Orlické Podhůří
FINANČNÍ NÁROČNOST	1 mil. Kč
PRIORITA	vysoká

Opatření 1.A.2 Rekonstrukce místních komunikací

POPIS OPATŘENÍ	Záměrem je postupná rekonstrukce potřebných částí místních komunikací.
HARMONOGRAM	2021-2031
ODPOVĚDNOST	Obec Orlické Podhůří
FINANČNÍ NÁROČNOST	5 mil. Kč
PRIORITA	vysoká

Opatření 1.A.3 Oprava a výstavba chodníků

POPIS OPATŘENÍ	Záměrem je rekonstrukce chodníků v Říčkách a výstavba nových chodníků v Dobré Vodě a na Rozsoše.
HARMONOGRAM	2021-2031
ODPOVĚDNOST	Obec Orlické Podhůří
FINANČNÍ NÁROČNOST	5 mil. Kč
PRIORITA	vysoká

Opatření 1.A.4 Obnova vlakové zastávky v Bezpráví/Luhu

POPIS OPATŘENÍ	V rámci rekonstrukce trati mezi Ústím n. O. a Brandýsem n. O. v letech 2020–2022, se počítá se zrušením zastávky. V rámci opatření je jednáno o obnovení železniční zastávky.
HARMONOGRAM	2021-2022
ODPOVĚDNOST	Investor SŽDC
FINANČNÍ NÁROČNOST	---
PRIORITA	vysoká

Opatření 1.A.5 Rozšíření místní komunikace Klopoty

POPIS OPATŘENÍ	Záměrem je rozšíření místní komunikace v části Klopoty, aby bylo umožněno zajíždění autobusů, jakožto náhradní dopravy za vlak.
HARMONOGRAM	2021
ODPOVĚDNOST	Investor SŽDC
FINANČNÍ NÁROČNOST	---
PRIORITA	vysoká

Opatření 1.A.6 Oprava mostu přes řeku Orlici

POPIS OPATŘENÍ	Oprava Kubátova mostu, který se nachází v m. č. Luh.
HARMONOGRAM	2027
ODPOVĚDNOST	Obec Orlické Podhůří
FINANČNÍ NÁROČNOST	0,4 mil. Kč
PRIORITA	střední

Opatření 1.A.7 Oprava silnice Rozsocha - Kaliště

POPIS OPATŘENÍ	Oprava komunikace mezi Rozsochou a Kalištěm.
HARMONOGRAM	2027
ODPOVĚDNOST	Obec Orlické Podhůří
FINANČNÍ NÁROČNOST	1 mil. Kč
PRIORITA	střední

Opatření 1.A.8 Jednání s autobusovou přepravní společností

POPIS OPATŘENÍ	Jednání s přepravní společností OREDO s.r.o. o zvýšení četnosti autobusových spojů, obsluhujících obec, a to především o víkendů.
HARMONOGRAM	2021-2022
ODPOVĚDNOST	Obec Orlické Podhůří, OREDO s.r.o.
FINANČNÍ NÁROČNOST	---
PRIORITA	nízká

Opatření 1.A.9 Parkování v obci

POPIS AKTIVITY	Záměrem aktivity je rozvoj parkovacích ploch v obci. Záměrem je rovněž hledání lokality pro umístění parkoviště k cyklostezce č. 18.
HARMONOGRAM	2031
ODPOVĚDNOST	Obec Orlické Podhůří
FINANČNÍ NÁROČNOST	3 mil. Kč
PRIORITA	nízká

Priorita 1.B Technická infrastruktura

Opatření 1.B.1 Splašková kanalizace v Říčkách

POPIS OPATŘENÍ	Záměrem opatření je vybudování nové oddílné splaškové kanalizace v m. č. Říčky.
HARMONOGRAM	2021-2023
ODPOVĚDNOST	Obec Orlické Podhůří
FINANČNÍ NÁROČNOST	25 mil. Kč
PRIORITA	vysoká

Opatření 1.B.2 Postupná modernizace veřejného osvětlení

POPIS OPATŘENÍ	Cílem je postupná modernizace světelných bodů v obci za energeticky i funkčně přívětivější varianty.
HARMONOGRAM	2021-2031
ODPOVĚDNOST	Obec Orlické Podhůří
FINANČNÍ NÁROČNOST	1 mil. Kč
PRIORITA	střední

Opatření 1.B.3 Napojení m. č. Dobrá Voda na ČOV ve Rvišti

POPIS OPATŘENÍ	V současnosti je kanalizační síť s vyústěním na čistírnu odpadních vod vybudována v části Říčky a Rviště. Záměrem opatření je napojení kanalizace z Dobré Vody na čistírnu odpadních vod ve Rvišti.
HARMONOGRAM	2027
ODPOVĚDNOST	Obec Orlické Podhůří
FINANČNÍ NÁROČNOST	10 mil. Kč
PRIORITA	střední

Opatření 1.B.4 Vyřešení nakládání s odpadními vodami

POPIS OPATŘENÍ	Cílem je vyřešení systému nakládání s odpadními vodami v místních částech Bezpráví, Kaliště, Klopoty, Perná a Rozsocha.
HARMONOGRAM	2021-2025
ODPOVĚDNOST	Obec Orlické Podhůří
FINANČNÍ NÁROČNOST	1,5 mil. Kč
PRIORITA	střední

Opatření 1.B.5 Dokončení stavby Skupinového vodovodu Brandýsko

POPIS OPATŘENÍ	V roce 2020 byly zahájeny práce na Skupinovém vodovodu Brandýsko, který má propojit stávající dílčí vodovodní systémy v oblasti. Práce by měly být dokončeny ve druhé pol. roku 2021.
HARMONOGRAM	2021
ODPOVĚDNOST	VaK Jablonné nad Orlicí, a.s.
FINANČNÍ NÁROČNOST	---
PRIORITA	nízká

Opatření 1.B.6 Vysokorychlostní internet v obci

POPIS OPATŘENÍ	Opatření klade za cíl zavedení vysokorychlostního kabelu na celém území obce.
HARMONOGRAM	2027-2031
ODPOVĚDNOST	Obec Orlické Podhůří
FINANČNÍ NÁROČNOST	1 mil. Kč
PRIORITA	nízká

Priorita 1.C Bezpečnost v obci**Opatření 1.C.1 Řešení vysoké rychlosti projíždějících vozidel**

POPIS OPATŘENÍ	Řešení vysoké rychlosti vozidel, především v m. č. Dobrá Voda a Rozsocha (např. radary, retardéry ad.).
HARMONOGRAM	2024
ODPOVĚDNOST	Obec Orlické Podhůří, Policie ČR
FINANČNÍ NÁROČNOST	1 mil. Kč
PRIORITA	vysoká

Opatření 1.C.2 Místa pro přecházení

POPIS OPATŘENÍ	Zvýšení bezpečnosti chodců díky vybudování míst pro přecházení. Místo pro přecházení je takové místo na pozemní komunikaci, které stavebním nebo organizačním opatřením usnadňuje příčné překonání pozemní komunikace pěšími.
HARMONOGRAM	2024
ODPOVĚDNOST	Obec Orlické Podhůří, Policie ČR, KSÚS
FINANČNÍ NÁROČNOST	0,5 mil. Kč
PRIORITA	vysoká

Opatření 1.C.3 Pořízení zásahového vybavení pro SDH

POPIS AKTIVITY	Zakoupení potřebného zásahového vybavení pro JPO, včetně nového automobilu pro SDH.
HARMONOGRAM	2027
ODPOVĚDNOST	Obec Orlické Podhůří, SDH
FINANČNÍ NÁROČNOST	3 mil. Kč
PRIORITA	střední

Opatření 1.C.4 Nová hasičská zbrojnice

POPIS AKTIVITY	Vybudování nové, moderní hasičské zbrojnice SDH pro JPO.
HARMONOGRAM	2026
ODPOVĚDNOST	Obec Orlické Podhůří, SDH
FINANČNÍ NÁROČNOST	6 mil. Kč
PRIORITA	střední

Opatření 1.C.5 Oprava požární nádrže Dobrá Voda

POPIS AKTIVITY	Požární nádrž slouží k zadržení vody z prameniště pro požární účely v části Dobrá Voda. Nádrž je zhotovena z betonu. Cílem je oprava požární nádrže, která se nachází v Dobré Vodě na parcele č. 15.
HARMONOGRAM	2027
ODPOVĚDNOST	Obec Orlické Podhůří
FINANČNÍ NÁROČNOST	1 mil. Kč
PRIORITA	střední

Priorita 1.D Služby v obci

Opatření 1.D.1 Podpora zachování provozu obchodů

POPIS OPATŘENÍ	Cílem je zachování základních služeb v obci - udržet provoz obchodu v Říčkách a ve Rvišti.
HARMONOGRAM	2021-2031
ODPOVĚDNOST	Obec Orlické Podhůří
FINANČNÍ NÁROČNOST	4 mil. Kč
PRIORITA	vysoká

Opatření 1.D.2 Udržení a posílení sociální péče

POPIS OPATŘENÍ	Obec nezajišťuje vlastní sociální služby. Sociální služby zajišťují poskytovatelé z Ústí nad Orlicí nebo města Brandýs nad Orlicí. Obec těmto poskytovatelům přispívá na provoz. Záměrem opatření je udržení sociální péče.
HARMONOGRAM	2021-2031
ODPOVĚDNOST	Obec Orlické Podhůří
FINANČNÍ NÁROČNOST	0,5 mil. Kč
PRIORITA	vyšší

Opatření 1.D.3 Rekonstrukce prodejny v Říčkách

POPIS OPATŘENÍ	V rámci opatření je zrekonstruována budova prodejny v m. č. Říčky.
HARMONOGRAM	2024-2025
ODPOVĚDNOST	Obec Orlické Podhůří
FINANČNÍ NÁROČNOST	6 mil. Kč
PRIORITA	střední

Priorita 1.E Vzdělávací zařízení

Opatření 1.E.1 Oprava a modernizace školských zařízení

POPIS OPATŘENÍ	ZŠ se nachází v Říčkách, MŠ ve Rvišti. Cílem je postupná modernizace a nutné opravy budov MŠ i ZŠ.
HARMONOGRAM	2021-2031
ODPOVĚDNOST	Obec Orlické Podhůří, MŠ a ZŠ Orlické Podhůří
FINANČNÍ NÁROČNOST	1 mil. Kč
PRIORITA	střední

Opatření 1.E.2 Vybudování tematických učeben na ZŠ

POPIS OPATŘENÍ	Vybudování tematicky zaměřených učeben v budově základní školy, např. pro účely environmentálního vzdělávání, popř. jiných odborných učeben.
HARMONOGRAM	2021-2031
ODPOVĚDNOST	Obec Orlické Podhůří, ZŠ Orlické Podhůří
FINANČNÍ NÁROČNOST	0,5 mil. Kč
PRIORITA	nízká

Opatření 1.E.2 Podpora žáků se speciálními potřebami

POPIS OPATŘENÍ	Podpora žáků se speciálními potřebami i nadáním.
HARMONOGRAM	2021-2031
ODPOVĚDNOST	Obec Orlické Podhůří, ZŠ Orlické Podhůří
FINANČNÍ NÁROČNOST	0,5 mil. Kč
PRIORITA	nízká

Priorita 1.F Veřejná správa

Opatření 1.F.1 Vytváření zásobníku investic a projektů

POPIS OPATŘENÍ	Vytváření zásobníku investic a projektů pro efektivnější správu obce.
HARMONOGRAM	2021-2031
ODPOVĚDNOST	Obec Orlické Podhůří
FINANČNÍ NÁROČNOST	---
PRIORITA	vysoká

Opatření 1.F.2 Hospodaření obce a aktivní dotační politika

POPIS OPATŘENÍ	Odpovědné hospodaření obce, včetně aktivní dotační politiky.
HARMONOGRAM	2021-2031
ODPOVĚDNOST	Obec Orlické Podhůří
FINANČNÍ NÁROČNOST	1 mil. Kč
PRIORITA	vysoká

Opatření 1.F.3 Digitalizace veřejné správy

POPIS OPATŘENÍ	Digitalizace veřejné správy sníží administrativní i personální náklady na komunikaci mezi státem a občanem a přinese další výhody pro efektivnější správu obce.
HARMONOGRAM	2021-2031
ODPOVĚDNOST	Obec Orlické Podhůří
FINANČNÍ NÁROČNOST	1 mil. Kč
PRIORITA	střední

Priorita 1.G Výstavba v obci

Opatření 1.G.1 Regulace typu zástavby

POPIS OPATŘENÍ	Cílem záměru je regulování vzhledu nové zástavby, pro zachování rázu krajiny a místní architektury.
HARMONOGRAM	2021-2031
ODPOVĚDNOST	Obec Orlické Podhůří
FINANČNÍ NÁROČNOST	0,2 mil. Kč
PRIORITA	vysoká

Opatření 1.G.2 Infrastruktura pro výstavbu RD

POPIS OPATŘENÍ	Záměrem opatření je budování inženýrských sítí a prvků občanské vybavenosti na pozemcích určených k výstavbě a jejich následný prodej.
HARMONOGRAM	2021-2031
ODPOVĚDNOST	Obec Orlické Podhůří
FINANČNÍ NÁROČNOST	5 mil. Kč
PRIORITA	střední

Opatření 1.G.3 Výkup pozemků pro výstavbu

POPIS OPATŘENÍ	Cílem je výkup pozemků od soukromých vlastníků, které by sloužily k nové výstavbě v obci (např. pozemky bývalého JZD).
HARMONOGRAM	2021-2031
ODPOVĚDNOST	Obec Orlické Podhůří
FINANČNÍ NÁROČNOST	4 mil. Kč
PRIORITA	střední

CÍL 2. INFORMOVANÝ A AKTIVNÍ OBČAN

Prioritní cíl 2 s názvem *Informovaný a aktivní občan*, obsahuje opatření zvyšující celkovou informovanost obyvatel o dění v obci a podporující jejich aktivitu i zájem ve věcech veřejných, sportovních i kulturních.

Priorita 2.A Efektivní komunikace

Opatření 2.A.1 Pravidelná aktualizace webových stránek

POPIS OPATŘENÍ	Cílem opatření je pravidelná aktualizace a údržba webových stránek obce, aby neustále poskytovaly relevantní informace pro občany.
HARMONOGRAM	2021-2031
ODPOVĚDNOST	Obec Orlické Podhůří
FINANČNÍ NÁROČNOST	---
PRIORITA	vysoká

Opatření 2.A.2 Zřízení Facebookových stránek

POPIS OPATŘENÍ	V rámci opatření je cílem zřízení stránky obce na sociální síti Facebook, která bude sloužit jako další informační kanál o dění v obci.
HARMONOGRAM	2023
ODPOVĚDNOST	Obec Orlické Podhůří
FINANČNÍ NÁROČNOST	---
PRIORITA	střední

Opatření 2.A.3 Zveřejňování informací z jednání zastupitelstva na webu obce

POPIS OPATŘENÍ	Obec má povinnost zveřejnit na své úřední desce informaci o navrženém programu připravovaného zasedání zastupitelstva. O průběhu zasedání pořizuje obec zápis, který musí být uložen na obecním úřadě k nahlédnutí. Záměrem je pořízené zápisy z jednání zveřejňovat i na webových stránkách obce, aby byly občanům snadněji dostupné.
HARMONOGRAM	2021-2031
ODPOVĚDNOST	Obec Orlické Podhůří
FINANČNÍ NÁROČNOST	---
PRIORITA	střední

Priorita 2.B Podpora aktivního života

Opatření 2.B.1 Vybudování hřiště pro starší děti

POPIS OPATŘENÍ	Cílem opatření je nalezení vhodné plochy pro výstavbu hřiště sloužícího starším dětem (např. workout, U-rampa) a jeho následná realizace. Obec v současnosti nedisponuje vhodným pozemkem pro výstavbu hřiště, opatření tedy zahrnuje také vyřešení pozemkových a majetkových vztahů.
HARMONOGRAM	2022
ODPOVĚDNOST	Obec Orlické Podhůří
FINANČNÍ NÁROČNOST	2 mil. Kč
PRIORITA	vysoká

Opatření 2.B.2 Rekonstrukce bývalé hospody ve Rvišti

POPIS OPATŘENÍ	Záměrem opatření je přestavba bývalé hospody na komunitní centrum. Část objektu bude zároveň sloužit jako zázemí pro technickou četou obce a sklad obecní techniky.
HARMONOGRAM	2023
ODPOVĚDNOST	Obec Orlické Podhůří
FINANČNÍ NÁROČNOST	8 mil. Kč
PRIORITA	vysoká

Opatření 2.B.3 Pořádání kulturních a sportovních akcí pro veřejnost

POPIS OPATŘENÍ	Cílem je pravidelné pořádání akcí pro místní obyvatele i obyvatele okolních obcí.
HARMONOGRAM	2021-2031
ODPOVĚDNOST	Obec Orlické Podhůří, spolky a sdružení
FINANČNÍ NÁROČNOST	0,5 mil. Kč
PRIORITA	vysoká

Opatření 2.B.4 Aktivity pro seniory

POPIS OPATŘENÍ	Záměrem opatření je udržení aktivního života starších občanů za pomoci organizovaných aktivit, například výletů nebo přednášek.
HARMONOGRAM	2021-2031
ODPOVĚDNOST	Obec Orlické Podhůří
FINANČNÍ NÁROČNOST	100 tis. Kč
PRIORITA	vysoká

Opatření 2.B.5 Podpora spolků

POPIS OPATŘENÍ	Cílem je pravidelná podpora spolkové činnosti, včetně rozšíření zázemí myslivecké chaty v Říčkách a podpory hasičského kroužku.
HARMONOGRAM	2021-2031
ODPOVĚDNOST	Obec Orlické Podhůří
FINANČNÍ NÁROČNOST	1 mil. Kč
PRIORITA	vysoká

Opatření 2.B.6 Fotbalové hřiště Říčky

POPIS OPATŘENÍ	Záměrem opatření je jednání o koupi či směně fotbalového hřiště a následné doplnění sportovní infrastruktury.
HARMONOGRAM	2027
ODPOVĚDNOST	Obec Orlické Podhůří
FINANČNÍ NÁROČNOST	3 mil. Kč
PRIORITA	střední

Opatření 2.B.7 Údržba herních prvků pro děti

POPIS OPATŘENÍ	Cílem je pravidelná údržba a doplňování herních prvků pro mladší děti (včetně revizí).
HARMONOGRAM	2021-2031
ODPOVĚDNOST	Obec Orlické Podhůří
FINANČNÍ NÁROČNOST	1 mil. Kč
PRIORITA	střední

Opatření 2.B.8 Organizované aktivity pro dospělé

POPIS OPATŘENÍ	Záměrem opatření je podpora organizovaných aktivit pro dospělé občany – například cvičení či taneční lekce.
HARMONOGRAM	2021-2031
ODPOVĚDNOST	Obec Orlické Podhůří
FINANČNÍ NÁROČNOST	100 tis. Kč
PRIORITA	střední

Opatření 2.B.9 Čištění vody v požární nádrži ve Rvišti

POPIS OPATŘENÍ	Cílem opatření je pravidelné čištění vody v požární nádrži, která bude vhodná v letních měsících také ke koupání.
HARMONOGRAM	2021-2031
ODPOVĚDNOST	Obec Orlické Podhůří
FINANČNÍ NÁROČNOST	0,5 mil. Kč
PRIORITA	střední

Opatření 2.B.10 Cyklostezky mezi jednotlivými částmi obce

POPIS OPATŘENÍ	Cílem je zřízení cyklostezek a cyklotras mezi jednotlivým částmi rozlehlé obce.
HARMONOGRAM	2031
ODPOVĚDNOST	Obec Orlické Podhůří
FINANČNÍ NÁROČNOST	0,4 mil. Kč
PRIORITA	nízká

Opatření 2.B.11 Místo pro setkávání na Rozsoše

POPIS OPATŘENÍ	V okolí Horní Rozsochy jsou rozsáhlé lesy vhodné pro odpočinkové výlety, sběr lesních plodin atd. Z hrany hřebene jsou mimořádně pěkné výhledy na Hůrku, Pernou a Rviště. Záměrem opatření je zřízení místa pro setkávání občanů na Rozsoše.
HARMONOGRAM	2028
ODPOVĚDNOST	Obec Orlické Podhůří
FINANČNÍ NÁROČNOST	1 mil. Kč
PRIORITA	střední

Opatření 2.B.12 Místo pro setkávání na Perné

POPIS OPATŘENÍ	V okolí Perné jsou rozsáhlé lesy a říční niva vhodná pro odpočinkové výlety, sběr lesních plodin atd. Prostor vyzývá k využití potenciálu řeky a rybníku. Záměrem opatření je zřízení místa pro setkávání občanů na Perné.
HARMONOGRAM	2028
ODPOVĚDNOST	Obec Orlické Podhůří
FINANČNÍ NÁROČNOST	1 mil. Kč
PRIORITA	střední

Priorita 2.C Cestovní ruch

Opatření 2.C.1 Řešení nebezpečného úseku cyklostezky na Pernou

POPIS OPATŘENÍ	Cílem je vyřešení nepřehledné situace na Perné, kde je svedena část cyklotrasy č. 18 na silnici.
HARMONOGRAM	2024
ODPOVĚDNOST	Obec Orlické Podhůří, město Brandýs n. O.
FINANČNÍ NÁROČNOST	1 mil. Kč
PRIORITA	vysoká

Opatření 2.C.2 Revitalizace a údržba drobných památek

POPIS OPATŘENÍ	Záměrem opatření je postupná revitalizace a údržba drobných památek, nacházejících se na území obce.
HARMONOGRAM	2027
ODPOVĚDNOST	Obec Orlické Podhůří
FINANČNÍ NÁROČNOST	0,5 mil. Kč
PRIORITA	střední

CÍL 3. ZACHOVÁNÍ HODNOT PROSTŘEDÍ

Pro zajištění atraktivního a zdravého prostředí obce a kulturní krajiny jako celku je nutné zajistit příznivý vývoj architektonických i přírodních hodnot v území.

Priorita 3.A Údržba cest v přírodě

Opatření 3.A.1 Výsadba alejí

POPIS OPATŘENÍ	Záměrem opatření je výsadba alejí podél místních a účelových komunikací.
HARMONOGRAM	2021-2025
ODPOVĚDNOST	Obec Orlické Podhůří
FINANČNÍ NÁROČNOST	0,2 mil. Kč
PRIORITA	střední

Opatření 3.A.2 Zapojení do projektu Uklidíme Česko

POPIS OPATŘENÍ	Cílem je pravidelné zapojování občanů do projektu Uklidíme Česko. Občané mají možnost přispět k péči o krajinu anebo vyčištění místních lesů.
HARMONOGRAM	2021-2031
ODPOVĚDNOST	Obec Orlické Podhůří
FINANČNÍ NÁROČNOST	---
PRIORITA	nízká

Opatření 3.A.3 Údržba lesních a polních cest

POPIS OPATŘENÍ	Opatření klade za cíl údržbu cest v přírodě, sloužící místním občanům i turistům k rekreaci (zejména Bezprávi, Klopoty).
HARMONOGRAM	2021-2031
ODPOVĚDNOST	Obec Orlické Podhůří
FINANČNÍ NÁROČNOST	0,5 mil. Kč
PRIORITA	nízká

Priorita 3.B Odpadové hospodářství

Opatření 3.B.1 Čipové karty ke sběrným místům

POPIS OPATŘENÍ	Cílem opatření je zajistit přístup občanům ke sběrným místům pomocí čipových karet.
HARMONOGRAM	2021
ODPOVĚDNOST	Obec Orlické Podhůří
FINANČNÍ NÁROČNOST	0,3 mi. Kč
PRIORITA	vysoká

Opatření 3.B.2 Navýšení kapacit sběrných míst, častější svoz

POPIS OPATŘENÍ	Opatření klade za cíl optimalizaci odpadového hospodářství - navýšení kapacit sběrných míst a častější svoz odpadů. Záměrem je rovněž pořízení většího množství odpadkových košů na veřejná místa.
HARMONOGRAM	2021-2024
ODPOVĚDNOST	Obec Orlické Podhůří
FINANČNÍ NÁROČNOST	0,5 mil. Kč
PRIORITA	vysoká

Opatření 3.B.3 Dovybavení technických služeb

POPIS OPATŘENÍ	Záměrem je dovybavení technických služeb obce nezbytnou moderní technikou.
HARMONOGRAM	2027
ODPOVĚDNOST	Obec Orlické Podhůří
FINANČNÍ NÁROČNOST	1 mil. Kč
PRIORITA	střední

Opatření 3.B.4 Informovanost občanů o možnostech třídění a předcházení vzniku odpadů

POPIS OPATŘENÍ	Opatření klade za cíl edukaci občanů obce se zaměřením na odpadové hospodářství (formou přednášek, výstav, informací na webu obce aj.)
HARMONOGRAM	2021-2031
ODPOVĚDNOST	Obec Orlické Podhůří
FINANČNÍ NÁROČNOST	0,2 mil. Kč
PRIORITA	střední

Priorita 3.C Zlepšení stavu krajiny**Opatření 3.C.1 Řešení kůrovcové kalamity**

POPIS OPATŘENÍ	Cílem je výsadba nových, druhově rozmanitých stromů dle LHP na lesních pozemcích obce.
HARMONOGRAM	2021-2031
ODPOVĚDNOST	Obec Orlické Podhůří
FINANČNÍ NÁROČNOST	1 mil. Kč
PRIORITA	vysoká

Opatření 3.C.2 Diskuze se zemědělci o způsobech hospodaření

POPIS OPATŘENÍ	Záměrem opatření je diskuze s místními soukromými zemědělci o šetrných způsobech hospodaření (např. o minimalizaci vodní a větrné eroze).
HARMONOGRAM	2021-2031
ODPOVĚDNOST	Obec Orlické Podhůří, zemědělci
FINANČNÍ NÁROČNOST	---
PRIORITA	střední

Opatření 3.C.3 Údržba prvků ÚSES

POPIS OPATŘENÍ	Opatření klade za cíl pravidelné udržování a hodnocení prvků územního systému ekologické stability (biocenter, biokoridorů a interakčních prvků). Zahrnuje rovněž realizaci navržených prvků ÚSES.
HARMONOGRAM	2021-2031
ODPOVĚDNOST	Obec Orlické Podhůří
FINANČNÍ NÁROČNOST	---
PRIORITA	střední

Opatření 3.C.4 Obnova remízků

POPIS OPATŘENÍ	Cílem opatření je obnovení krajinných struktur pomocí remízků, nezbytných pro život drobné zvěře.
HARMONOGRAM	2027
ODPOVĚDNOST	Obec Orlické Podhůří
FINANČNÍ NÁROČNOST	0,1 mil. Kč
PRIORITA	střední

Opatření 3.C.5 Sanace svahových nestabilit

POPIS OPATŘENÍ	Cílem je sanace především aktivních svahových nestabilit na území obce.
HARMONOGRAM	2031
ODPOVĚDNOST	Obec Orlické Podhůří
FINANČNÍ NÁROČNOST	0,5 mil. Kč
PRIORITA	nízká

Opatření 3.C.6 Zřízení PP Hůrka

POPIS OPATŘENÍ	Opatření klade za cíl zřízení přírodní památky Hůrka. Jedná se o území menší rozlohy s cílem zachování specifických přírodních objektů vysoké hodnoty.
HARMONOGRAM	2021-2031
ODPOVĚDNOST	Obec Orlické Podhůří, krajský úřad
FINANČNÍ NÁROČNOST	---
PRIORITA	nízká

Priorita 3.D Funkční a vzhledný veřejný prostor

Opatření 3.D.1 Odkoupení zemědělského areálu v Říčkách

POPIS OPATŘENÍ	Cílem opatření je vykoupení areálu JZD, jehož plocha by měla následně posloužit pro novou výstavbu RD a z části k umístění dětských prvků.
HARMONOGRAM	2021-2027
ODPOVĚDNOST	Obec Orlické Podhůří
FINANČNÍ NÁROČNOST	---
PRIORITA	vysoká

Opatření 3.D.2 Doplnování obecního mobiliáře

POPIS OPATŘENÍ	Záměrem opatření je pravidelné doplňování obecního mobiliáře, esteticky navazujícího na současné prvky.
HARMONOGRAM	2021-2031
ODPOVĚDNOST	Obec Orlické Podhůří
FINANČNÍ NÁROČNOST	---
PRIORITA	střední

Opatření 3.D.3 Revitalizace veřejného prostranství před obchodem v Říčkách

POPIS OPATŘENÍ	V rámci opatření je revitalizováno veřejné prostranství u obchodu v Říčkách, sloužící k setkávání obyvatel.
HARMONOGRAM	2027
ODPOVĚDNOST	Obec Orlické Podhůří
FINANČNÍ NÁROČNOST	1 mil. Kč
PRIORITA	střední

Opatření 3.D.4 Revitalizace zeleně na návsi v Říčkách

POPIS OPATŘENÍ	V rámci opatření bude revitalizována a doplněna obecní zeleň na návsi v Říčkách.
HARMONOGRAM	2027
ODPOVĚDNOST	Obec Orlické Podhůří
FINANČNÍ NÁROČNOST	0,2 mil. Kč
PRIORITA	střední

Opatření 3.D.5 Doplnění veřejné zeleně v okolí autobusové zastávky na Rozsoše

POPIS OPATŘENÍ	Záměrem je doplnění zeleně okolo rekonstruované autobusové zastávky Rozsocha.
HARMONOGRAM	2027
ODPOVĚDNOST	Obec Orlické Podhůří
FINANČNÍ NÁROČNOST	50 tis. Kč
PRIORITA	střední

Opatření 3.D.6 Oprava hřbitova Říčky

POPIS OPATŘENÍ	Opatření klade za cíl úpravu chodníků a budovy márnice na obecním hřbitově. Dále dojde k opravě hřbitovní zdi.
HARMONOGRAM	2027
ODPOVĚDNOST	Obec Orlické Podhůří
FINANČNÍ NÁROČNOST	2 mil. Kč
PRIORITA	střední

Priorita 3.E Vodohospodářské aktivity

Opatření 3.E.1 Zadržování vody v krajině

POPIS OPATŘENÍ	Záměrem opatření je vybudování ploch pro zadržování vody v krajině.
HARMONOGRAM	2024
ODPOVĚDNOST	Obec Orlické Podhůří
FINANČNÍ NÁROČNOST	0,5 mil. Kč
PRIORITA	vysoká

Opatření 3.E.2 Obnova malé vodní nádrže Kaliště

POPIS OPATŘENÍ	Cílem opatření je obnova malé vodní plochy v m. č. Kaliště.
HARMONOGRAM	2027
ODPOVĚDNOST	Obec Orlické Podhůří
FINANČNÍ NÁROČNOST	3 mil. Kč
PRIORITA	střední

Opatření 3.E.3 Ochrana před povodněmi

POPIS OPATŘENÍ	Opatření klade za cíl preventivní přístupy k ochraně před povodněmi, včetně např. protipovodňových prohlídek.
HARMONOGRAM	2021-2031
ODPOVĚDNOST	Obec Orlické Podhůří
FINANČNÍ NÁROČNOST	---
PRIORITA	nízká

CÍL 4. PARTNERSTVÍ A SPOLUPRÁCE

V rámci navrhovaných opatření je cílem jak aktivní členství obce v různých sdruženích, tak také spolupráce s podnikatelskými a jinými subjekty, které na území obce působí.

Priorita 4.A Členství v MAS a Svazku obcí

Opatření 4.A.1 Aktivní členství v MAS

POPIS OPATŘENÍ	Cílem opatření je aktivní členství obce v MAS Nad Orlicí, včetně vzájemné podpory s ostatními obcemi.
HARMONOGRAM	2021-2031
ODPOVĚDNOST	Obec Orlické Podhůří
PRIORITA	střední

Opatření 4.A.1 Aktivní členství ve Svazku obcí

POPIS OPATŘENÍ	Cílem opatření je aktivní členství obce ve Svazku obcí „Region Orlicko-Třebovsko“, včetně vzájemné podpory s ostatními obcemi.
HARMONOGRAM	2021-2031
ODPOVĚDNOST	Obec Orlické Podhůří
PRIORITA	střední

Priorita 4.B Spolupráce s místními aktéry

Opatření 4.B.1 Spolupráce s příspěvkovými organizacemi obce

POPIS OPATŘENÍ	Záměrem opatření je úzká spolupráce obce se základní a mateřskou školou.
HARMONOGRAM	2021-2031
ODPOVĚDNOST	Obec Orlické Podhůří
PRIORITA	vysoká

SEZNAM ZKRATEK

a.s.	akciová společnost
ČHMÚ	Český hydrometeorologický ústav
ČOV	čistička odpadních vod
ČR	Česká republika
EU	Evropská unie
CHOPAV	Chráněná oblast přirozené akumulace vod
JPO	jednotka požární ochrany
JV	jihovýchod
JZ	jihozápad
KD	kulturní dům
LHO	lesní hospodářské osnovy
LHP	lesní hospodářské plány
MAS	místní akční skupina
OREDO	Organizátor regionální dopravy Královéhradeckého kraje
PP	přírodní park
RD	rodinné domy
SLDB	sčítání lidu, domů a bytů
SÚS	Správa a údržba silnic
SŽDC	Správa železniční dopravní cesty
ÚP	územní plán
ÚSES	územní systém ekologické stability
VaK	vodovody a kanalizace
VO	veřejné osvětlení

SEZNAM OBRÁZKŮ

Obr. 1 Obec Orlické Podhůří	4
Obr. 2 Terén Orlického Podhůří	5
Obr. 3 Land Cover Orlického Podhůří	6
Obr. 4 Vývoj počtu obyvatel v období 1991–2019	10
Obr. 5 Prognóza vývoje počtu obyvatel do roku 2031	11
Obr. 6 Věková pyramida v obci (k 31. 12. 2019)	12
Obr. 7 Vývoj průměrného věku obyvatelstva	13
Obr. 8 Přírůstek obyvatel za období 2015-2019	14
Obr. 9 Rodinný stav občanů obce v SLDB 2011	15
Obr. 10 Vzdělanostní struktura podle SLDB 2011	16
Obr. 11 Podnikatelské subjekty v obci	18
Obr. 12 Počet osob ucházejících se o zaměstnání leden-červenec 2020 ...	20
Obr. 13 Podíl nezaměstnaných osob	20
Obr. 14 Druhy pozemků v obci	22
Obr. 15 Krajina Orlického Podhůří	23
Obr. 16 Bonitované produkční půdy v obci	24
Obr. 17 Sýpka (nalevo) a Zvonice (vpravo)	26
Obr. 18 Mobiliář pro turisty	28
Obr. 19 Značení národní cyklotrasy č. 18 v obci	29
Obr. 20 Boží muka	29
Obr. 21 Produkce odpadů [tuny] za roky 2017-2019 v obci	33
Obr. 22 Sběrné místo v obci	33
Obr. 23 Náklady na provoz VO v tis. Kč	34
Obr. 24 Noční osvětlení obce	34
Obr. 25 Počet domů v obci	38

Obr. 26 Počet domů v obci	39
Obr. 27 Budova MŠ ve Rvišti	40
Obr. 28 Příklady sportovních možností v okolí obce	42
Obr. 29 Prodejna potravin ve Rvišti	43
Obr. 30 Rozhlas v obci	44
Obr. 31 Hluk na území obce	47
Obr. 32 Pohled na zalesněnou část Orlického Podhůří	48
Obr. 33 Lesy na území obce	49
Obr. 34 Zemědělská krajina	50
Obr. 35 Svahové nestability na území obce	51
Obr. 36 Územní systém ekologické stability	55
Obr. 37 Ekofarma Perná.....	55
Obr. 38 Křižovatka u MŠ	58

- Fotografie byly pořízeny firmou ENVIPARTNER, s. r. o.
- Mapové výstupy, které jsou součástí tohoto díla, byly vytvořeny firmou ENVIPARTNER, s. r. o. za pomoci podkladů ČÚZK – Základní mapa České republiky (ZM) 10, 25, 50, 100 a 200, 2020. <<http://geoportal.cuzk.cz/geoprohlizec/>>.

PŘÍLOHY

**VÝSLEDKY DOTAZNÍKOVÉHO ŠETŘENÍ
KE STRATEGII ROZVOJE OBCE
ORLICKÉ PODHŮŘÍ**

2021-2031

ÚVOD

Strategický plán je střednědobým dokumentem, který má nastínit hlavní směry rozvoje a investic obce.

Při tvorbě a plánování strategických dokumentů je důležité zapojit obyvatele a sladit představy o budoucím rozvoji těchto oblastí. **Zapojení občanů zkvalitní proces plánování** a zajistí účelnější využití prostředků při řízení obce.

Dotazníkové šetření probíhalo v srpnu a září roku 2020. Dotazníky v papírové formě byly distribuovány mezi obyvatele obce. **Pro vyšší návratnost** byl **dotazník** k dispozici také **v elektronické podobě na webových stránkách obce**. Vyplněné tištěné dotazníky občané odevzdávali na podatelně obecního úřadu.


Celkem bylo do domácností distribuováno **400 ks tištěných dotazníků**. **Vyplněno bylo** celkem **138 dotazníků**. **Celková návratnost dotazníků** (elektronických i papírových) tedy byla přibližně **26 %** (počet osob v obci oprávněných k vyplnění dotazníku ve věku 15 let a více činí 542).

ANALÝZA DOTAZNÍKOVÉHO ŠETŘENÍ

V následující kapitole této zprávy jsou vždy slovně zhodnoceny výsledky průzkumu, které jsou doplněny grafy.

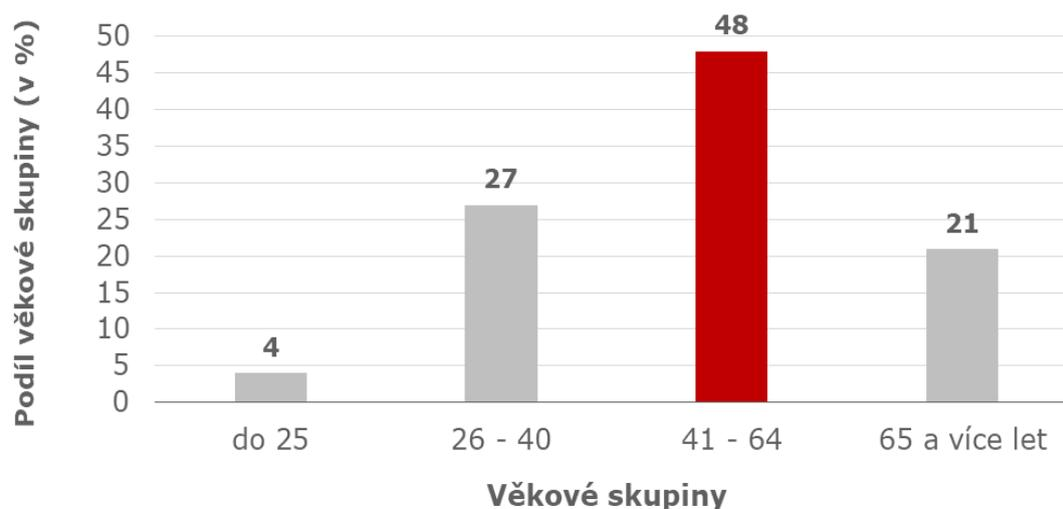
Složení respondentů

Dotazníkového šetření se zúčastnilo 67 žen a 71 mužů.



Obr. 1: Pohlaví respondentů

Z hlediska věkového složení respondentů byla nejvíce zastoupena věková skupina **41 až 64 let (48 %)**. Nejmenší zastoupení měli respondenti ve věku do **25 let (4 %)**.



Obr. 2: Věk respondentů (%)

Jednotlivé části obce jsou populačně rozdílně veliké. Tomu odpovídá také počet zapojených respondentů z místních částí obce. Nejvíce občanů bydlí v části Říčky (355 osob). Druhou, populačně nejpočetnější, částí je Rviště (126 obyvatel). Této skutečnosti odpovídá fakt, že nejvíce respondentů dotazníku pocházelo z těchto dvou nejlidnatějších částí obce.



Obr. 3: Zastoupení respondentů dle částí obce (%)

Dotazník vyplnilo celkem **46 % respondentů z Říček, ze Rviště** poté **18 %**. Ostatní části měly menší zastoupení, konkrétně 13 % respondentů pocházelo z Rozsochy, 11 % z Dobré Vody, 6 % z Klopot / Bezprávi.

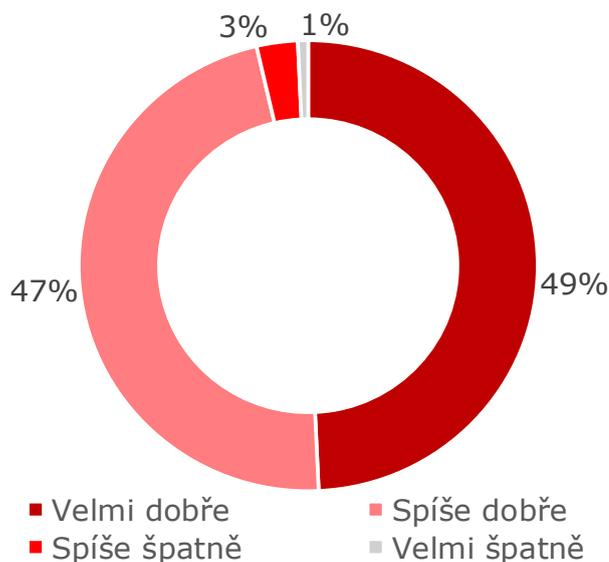
Naopak nejmenší zájem o vyplnění dotazníku projevili občané z části Perná a Kaliště (z každé části pouze 3 %). Tyto části obce jsou však také populačně nejmenší, v Perné žije 23 osob a na Kališti dokonce jen 16 lidí.

1. Jak se Vám v Orlickém Podhůří žije?

Výběr z možností, zodpovězeno 138x,
nezodpovězeno 0x

V první otázce měli obyvatelé šanci vyjádřit svoji (ne)spokojenost s životem v obci. Z výsledků dotazování je patrné, že absolutní většina respondentů je velmi spokojena (49 %) nebo spíše spokojena (47 %) s životem v obci.

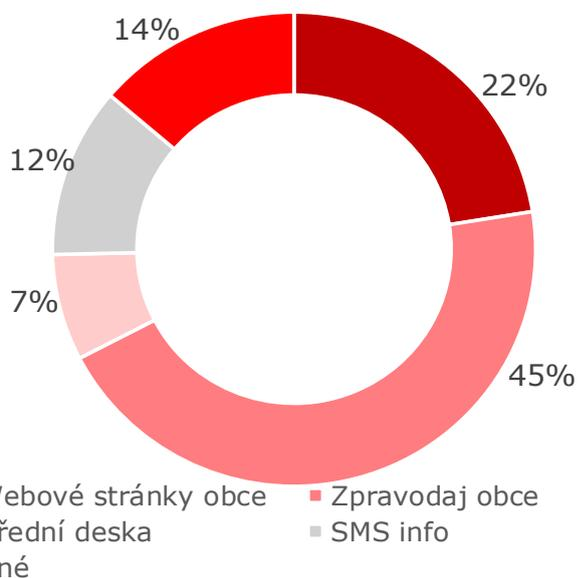
Názory obyvatel v jednotlivých částech obce se významně neliší.



Obr. 4: Jak se Vám v obci žije (%)

2. Kde získáváte informace o dění v obci?

Výběr z možností, zodpovězeno 138x,
nezodpovězeno 0x



Obr. 5: Kde získáváte informace o dění v obci? (%)

Občané Orlického Podhůří nejčastěji získávají informace o dění v obci ze **zpravodaje obce (45 %)**, který vychází zhruba 3x ročně a vydává jej zastupitelstvo obce.

Dalším informačním kanálem jsou **webové stránky obce www.orlickepodhuri.cz (22 %)**, **úřední deska (7 %)**, nebo **SMS info (12 %)**.

Poměrně velký počet obyvatel také čerpá informace od **zastupitelů obce**, se kterými jsou v kontaktu. Obyvatelé z místní části Říčky často uváděli jako zdroj informací **místní restauraci** (Možnost Jiné).

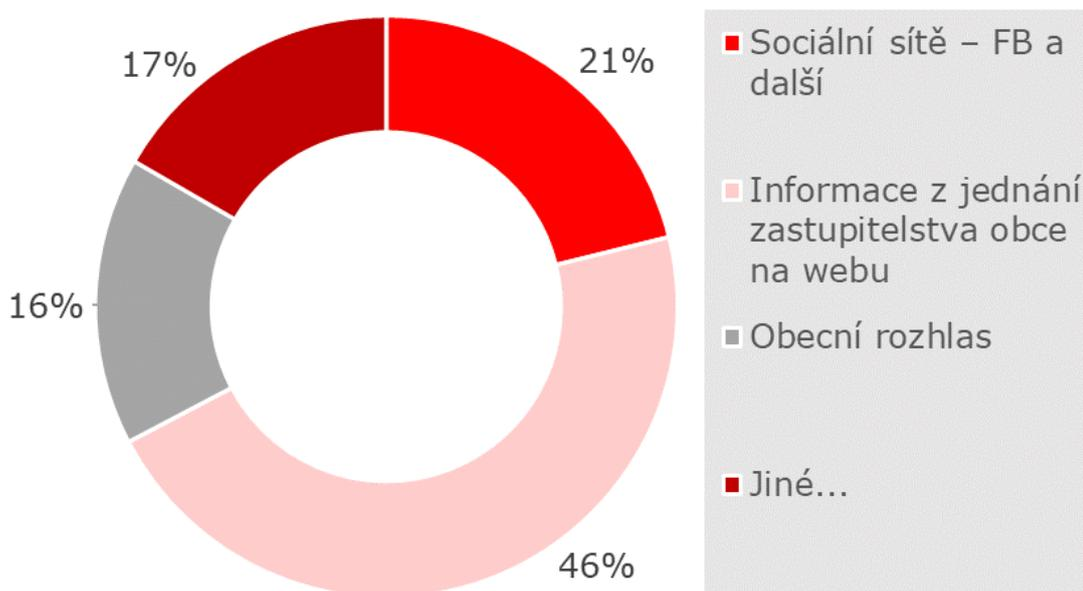
3. Jaký další zdroj informací byste uvítali?

Výběr z možností, více možných, zodpovězeno 138x, nezodpovězeno 0x

U třetí otázky měli respondenti za úkol odpovědět na otázku, jaké další zdroje informací o dění v obci by uvítali. Nejvyšší četnost zaznamenala možnost **dohledat informace z jednání zastupitelstva na webových stránkách obce**. Zveřejnění těchto informací by **uvítalo 46 % dotazovaných**.

Druhou nejfrekventovanější odpovědí byly sociální sítě, jako Facebook nebo Instagram. **Založení obecního účtu na sociálních sítích by uvítalo 21 % respondentů**.

Obyvatelé místní části Říčky si v dotaznících stěžovali na nedostatečnou kvalitu místního rozhlasu, který zde má špatný dosah a mnohdy není rozumět hlášeným zprávám. U řady odpovědí se také vyskytovala žádost o informování pomocí emailu.



Obr. 6: Jaký další zdroj informací byste uvítali? (%)

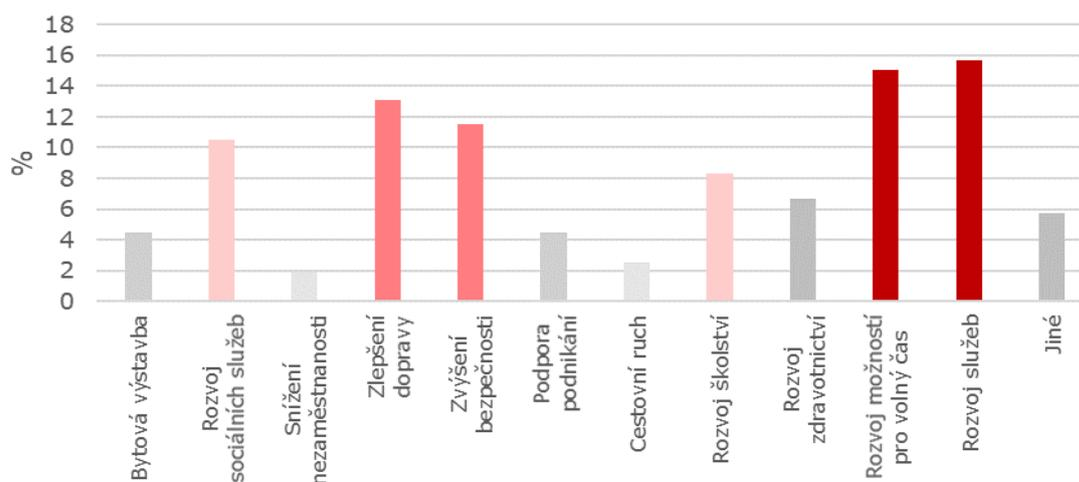
4. Do jaké oblasti byste nejvíce směřoval/a prostředky z rozpočtu obce?

Výběr z možností, více možných, zodpovězeno 138x, nezodpovězeno 0x

U čtvrté otázky měli dotazovaní určit, do jaké oblasti v budoucnosti směřovat finanční prostředky z rozpočtu obce.

Nejvyšší četnost zaznamenala možnost **rozvoje služeb v obci – 16 %** (např. prodejna ve Rvišti).

Druhou nejfrekventovanější odpovědí byl **rozvoj možností pro volný čas – 15 %** (jedná se například o výstavbu komunitního centra ve Rvišti). Obyvatelé místní části Dobrá Voda by ocenili zlepšení situace v oblasti zdravotnictví, občané z části Říčky by zase uvítali zlepšení dopravy. Obyvatelé z části Rozsocha často uváděli vybudování kanalizace v možnosti **Jiné**. Mezi odpověďmi se opakovalo rovněž téma odpadového hospodářství nebo údržby místních komunikací a chodníků.

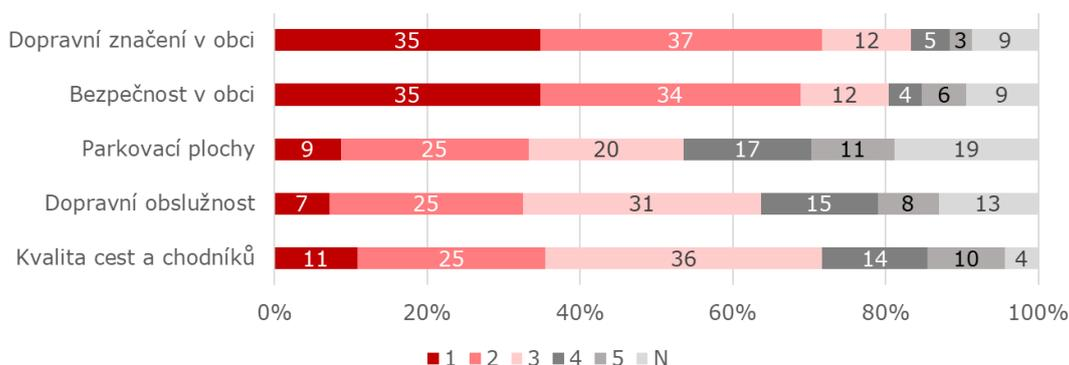


Obr. 7: Do jaké oblasti byste nejvíce směřoval/a prostředky z rozpočtu obce?

5. Jak hodnotíte: Dopravu a bezpečnost v obci?

Matice výběru z možností, zodpovězeno 138x, nezodpovězeno 0x

Dopravu a bezpečnost v obci dotazovaní ohodnotili velice dobře. Respondenti jsou **spokojeni s dopravním značením** i celkovou **bezpečností** v obci. **Méně kladně** byly hodnoceny **parkovací plochy** v obci (v nedávné minulosti však vznikla 3 parkovací místa u prodejny Hruška ve Rvišti) nebo **dopravní obslužnost** (souvisí například s neúměrně dlouhou dobou jízdy autobusu vzhledem ke vzdálenosti do Brandýsa nad Orlicí). Problémy s kvalitou cest a chodníků ohlašují obyvatelé nejvíce v části Dobrá Voda.



Obr. 8: Hodnocení dopravy a bezpečnosti v obci (1 = nejlepší známka, 5 = nejhorší, N = nehodnoceno)

6. Komentář k současné dopravní situaci a k bezpečnosti v obci

Textová odpověď, zodpovězeno 68x, nezodpovězeno 70x

U této podotázky měli občané možnost slovně se vyjádřit k výše uvedené páté otázce. Nejfrekventovanější odpovědi se týkaly **parkování aut na chodnících** podél silnice v obci, což se řadě respondentů nelíbí, snižuje to dle nich přehlednost na silnici a přináší problémy při průjezdu těžké zemědělské techniky. Další výtky se týkaly **nepřiměřeně vysoké rychlosti aut** (např. ve směru od Kerhartic, v části Říčky u školy), nebo plánovaného **zrušení vlakové zastávky Bezpráví**, kterou občané pravidelně využívají. Respondenti si také opakovaně stěžovali na **frekvenci autobusové dopravy**, zejména o víkendu, nebo **chybějící přechody pro chodce**.

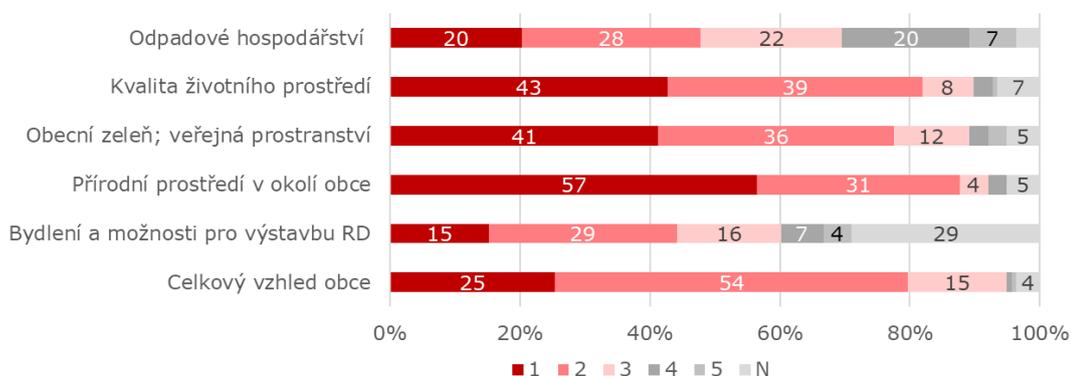
7. Jak hodnotíte: Vzhled obce?

Matice výběru z možností, zodpovězeno 138x, nezodpovězeno 0x

Dotazovaní kladně hodnotí **přírodní prostředí v okolí obce, obecní zeleň** nebo **celkovou kvalitu životního prostředí**, která je díky poloze obce v podhůří Orlických hor na vysoké úrovni.

Respondenti jsou také spokojeni s **celkovým vzhledem obce**.

Naopak spíše **negativně** občané Orlického Podhůří vnímají **odpadové hospodářství** (zejména v části Říčky a Rviště) a **možnosti pro výstavbu RD**.



Obr. 9: Hodnocení vzhledu obce (1 = nejlepší známka, 5 = nejhorší, N = nehodnoceno)

8. Komentář ke vzhledu obce

Textová odpověď, zodpovězeno 56x, nezodpovězeno 82x

Ve slovním komentáři se často vyskytla otázka **výstavby nových rodinných domů**. Někteří občané by uvítali **nové zastavitelné plochy**, ale zároveň se zde vyskytuje poměrně velká skupina odpůrců, kteří se proti výstavbě domů na nynější orné půdě vymezují.

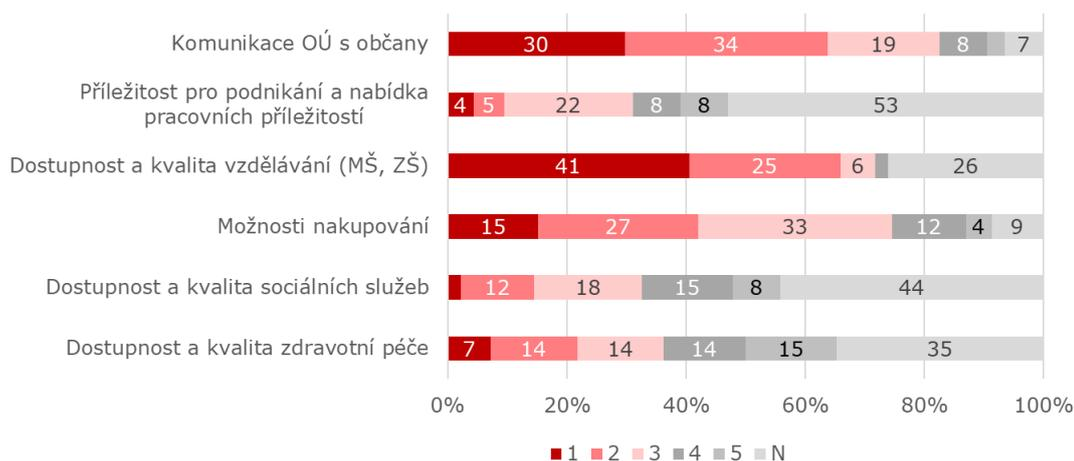
Respondenti dotazníku by uvítali **častější úklid veřejných prostor** (např. odpadky v příkopech kolem silnic), **navýšení kapacit v oblasti sběrných míst** pro tříděný odpad, **přístup ke sběrným místům na čipy**, nebo také **zavedení svozu popelnic**. Tento problém je zmiňován hlavně v odpovědích obyvatel z části Perná. Pochvalné hlasy zazněly na adresu **nové zastávky v Dobré Vodě**.

9. Jak hodnotíte: Služby v obci

Matice výběru z možností, zodpovězeno 138x, nezodpovězeno 0x

Dotazovaní **kladně** hodnotí zejména **úroveň školských zařízení**, jejich dostupnost a kvalitu. V obci se nachází mateřská škola ve Rvišti a základní škola v Říčkách, součástí školy je i školní družina a jídelna. Občané Orlického Podhůří jsou rovněž **spokojeni s informovaností** o aktuálním dění v obci ze strany obecního úřadu (mezi komunikační kanály v obci patří SMS zprávy, úřední desky, webové stránky, rozhlas, portál GOobec nebo obecní zpravodaj).

Spíše negativně byly naopak hodnoceny **příležitosti pro podnikání** a **nabídka pracovních příležitostí** v obci, **dostupnost zdravotní péče** a **sociálních služeb**.



Obr. 10: Hodnocení služeb nacházejících se v obci (1 = nejlepší známka, 5 = nejhorší, N = nehodnoceno)

10. Komentář ke kvalitě a dostupnosti služeb

Textová odpověď, zodpovězeno 33x, nezodpovězeno 105x

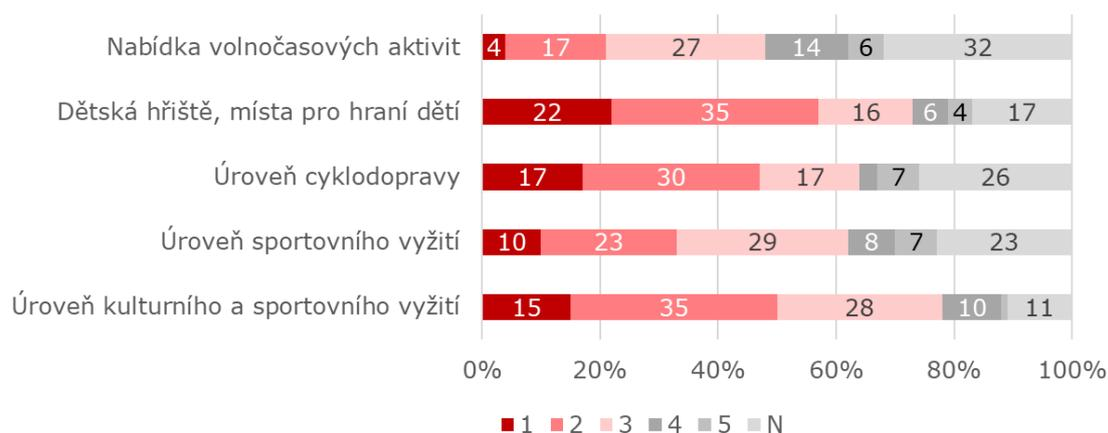
V komentáři výše uvedené otázky se nejčastěji vyskytují odpovědi týkající se **obchodu s potravinami**, jeho krátké otevírací doby a malého sortimentu nabízeného zboží. Občané také často navrhují **posílení sociálních služeb**, zejména péče o seniory (např. zajištění odvozu k lékaři, dovoz nákupu aj.).

11. Jak hodnotíte: Volný čas

Matice výběru z možností, zodpovězeno 138x, nezodpovězeno 0x

V otázce volnočasových aktivit dotazovaní kladně hodnotí zejména **dětská hřiště** (v obci jsou dvě dětská hřiště - v části Říčky a Rviště), **možnosti pro cyklistiku** v území nebo celkovou **úroveň kulturního a sportovního vyžití**, kterou jim obec nabízí.

Nespokojenost vyjádřili dotazovaní s celkovou nabídkou volnočasových aktivit v obci. Chybí například hřiště pro starší děti nebo zájmová uskupení pro dospělé.



Obr. 11: Hodnocení volnočasových aktivit v obci (1 = nejlepší známka, 5 = nejhorší, N = nehodnoceno)

12. Komentář k nabídce volnočasových aktivit v obci:

Textová odpověď, zodpovězeno 33x, nezodpovězeno 105x

Značná část respondentů vyjádřila spokojenost s **činností SDH Říčky**. Hasiči pořádají velké množství různorodých volnočasových aktivit, což občané Orlického Podhůří oceňují.

Dotazovaní by uvítali **rozšíření dětských hřišť, hřiště pro mládež, workoutové hřiště, více kulturních akcí** (kino, koncert místních umělců, vinobraní, guláš fest) nebo **sportovních utkání**.

13. Co je z Vašeho pohledu největším problémem obce?

Textová odpověď, zodpovězeno 136x, nezodpovězeno 2x

Dle respondentů patří mezi největší problémy v obci zejména **dopravní situace**. Vozidla jezdí v obci nepřiměřeně vysokou rychlostí a ohrožují tak chodce. S tématem dopravy rovněž souvisí **obslužnost hromadnou dopravou**, která je dle místních nedostatečná, zejména o víkendech. Někteří občané jsou nespokojeni s **odpadovým hospodářstvím** – zejména odvozem tříděných odpadů (papíru). Mezi problémovými body se objevoval také neutěšený stav některých **místních komunikací, kanalizace** nebo **zrušení vlakové zastávky Bezpráví**. Často zmiňovaná byla rovněž **rozlehlost obce**, která s sebou přináší nutnost vyšších investic do technické infrastruktury.

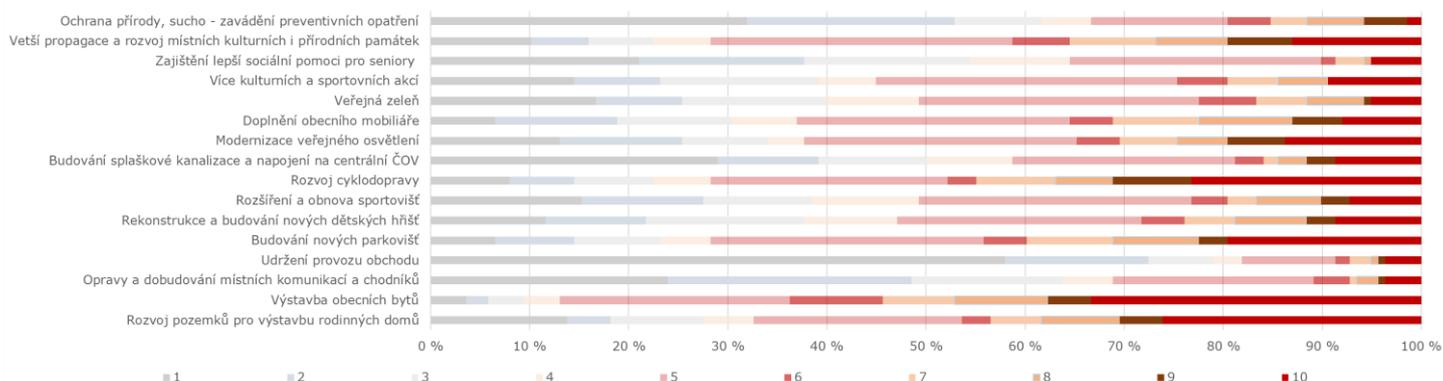
Stav a údržba veřejné zeleně
Dopravní obslužnost Chybějící kanalizace
Odpadové hospodářství **Dopravní situace**
Odpovědi týkající se výstavby rodinných domů
Nepospolitost občanů obce

Obr. 12: Největší problémy v obci

14. Určete prioritu řešení problematických oblastí v obci

Matice výběru z možností, zodpovězeno 138x, nezodpovězeno 0x

Respondenti dotazníku měli za úkol zhodnotit prioritu řešení předložených tematických oblastí na škále od 1 do 10, kdy číslo 10 značilo nejvyšší prioritu, kterou by dle občanů měla obec řešit co možná nejdříve a číslo 1 určovalo nejnižší prioritu, dle občanů problematiku nejméně důležitou. Největší počet obyvatel považuje za **nejvyšší prioritu rozvoj pozemků** pro výstavbu RD a **výstavbu obecních bytů**. Mezi prioritní projekty se dále řadí **rozvoj cyklo dopravy, budování nových parkovišť, nebo propagace místních památek**.



Obr. 13: Priority rozvoje (10 = největší priorita, 1 = nejmenší priorita)

15. Co je pro Vás život v obci Orlické Podhůří nejcennější?

Textová odpověď, zodpovězeno 135x, nezodpovězeno 3x

Nejcennější pro život obyvatel Orlického Podhůří je **čisté životní prostředí, příroda a klid**. Respondenti dotazníku si také cení **dobrych sousedských vztahů** nebo **polohy obce** v blízkosti větších center.



Obr. 14: Co je pro Vás život v obci Orlické Podhůří nejcennější?

16. Jak dlouho již v obci žijete? (Kolik let)

Textová odpověď, zodpovězeno 113x, nezodpovězeno 25x

V této otázce měli občané vyjádřit, jak dlouho žijí na území obce. Dotazník vyplnilo poměrně velké procento starousedlíků, velmi často se zde vyskytla odpověď **30 a více let**. Najdou se zde však i nově přistěhovaní obyvatelé, kteří nejčastěji uváděli **rozmezí od 4 do 8 let**.

17. V případě, že v obci trvale nežijete, ale jste rekreat, jak často a kolik let do obce jezdíte?

Textová odpověď, zodpovězeno 22x, nezodpovězeno 116x

Na tuto otázku odpovědělo pouze 22 rekreatů z celkového počtu 138 vyplněných dotazníků. Respondenti jezdí do obce za účelem rekreace již dlouhá léta, někteří dokonce 40 let. Většina dojíždí v letních měsících.

18. Prostor pro Vaše připomínky, náměty a názory k budoucímu rozvoji obce:

Textová odpověď, zodpovězeno 36x, nezodpovězeno 102x

V této poslední části dotazníku měli respondenti možnost uvést jakékoli doplňující informace týkající se budoucího rozvoje obce. Velice často se opakovaly dříve uvedené skutečnosti, jako, jako problémovost silniční dopravy, absence přechodů pro chodce. Vysoký počet obyvatel také poukazoval na nutnost ochrany přírody v obci a jejím okolí. Mnoho obyvatel také žádá o nalezení místa pro výstavbu nových rodinných domů či dobudování kanalizace ve všech částech obce. Níže jsou uvedeny typické příklady odpovědí:

Navrhuji vybudování průjezdových radarů v každé místní části Orlického Podhůří z důvodu vysoké rychlosti.

V jiných obcích funguje svoz seniorů k lékaři dodávkou SDH. Opět zdůrazňuji význam zemědělské půdy a zamezení možnosti výstavby na ní. Znovu se musím vrátit k velkému překračování rychlosti aut v obci. Při možných velkých výkopových pracích (repasování, nebo výstavbě nové kanalizace) zvážit možnost zbudování vodovodu s technickou vodou. Parkovací místa zabírají soukromé automobily, návštěvy nemají kde parkovat. Řešit parkování v křižovatkách.

Zachovat železniční zastávku Bezpráví. Častější vyvážení popelnic s tříděným odpadem.

Zřízení kanalizace pro část obce Rozsocha.

Myslím, že zamyšlení se nad strategickým plánem rozvoje obce a po té projednání s místními občany je chvályhodné ze strany obecního zastupitelstva. Hlavně velice chválím naši starostku.

Zajistit dopravní obslužnost obce.

Myslím, že absolutní priorita by měla směřovat na opatření proti suchu, v našem případě tzn. urychlené budování tůní, obnovu a zakládání mokřadů a rybníků, dále budování v obecních lesích jednoduchých hrází a meandrů na zadržování a zpomalení toku vody. Dále vzdělávat obyvatelstvo na téma postupného sekání trávy a luk (naprosto zásadní pro zadržování vody v krajině a zachování malého vodního cyklu), dále zadržování a jímání dešťové vody ...

Mrzí mě, že se kácí vzrostlé stromy v obci. Stromy mají i v obci svůj účel (okrasná zeleň, brání větru, suchu..). Čím víc zeleně v obci bude, tím lépe. Kácet stromy jen proto, že se někomu nechce hrabat listí anebo proto, že se mu strom úplně nelíbí, mi přijde absurdní.

Děkujeme za skvělé vedení obce

Je třeba najít prostor pro stavbu nových rodinných domů.

Orlické Podhůří je krásná oblast. Dobrá Voda je moje rodiště a právě tam není chodník okolo silnice. Říčky je moc hezká obec a hlavně v ní milí lidé. Prosím nerušit železniční zastávku na Bezpráví. Děkuji!!

Nerad bych, aby v Říčkách nějak rapidně rostl počet stavebních parcel, byl bych rád, kdyby přibýlo sportovních a kulturních akcí a rozšířily se možnosti sportování - především rekonstrukci sportovního hřiště by mnozí uvítali

Nezničit okolní krajinu a zachovat ráz obce